

Konsekvensutgreiing og ROS-analyse av enkeltareal

Delområde 1 Valestrand

Lenke til innspela:

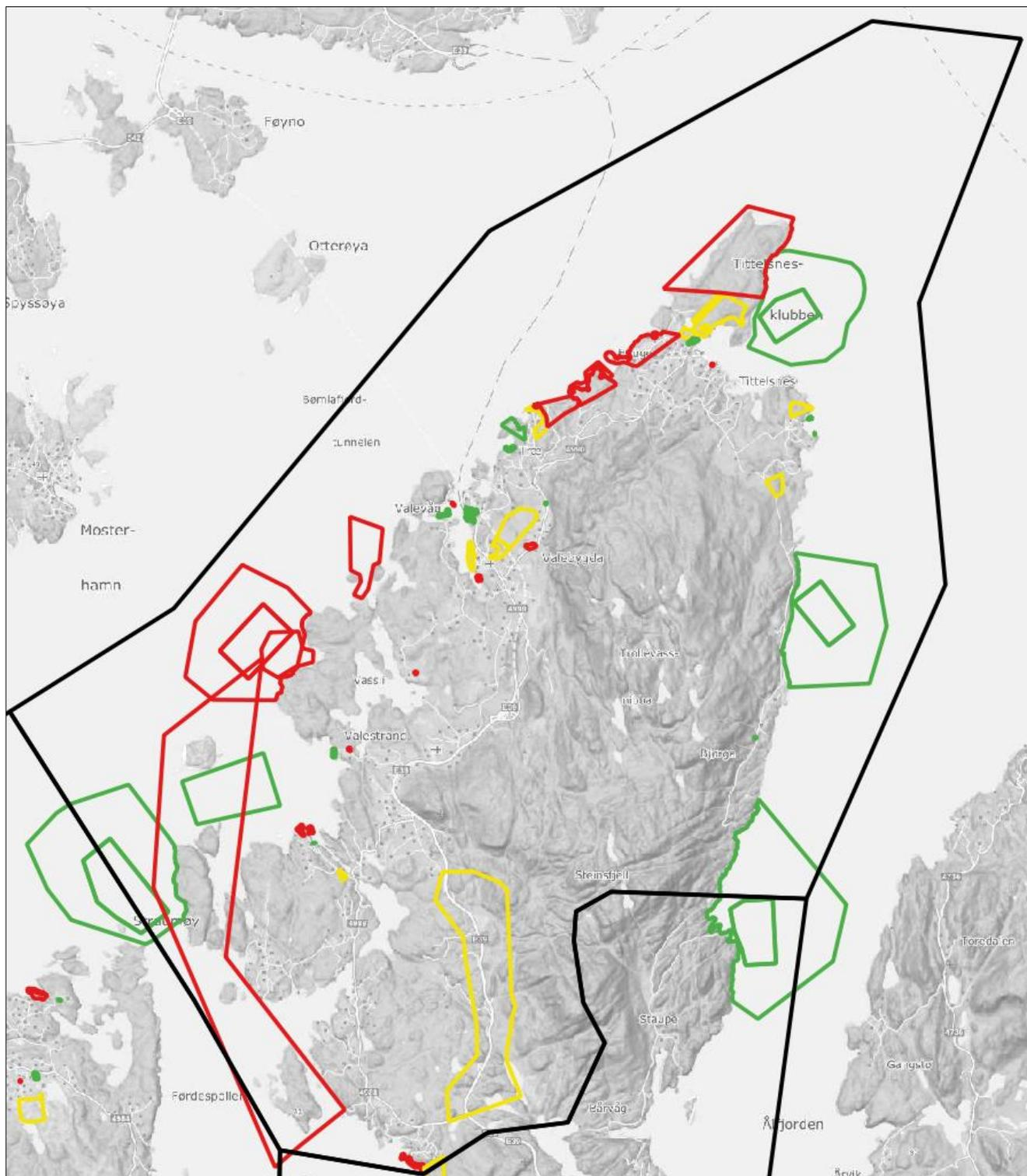
<https://www.sveio.kommune.no/plan-bustad-og-eigedom/plan-bygg-og-eigedom/planarbeid/planprosessen-for-kommuneplanen/>

Innhald

1. OVERSIKTSKART	3
2. BUSTADER/SPREIDDE BUSTADER (LNF)	4
16.11674_1 og 21.13351 Spreidde bustader (LNF spreidd), gbnr. 8/3.....	4
18.17541_1 Bustader, 18.17541_2 og _3 LNF, gbnr. 4/1 m.fl. og 21.13212 Fritidsbustad, gbnr. 4/1 og 4/48	7
23.4259_2 Bustader, gbnr. 6/17 m.fl.....	11
23.4259_3 Bustader, gbnr. 6/17 m.fl.....	15
3. FRITIDSBUSTAD	18
20.15160 Fritidsbustad, gbnr. 3/34 m.fl.	18
21.11357 og 16.11679 – Fritidsbustad, 22.2199_1 og 22.2199_2 - Molo, gbnr. 3/109 m.fl.	21
21.6229 – Fritidsbustad, gbnr. 12/18	25
22.12529 Fritidsbustad, gbnr. 24/2	28
22.2706 Fritidsbustad, gbnr. 2/12	31
18.11322 Fritidsbustad, gbnr. 8/6, 9/10.....	34
23.3870 Fritidsbustad, gbnr. 16/2	37
4. FRITIDS- OG TURISTFØREMÅL.....	40
21.13098 Fritids- og turistføremål, gbnr. 7/41	40
5. NÆRINGSBYGNINGAR	43
23.4259_5 Næringsbygningar, gbnr. 26/1 m.fl.....	43
23.4259_1 Næringsbygningar, gbnr. 5/1 m.fl.....	47
23.4259_4 Næringsbygningar, gbnr. 5/1 m.fl.....	51
6. ANDRE TYPAR BYGNINGAR OG ANLEGG	55
17.16198 Naust, gbnr. 16/10 m.fl.....	55
16.11674_2 Naust, gbnr. 8/3.....	58
16.11605_1-3 Naust, 16.11605_4-6 Småbåtanlegg i sjø, 16.11611 Naust, gbnr. 22/2, 20-21	61
17.16217 Naust og småbåtanlegg, gbnr. 7/5 m.fl.	65
7. KOMBINERT BYGGJE- OG ANLEGGSFØREMÅL	68
17.17366 Kombinert føremål (næring, fritid/turisme, fritidsbustad), gbnr. 5/24	68
17.17371 Kombinert føremål Bustad – fritidsbustad – naust, gbnr. 6/3.....	71
8. PARKERING.....	74
Adm. 3 Parkering oppvekstsenter, gbnr. 7/1.....	74

9.	SMÅBÅTHAMN	77
	20.16856_1 Småbåthamn og 20.16856_2 Molo, gbnr. 10/3.....	77
10.	FLEIRE FØREMÅL	80
	18.583 Fritidsbusetnad, småbåthamn, naust, molo, gbnr. 7/4	80
	21_678 Diverse, Valevåg ferjekai, gbnr. 9/31 m.fl.....	84
	23.2271 Bustader, gbnr. 8/16 m.fl, og 23.3493 Fritids- og turistformål, gbnr. 8/16 m.fl.....	88

1. OVERSIKTSKART



	Terrenget i området er småkupert, og i hovudsak utan tiltak, med unntak av nokre traktorveggar/stiar og høgspenlinjer. Sjå 3D-kart her: https://3dx.kommunekart.com/		
Kulturminne og kulturmiljø	Det er ingen registrerte SEFRAK-bygningar, kulturminne- eller miljø innanfor innspela. Tilgrensande i nord ligg Einstabøvoll gard (H570_8A), som med 20 freda bygningar er det einaste kulturminnet i Sveio som er freda etter vedtak.	Utbygging i nordleg del må tilpassast og ta omsyn til verneverdiane knytt til Einstabøvoll gard (H570_8A).	-1
Naturressursar	136,9 daa skog av middels bonitet, og 7,9 daa innmarksbeite	Ei utbygging i området vil medføre tap av store skogressursar.	-2
Teknisk infrastruktur	Det er etablert infrastruktur tilknytt eksisterande busetnad like ved, og ein kan såleis truleg kopla seg på infrastruktur i desse områda relativt enkelt. Det er fortau og veglys, samt kollektivtilbod langs fv. 4990.		+1
Nærmiljø og stadutvikling	Innspelet inneber ei utviding av arealføremål Spreidde bustader (SB2) i gjeldande KPA lenger nord. Det er p.t. ikkje er bygd ut bustader innanfor arealet, men det er etablert fire bustader lengst vest i SB2. Innspelsområdet ligg i Valevåg, med kort veg (under 1 km) til m.a. skule og barnehage. Utbygging av bustader i dette området vil vera med på å byggje opp Valevåg som nærseier.		+2
Karbonrike areal	Om lag 67 daa skog med høg og høg bonitet, som er definert som karbonrike areal.		-2
Næringsliv og sysselsetting	Ikkje relevant.		X
Strandsone	Ikkje relevant.		
Samfunnsnytte og berekraft	Innspelet inneber ei utviding av eksisterande spreidd bustadområde, der konsekvensane av justeringa er vurdert å vera avgrensa. Det er etablert infrastruktur og området ligg svært sentralt til på Valevåg. Områda ligg relativt tett på annan busetnad, og kan såleis vektast positivt der fortetting og utviding er gode plangrep. Arealet er i dag i hovudsak urørte område, og ei utbygging vil vere negativt i eit miljøperspektiv. Positiv tilråding av slike område skal såleis grunnast i behovsvurdering.		

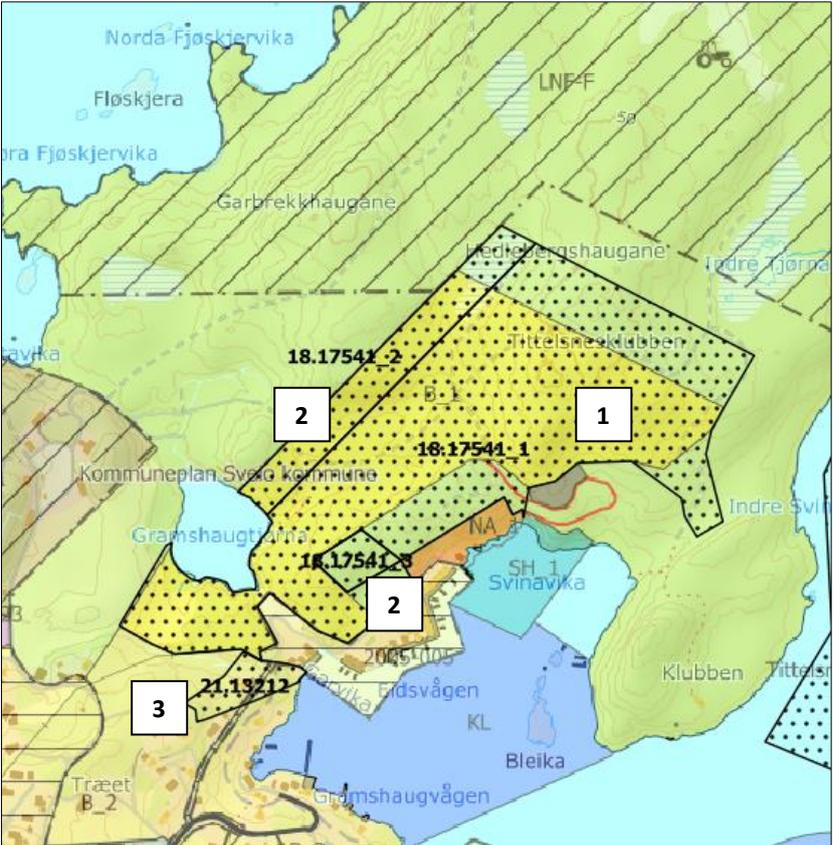
ROS-analyse			
Naturfare			
Skred	Liv og helse	Ytre Miljø	Mat. verdiar/samfunn
	Innspelet ligg ikkje innanfor fare-/aktsemdsområde for skred.		
Kvikkleire	Liv og helse	Ytre Miljø	Mat. verdiar/samfunn
	Innspelet ligg under marin grense. Registrert lausmasstype er Morene-materiale, usammenhengende eller tynt dekke over berggrunnen.		
Flaum	Liv og helse	Ytre Miljø	Mat. verdiar/samfunn
	Innspelet ligg innanfor aktsemdsområde for flaum.		
Stormflo/havnivåstigning	Liv og helse	Ytre Miljø	Mat. verdiar/samfunn
	Innspelet ligg ikkje til sjø og vert ikkje råka av stormflo/havnivåstigning.		
Menneske- og verksemdbaserte farar			
Trafikktryggleik	Liv og helse	Ytre Miljø	Mat. verdiar/samfunn
	Det er fortau og veglys langs fv. 4990. Det går snarveg gjennom området til skule og barnehage. Trafikktryggleik må vera tema i ein ev. reguleringsplan for området.		
Forureina grunn	Liv og helse	Ytre Miljø	Mat. verdiar/samfunn

	Det er ikkje kjent at det er forureina grunn innanfor eller i nærleiken av innspelet.		
Støy	Liv og helse	Ytre Miljø	Mat. verdiar/samfunn
	Det er gul støysone tilknytt fv. 4990. Det er ingen andre kjende støykjelder i nærleiken av innspelet, og innspelet vil ikkje medføre støy i seg sjølv.		
Stråling frå høgspenst	Liv og helse	Ytre Miljø	Mat. verdiar/samfunn
	Det er går høgspenstleidningar innanfor innspelet.		
Innsatstid brann	Næraste brannstasjon ligg i Førde, om lag 10 km frå innspelsområda i luftlinje.		

Samla vurdering og tilråding:

Naturmangfald	Friluftsliv	Landskap	Kulturminne og kulturmiljø	Naturressursar	Teknisk infrastruktur	Nærmiljø og stadutvikling	Karbonrike areal	Næringsliv og sysselsetting
-1	0	-1	-1	-2	+1	+2	-2	X
<p>Innspelet inneber ei utviding av eksisterande spreidd bustadområde, der konsekvensane av justeringa er vurdert å vera avgrensa. Det er etablert infrastruktur og området ligg svært sentralt til på Valevåg, og vil såleis vera med på å byggje opp under sentrum i Valevåg.</p> <p>Innspelet vert positivt tilrådd dersom det er behov for nytt bustadareal i dette delområdet. Det bør også vurderast om deler av arealet burde leggst inn som bustadføremål, gitt den sentrale plasseringa i Valevåg sentrum.</p> <p>ROS-analyse: Kvikkleire, støy, stråling frå høgspenst</p> <p>Fagleg tilråding innspel: Positiv tilråding dersom det er behov for nytt bustadareal i dette området. Vurdere bustadføremål for deler av arealet.</p>								

18.17541_1 Bustader, 18.17541_2 og _3 LNF, gbnr. 4/1 m.fl. og 21.13212 Fritidsbusetnad, gbnr. 4/1 og 4/48

<p>Gjeldande arealbruk Bustader LNF</p>	<p>Arealendring</p> 
<p>Planlagt arealbruk 18.17541_1 (1): Bustader 18.17541_2 og _3 (2): LNF 21.13212 (3): Fritidsbusetnad</p>	
<p>Arealstorleik planlagt arealbruk</p>	<p>18.17541_1 (1): 148 daa. Avgrensinga skal tilpassast B_1 og gbnr. 4/1. 18.17541_2 og _3 (2): 26 daa. Avgrensinga skal tilpassast B_1 21.13212 (3): 5,8 daa</p>
<p>Skildring av området</p>	<p>Området ligg sør på Tittelsnesklubben, ned mot Eidsvågen. Mindre deler av innspela ligg såleis innanfor byggjeforbodssona langs sjø (100-metersbeltet) og funksjonell strandsone. Regulert areal for hytter/rorbuer (planID 2005005) ligg mellom innspelsområde 1 og sjø, der tilkomstvegen går i innspelsområde 3. Innspelsområde 1 er kupert, og er urørt bestående i all hovudsak av skog, samt nokre traktorveggar /turstiar. I innspelsområde 3 er det etablert ein fritidsbustad. I områda kring innspel 3 er det ein blanding av einebustader og fritidsbygg.</p>
<p>Aktuelle problemstillingar</p>	<p>Naturressursar Strandsone Overordna vurdering av behov for bustader/fritidsbustader i kommunen og i delområdet</p>

Konsekvensutgreiing	Verdi	Konsekvens	
<p>Naturmangfald</p>	<p>Markslag: 1: større skogsareal, innmarksbeite, samt 26 daa impediment. 2: skogsareal, samt 3,5 daa impediment. Naturtypar: Ingen registreringar. Naturvern: Ingen registreringar.</p>	<p>Tiltaket vil medføre arealbeslag, og nedbygging av eit område som kan ha funksjonar for naturmangfald lokalt. Strandsone er utsett for utbyggingspress, og naturmangfaldet i</p>	<p>-1/-2</p>

	Vilt/funksjonsområde: Ingen reg. Artar: Flaggermus (sårbar art).	strandsona er generelt sårbart for inngrep og arealbeslag.	
Friluftsliv	Statleg sikra friluftområde: Ingen Registrerte friluftslivområde: Ingen. Like nord ligg området ligg det viktige friluftsområdet Tittelsnesklubben/Røysaneset (Stort turområde uten tilrettelegging). Områda ligg i strandsona, som for område 1 er definert som dels utilgjengeleg grunna eksisterande tiltak, og dels potensielt tilgjengeleg (inngrepfri), med varierende hellingsgrad «noe» til «veldig stor» (mellom 3 og 25 grader, og større). Område 3 er definert som utilgjengeleg grunna inngrep.	Ei utbygging med bustader/ fritidsbustader vil medføre ei ytterlegare privatisering av strandsona i området, og innspela vil såleis ha negativ verknad for friluftsliv. Innspel 1 inneber ei justering av eksisterande bustadområde, og innspel 3 ei harmonisering av arealstatus og etablert tiltak.	-1
Landskap	Innspelet er ein del av Beskyttet indre småkupert kystslette med tettsted (NiN). Innspelet ligg innanfor landskapstype Brede fjordløp og fjordmøter, med landskapsverdi 3 – vanlig førekomande i regional samanheng, og/ eller over gjennomsnittet lokalt. Landskapet er kupert, med gode solforhold. Innspelsområde 1 og 2 er ubygde, medan område 3 er bygd med fritidsbustad. Området rundt er bygd med spreidde bustader, fritidsbusetnad og naust. Sjå 3D-kart her: www.kommunekart.com	Ei utbygging i området, som ligg eksponert i frå sjø, vil medføre terrenginngrep i strandsona. Det er andre inngrep i området rundt i frå før. Ei utbygging i området vil medføre vesentlege endringar i landskapsuttrykk, med negative verknader i det sårbare landskapet i strandsona. Innspel 1 inneber ei justering av eksisterande bustadområde, og innspel 3 ei harmonisering av arealstatus og etablert tiltak.	-1
Kulturminne og kulturmiljø	Det er ingen registrerte SEFRAK-bygningar, kulturminne- eller miljø innanfor innspela. Like vest for innspel 1 ligg det eit krigsminne (H570_4A).	Ingen kjende konsekvensar.	0
Naturressursar	1: 52,7 daa skog med særst høg bonitet, 61 daa skog med høg bonitet, 5,5 daa innmarksbeite 2: 14,3 daa skog med særst høg bonitet, 3,7 daa skog med høg bonitet	Innspel 1 og 2 inneber ei justering av eksisterande bustadområde, der noko areal vert tilbakeført til LNF og noko vert innlemma i bustadføreområdet. Endringane er vurdert å vera minimale. Innspel 3 ei harmonisering av arealstatus og etablert tiltak.	0
Teknisk infrastruktur	Det er etablert infrastruktur tilknytt eksisterande busetnad like ved, og ein kan såleis truleg kopla seg på infrastruktur i desse områda relativt enkelt. Det er privat veg utan fortau og veglys fram til fv. 4990. Langs fv. er det veglys, men ikkje fortau. Det er kollektivtilbod langs fv. 4990.		-1
Nærmiljø og stadutvikling	1: Innspelet inneber ei justering av eksisterande bustadområde, som p.t. ikkje er bygd ut. Det ligg utbygde bustadområde like vest og sør, og grensar til naust/rorbuområde. Innspelet ligg om lag 3,5 km i frå skule, barnehage og sentrum av Valevåg. Dette vil innebære skuleskyss for 1. klasse, men ikkje for 2.-10. klasse.		0

	2: Innspelet vil i følgje innsendar skape betre arrondering og bruk av areala til landbruksverksemd. 3: Innspelet styrkjer grunnlaget for det lokale handels-, service- og kulturtilbodet, som kjem fastbuande til gode.	
Karbonrike areal	Innspelet 1 og 2 inneber ei justering av eksisterande bustadområde, der noko areal vert tilbakeført til LNF og noko vert innlemma i bustadføremålet. Endringane er vurdert å vera minimale. Innspelet 3 ei harmonisering av arealstatus og etablert tiltak.	0
Næringsliv og sysselsetting	Ikkje relevant.	X
Strandsone	Ein mindre del av innspela ligg innanfor byggjeforbodssona (100-metersbeltet) langs sjø, samt funksjonell strandsoner. Denne går noko framom 100-meterbeltet i området. For bustadområdet medfører den føreslåtte justeringa at føremålet kjem nærare sjøen enn i dag. Ønska arealbruk er bustad og fritidsbustad (innspelet 1 og 3), og Strandsonerettleiaren for Vestland presiserer at nye område for bustad og fritid skal som hovudregel ikkje leggjast i strandsona. Innspela er såleis ikkje i tråd med strandsonerettleiaren/ SPR. Retningslinene seier vidare at tiltak bør samlast og lokalisert til annan busetnad. Innspelet 1, og del 3 er såleis i tråd med denne delen av retningslinjene.	
Samfunnsnytte og berekraft	Innspelet 1 og 2 inneber ei justering av eksisterande bustadområde, der noko areal vert tilbakeført til LNF og noko vert innlemma i bustadføremålet. Endringane er vurdert å vera minimale. Innspelet 3 ei harmonisering av arealstatus og etablert tiltak.	

ROS-analyse			
Naturfare			
Skred	Liv og helse	Ytre Miljø	Mat. verdiar/samfunn
	Innspela ligg ikkje innanfor fare-/aktsemdsområde for skred.		
Kvikkleire	Liv og helse	Ytre Miljø	Mat. verdiar/samfunn
	Innspelet ligg under marin grense. Registrert lausmassestype er bart fjell.		
Flaum	Liv og helse	Ytre Miljø	Mat. verdiar/samfunn
	Innspela ligg ikkje innanfor fare-/aktsemdsområde for flaum.		
Stormflo/havnivåstigning	Liv og helse	Ytre Miljø	Mat. verdiar/samfunn
	Innspela ligg ikkje til sjø og vert ikkje råka av stormflo/havnivåstigning.		
Menneske- og verksemdbaserte farar			
Trafikktryggleik	Liv og helse	Ytre Miljø	Mat. verdiar/samfunn
	Det er ikkje fortau eller lys langs kommunal veg eller fv. 4990. Trafikktryggleik må vera tema i ein ev. reguleringsplan for området		
Forureina grunn	Liv og helse	Ytre Miljø	Mat. verdiar/samfunn
	Det er ikkje kjent at det er forureina grunn innanfor eller i nærleiken av innspela.		
Støy	Liv og helse	Ytre Miljø	Mat. verdiar/samfunn
	Det er ingen kjende støykjelder i nærleiken av innspela, og innspela vil ikkje medføre støy i seg sjølv.		
Stråling frå høgspent	Liv og helse	Ytre Miljø	Mat. verdiar/samfunn
	Det er ikkje høgspentleidningar innanfor innspela.		

Innsatstid brann	Næraste brannstasjon ligg i Førde, om lag 12,5 km frå innspelsområda i luftlinje.
------------------	---

Samla vurdering og tilråding:

Naturmangfald	Friluftsliv	Landskap	Kulturminne og kulturmiljø	Naturressursar	Teknisk infrastruktur	Nærmiljø og stadutvikling	Karbonrike areal	Næringsliv og sysselsetting
1: -1/-2	1: -1	1: -1	0	1: -1	1: -1	0	0	X
2: +2	2: +2	2: +3		2: +3	2: 0			
3: -1/-2	3: -1	3: -1		3: -1	3: -1			

Innspel 1 og 2 inneber ei justering av eksisterande bustadområde, der noko areal vert tilbakeført til LNF og noko vert innlemma i bustadføremålet. Endringane er vurdert å vera minimale. Innspel 3 inneber endring frå bustad til fritidsbustadføremål i eit område der det i dag er ein blanding av einebustader og fritidsbustader. Det er i utgangspunktet uheldig å etablere område for bustader- og fritidsbustader i strandsona, både med omsyn til friluftsliv og tilgjenge, men òg av landskapsmessige omsyn.

ROS-analyse: Kvikkleire, trafikktryggleik

Fagleg tilråding innspel 1 (18.17541_1) og 2 (18.17541_2 og _3): Positiv ved behov

Fagleg tilråding innspel 3 (21.13212): Justert positiv tilråding, til utanfor funksjonell strandsona.

23.4259_2 Bustader, gbnr. 6/17 m.fl.

<p>Gjeldande arealbruk Spreidde bustader (LNF) Bustadføremål i reguleringsplan 1975002 Omsynssone H570_5A</p>	<p>Arealendring</p> 
<p>Planlagt arealbruk Bustader</p>	
<p>Arealstorleik planlagt arealbruk</p>	<p>138,5 daa</p>
<p>Skildring av området</p>	<p>Innspelet ligg på nordsida av Tittelsnes, med strandlinje ut mot Bømlafjorden. Deler av innspelet ligg såleis innanfor byggjeforbodssona langs sjø (100-metersbeltet) og funksjonell strandsone. Innspelsområdet er i dag innanfor arealføremål LNF-spreidd busetnad (SB_1) og reguleringsplan 1975002 med bustadføremål. Kvoten for utbygging i SB_1 er brukt opp i gjeldande planperiode. Innspela frå Valestrand bygdelag er store og omfattande, noko som gjer at det vert vanskeleg å ta stilling til dei.</p>
<p>Aktuelle problemstillingar</p>	<p>Strandsone Kulturminne Overordna vurdering av behov for bustader i kommunen og i delområdet</p>

Konsekvensutgreiing	Verdi	Konsekvens	
<p>Naturmangfald</p>	<p>Markslog: Lauvskog av høg bonitet litt av sær s høg bonitet, innmarksbeite, overflatedyrka jord og fulldyrka mark. Naturtypar: Ingen registreringar. Naturvern: Ingen registreringar. Vilt/funksjonsområde: Ingen reg. Arter: fleire registreringar, granmeis (VU), gulspurv (VU), grønnfink (VU) og gråspurv (NT)</p>	<p>Tiltaket vil medføre arealbeslag og nedbygging av jordbruksareal, samt nedbygging av eit område som kan ha funksjonar for naturmangfald lokalt. Strandsone er utsett for utbyggingspress, og naturmangfaldet i strandsone er generelt sårbart for inngrep og arealbeslag. Innspelet er relativt stort, og består av lett spreidd bygging.</p>	<p>-2</p>
<p>Friluftsliv</p>	<p>Statleg sikra friluftområde: Ingen Registrerte friluftslivområde: Ingen Deler av innspelet ligg i strandsone. Funksjonell strandsone i området går i 100-metersbeltet. I strandsone er delar av området registrert som</p>	<p>Utbygging i området vil medføre auka privatisering av strandsone, som i dag er tilgjengeleg for ålmenta. Innspelet vil såleis ha negativ verknad for friluftsliv.</p>	<p>-2</p>

	potensielt tilgjengeleg, med hellingsgrad 2 og 3.		
Landskap	<p>Innspelet er ein del av Bømlafjorden. Innspelet ligg i landskapstypen Brede fjordløp og fjordmøter med landskapsverdi 3 – vanlig førekoman- de i regional samanheng, og/ eller over gjennomsnittet lokalt.</p> <p>Terrenget i området er småkupert, og stig frå strandlinja til om lag 10 m.o.h. Området har spreidd utbygging.</p> <p>Sjå 3D-kart her: Kommunekart 3D</p>	Ei utbygging i området, som ligg eksponert i frå sjø, vil medføre terrenginngrep i strandsona. Det er inngrep i området rundt i frå før. Ei større utbygging i området vil medføre endringar i landskapsuttrykk, med negative verknader i det sårbare landskapet i strandsona. Ei mindre utbygging i form av å opna for nokre enkelte bustadar i LNF-spreidd kvota vil derimot ha mindre negative verknadar for landskapsuttrykket.	-2
Kulturminne og kulturmiljø	<p>Det er fleire registrerte SEFRAK-bygningar, kulturminne- og miljø inn- anfor, samt i nærleiken av innspelet. Omsynssona for Tittelsnes fort kjem innanfor innspelet, samt at omsynssone H570_7b (gardsmiljø) og H570_5A (sjøbruksmiljø) ligg innanfor innspelet. Nausta innanfor omsynssone H570_5A er SEFRAK-bygg. I tillegg er det registrert automatisk freda kulturminne i form av gravrøysa frå bronsealderen, samt buplass frå yngre steinalder ved Haugevegen.</p>	Utbygging av området kan ha negative konsekvensar for kulturmiljøet i området.	-2
Naturressursar	0,4 daa skog av særskilt høg bonitet, 25 daa av høg bonitet. 30 daa innmarksbeite, 7 daa overflatedyrka og 28 daa fulldyrka mark.	Ei utbygging i området vil medføre tap av skogressursar, samt jordbruksareal.	-2
Teknisk infrastruktur	Vestre del av innspelet er spreidd busetnad, medan austre del er regulert til bustadformål. Det er difor truleg høve til å kople seg på nærliggjande infrastruktur. Det er ikkje etablert fortau eller veglys langs vegane i området. Langs fv.9 er det etablert veglys og kollektivtrafikk.		-1
Nærmiljø og stadutvikling	Innspelet grensar til område med spreidd bustader og bustadfeltet Gramshaug. Innspelet ligg om lag 3 km frå Valevåg sentrum, med skule og barnehage. Dette vil medføre behov for skuleskiss for 1. klasse, men ikkje for 2.-10. klasse.		0
Karbonrike areal	25,4 daa skog med særskilt høg og høg bonitet, som er definert som karbonrike areal, samt 65 daa jordbruksareal.		-2
Næringsliv og sysselsetting	Ikkje relevant.		x

<p>Strandsoner</p>	<p>Innspelet ligg dels i byggeforbodssona (100-metersbeltet) langs sjø, og innanfor funksjonell strandsoner. Strandsonerettleiaren for Vestland presiserer at nye område for bustad og fritid skal som hovudregel ikkje leggjast i strandsona. Retningslinene seier vidare at tiltak bør samlast og lokalisert til annan busetnad. Innspelet er såleis ikkje i tråd med strandsonerettleiaren/SPR.</p>	
<p>Samfunnsnytte og berekraft</p>	<p>Innspelet ligg i eit område med mykje jordbruksareal, og arealføremål LNF-spreidd busetnad. Det er relativt lang avstand til sentrum av Valevåg. Det er infrastruktur i nærleiken, og områda ligg relativt tett på annan busetnad, og kan såleis vektast positivt der fortetting og utviding er gode plangrep. Arealet er i dag dels urørte område, og ei utbygging vil vere negativt i eit miljøperspektiv.</p>	

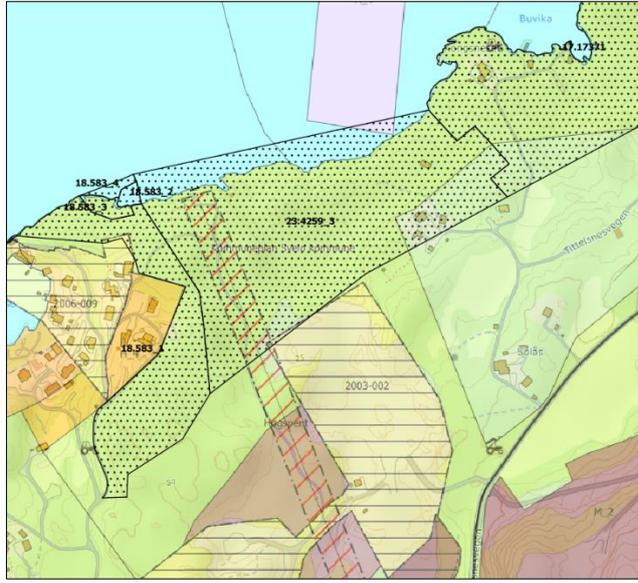
ROS-analyse			
Naturfare			
Skred	Liv og helse	Ytre Miljø	Mat. verdiar/samfunn
Det ligg eit aktsemdområde for skred innanfor innspelet			
Kvikkleire	Liv og helse	Ytre Miljø	Mat. verdiar/samfunn
Innspelet ligg under marin grense. Registrert lausmasstype er Morene-materiale, usammenhengende eller tynt dekke over berggrunnen.			
Flaum	Liv og helse	Ytre Miljø	Mat. verdiar/samfunn
Det ligg ikkje eit aktsemdområde for flaum innanfor innspelet			
Stormflo/havnivåstigning	Liv og helse	Ytre Miljø	Mat. verdiar/samfunn
Deler av innspelet vil vera utsett for risiko for stormflo og havnivåstigning			
Menneske- og verksemdbaserte farar			
Trafikktryggleik	Liv og helse	Ytre Miljø	Mat. verdiar/samfunn
Det er ikkje fortau eller lys langs Haugevegen. Trafikktryggleik må vera tema i reguleringsplan for området.			
Forureina grunn	Liv og helse	Ytre Miljø	Mat. verdiar/samfunn
Det er ikkje registrert forureina grunn i nærleiken av innspelet			
Støy	Liv og helse	Ytre Miljø	Mat. verdiar/samfunn
Det er ikkje registrert støysoner innanfor innspelet, og innspelet vil ikkje medføre støy i seg sjølv.			
Stråling frå høgspent	Liv og helse	Ytre Miljø	Mat. verdiar/samfunn
Det er ikkje registrert høgspenteledning i området.			
Innsatstid brann	Næraste brannstasjon ligg i Førde, om lag 12 km frå innspelet i luftlinje.		

Samla vurdering og tilråding:

Naturmangfald	Friluftsliv	Landskap	Kulturminne og kulturmiljø	Naturressursar	Teknisk infrastruktur	Nærmiljø og stadutvikling	Karbonrike areal	Næringsliv og sysselsetting
---------------	-------------	----------	----------------------------	----------------	-----------------------	---------------------------	------------------	-----------------------------

-2	-2	-2	-2	-2	-1	0	-2	x
<p>Innspelet ligg om lag 3 km frå Valevåg sentrum. Det er i utgangspunktet uheldig å etablere bustadområde i strandsona, både med omsyn til friluftsliv og tilgjenge, men òg av landskapsmessige omsyn. Området er også omfatta av fleire kulturminne, samt at ledig areal i stor grad er jordbruksareal. På bakgrunn av dette vert innspelet ikkje tilrådd.</p> <p>ROS-analyse: Skred, kvikkleire, stormflo/havnivåstigning, trafikktryggleik</p>								
<p>Fagleg tilråding innspel: Negativ tilråding</p>								

23.4259_3 Bustader, gbnr. 6/17 m.fl.

<p>Gjeldande arealbruk LNF Spreidde bustader (LNF) Omsynssone høgspenningsanlegg Eit lite overlapp med reg.plan for Steinbrot Einstabøvoll (PlanID 2003002)</p>	<p>Arealendring</p> 
<p>Planlagt arealbruk Bustader (ikkje medrekna utfylling i sjø. Avgrensing skal justerast)</p>	
<p>Arealstorleik planlagt arealbruk</p>	<p>85,8 daa (avgrensing skal justerast, og skal ikkje omfatte utfylling i sjø)</p>
<p>Skildring av området</p>	<p>Innspelet ligg på vestsida av Tittelsnes, med strandlinje ut mot Bømlafjorden. Deler av innspelet ligg såleis dels innanfor byggjeforbodssona langs sjø (100-metersbeltet) og funksjonell strandsone. Det går ei høgspenningslinje med tilhøyrande anleggsveg i vest, og innspelet grensar til steinbrot i sør. Det ligg ein einestad i den austlege delen av innspelet, elles er området i stor grad skogkledd utan tiltak. Det går ein anleggsveg i samband med høgspenningslinja i den vestlege delen av innspelet. Innspelet frå Valestrand bygdelag er store og omfattande, noko som gjer at det vert vanskeleg å ta stilling til dei.</p>
<p>Aktuelle problemstillingar</p>	<p>Strandsone Overordna vurdering av behov for bustader i kommunen og i delområdet</p>

Konsekvensutgreiing	Verdi	Konsekvens	
<p>Naturmangfald</p>	<p>Markslag: I hovudsak blandings-skog av varierende bonitet. Naturtypar: Ingen registreringar. Naturvern: Ingen registreringar. Vilt/funksjonsområde: Ingen reg. Arter: Ingen registreringar.</p>	<p>Tiltaket vil medføre arealbeslag, og nedbygging av eit område som kan ha funksjonar for naturmangfald lokalt. Strandsone er utsett for utbyggingspress, og naturmangfaldet i strandsone er generelt sårbar for inngrep og arealbeslag. Innspelet er relativt stort, og består i hovudsak av ubygde område.</p>	<p>-2</p>
<p>Friluftsliv</p>	<p>Statleg sikra friluftområde: Ingen Registrerte friluftslivområde: Ingen Deler av innspelet ligg i strandsone. Funksjonell strandsone i området går i 100-metersbeltet. Strandsone i området er i hovudsak registrert som potensielt tilgjengeleg, med varierende hellingsgrad.</p>	<p>Utbygging i området vil medføre privatisering av strandsone, som i dag er tilgjengeleg for ålmenta. Innspelet vil såleis ha negativ verknad for friluftsliv.</p>	<p>-2</p>

Landskap	<p>Innspelet er ein del av Beskyttet indre småkupert kystslette med tettsted (NiN). Innspelet ligg i landskapstypen Brede fjordløp og fjordmøter med landskapsverdi 3 – vanlig førekomande i regional samanheng, og/ eller over gjennomsnittet lokalt.</p> <p>Terrenget i området er småkupert, og stig frå strandlinja til om lag 30 m.o.h. Området er i hovudsak utan tiltak, med unntak av nokre bygg i søraust og ein anleggsveg og høgspentlyne i vest.</p> <p>Sjå 3D-kart her: https://3dx.kommunekart.com/</p>	Ei utbygging i området, som ligg eksponert i frå sjø, vil medføre terrenginngrep i strandsona. Det er ikkje andre inngrep i området rundt i frå før. Ei utbygging i området vil medføre vesentlege endringar i landskapsuttrykk, med negative verknader i det sårbare landskapet i strandsona.	-2
Kulturminne og kulturmiljø	Det er ingen registrerte SEFRAK-bygningar, kulturminne- eller miljø innanfor, eller i nærleiken av, innspelet.	Ingen kjende konsekvensar	0
Naturressursar	32,6 daa skog av særskilt høg bonitet, og 25,7 daa av høg bonitet.	Ei utbygging i området vil medføre tap av store skogressursar.	-2
Teknisk infrastruktur	Det ligg eit område med fritidsbygg og einebustader vest for innspelet, og det er spreidd busetnad aust for innspelet. Det er truleg høve til å kopla seg på nærliggjande infrastruktur. Det er ikkje etablert fortau eller veglys langs vegane i området. Langs fv. er det etablert veglys og kollektivtrafikk langs fv. 4990.		-1
Nærmiljø og stadutvikling	Innspelet grensar til område med spreidde bustader og fritidsbustader. Valevåg steinbrot ligg tett på/grensar til området, noko som kan vera utfordrande med omsyn til m.a. støy. Innspelet ligg om lag 1,5 km frå Valevåg sentrum.		0
Karbonrike areal	Om lag 58 daa skog med særskilt høg og høg bonitet, som er definert som karbonrike areal.		-2
Næringsliv og sysselsetting	Ikkje relevant.		x
Strandsoner	Innspelet ligg dels i byggjeforbodssonen (100-metersbeltet) langs sjø. Strandsoneretleiar for Vestland presiserer at nye område for bustad og fritid skal som hovudregel ikkje leggjast i strandsona. Retningslinene seier vidare at tiltak bør samlast og lokaliserast til annan busetnad. Innspelet er såleis ikkje i tråd med strandsoneretleiar/SPR.		
Samfunnsnytte og berekraft	Innspelet ligg i eit relativt urørt område utan infrastruktur. Det er om lag 1,5 km til sentrum av Valevåg, og området er såleis relativt godt plassert med omsyn til lokalisering av nye bustader. Arealet er i dag dels urørte område, og ei utbygging vil vere negativt i eit miljøperspektiv. Positiv tilråding av slike område skal såleis grunnast i behovsvurdering.		

ROS-analyse			
Naturfare			
Skred	Liv og helse	Ytre Miljø	Mat. verdiar/samfunn
	Det ligg eit aktsemdområde for skred innanfor innspelet		
Kvikkleire	Liv og helse	Ytre Miljø	Mat. verdiar/samfunn
	Innspelet ligg under marin grense. Registrert lausmasstype er Morene-materiale, usammenhengende eller tynt dekke over berggrunnen.		
Flaum	Liv og helse	Ytre Miljø	Mat. verdiar/samfunn
	Det ligg eit aktsemdområde for flaum innanfor innspelet		
Stormflo/havnivåstigning	Liv og helse	Ytre Miljø	Mat. verdiar/samfunn
	Deler av innspelet vil vera utsett for risiko for stormflo og havnivåstigning		
Menneske- og verksemdbaserte farar			
Trafikktryggleik	Liv og helse	Ytre Miljø	Mat. verdiar/samfunn
	Det er fortau langs Tittelsnesvegen, men ikkje langs Kjeksevegen. Trafikktryggleik må vera tema i reguleringsplan for området.		
Forureina grunn	Liv og helse	Ytre Miljø	Mat. verdiar/samfunn
	Det er ikkje registrert forureina grunn i nærleiken av innspelet		
Støy	Liv og helse	Ytre Miljø	Mat. verdiar/samfunn
	Det er potensiell konflikt knytt til støy frå nærliggande steinbrot.		
Stråling frå høgspent	Liv og helse	Ytre Miljø	Mat. verdiar/samfunn
	Det går ein høgspentleidning gjennom innspelet.		
Innsatstid brann	Næraste brannstasjon ligg i Førde, om lag 11 km frå innspelet i luftlinje.		

Samla vurdering og tilråding:

Naturmangfald	Friluftsliv	Landskap	Kulturminne og kulturmiljø	Naturressursar	Teknisk infrastruktur	Nærmiljø og stadutvikling	Karbonrike areal	Næringsliv og sysselsetting
-2	-2	-2	0	-2	-1	0	-2	x

Innspelet ligg relativt sentralt plassert i forhold til Valevåg, med mellom anna skule og barnehage. Det er i utgangspunktet uheldig å etablere bustadområde i strandsona, både med omsyn til friluftsliv og tilgjenge, men òg av landskapsmessige omsyn.

ROS-analyse: Skred, kvikkleire, flaum, stormflo/havnivåstigning, trafikktryggleik, støy, stråling frå høgspent. Nærleiken til steinbrotet er ei potensiell utfordring, særleg med omsyn til støyproblematikk.

Fagleg tilråding innspel: Negativ tilråding

3. FRITIDSBUSETNAD

20.15160 Fritidsbusetnad, gbnr. 3/34 m.fl.

Gjeldande arealbruk Bustad	Arealendring 
Planlagt arealbruk Fritidsbustad	
Arealstorleik planlagt arealbruk	1,1 daa
Skildring av området	Innspelet ligg på Tittelsnes, ved Eidsvåg, Grunnavåg. Det står i dag tre naust innanfor innspelsområdet, samt eitt like aust. Lenger vest, i Grunnavågen, er det tre naust. Tilgrensande areal i sør og aust er omfatta av reguleringsplan, og er bygd ut med hytter/orbuer. Innspelet ligg innanfor funksjonell strandsone.
Aktuelle problemstillingar	Strandsone Overordna vurdering av behov for fritidsbustader i kommunen og i delområdet

Konsekvensutgreiing	Verdi	Konsekvens	
Naturmangfald	Markslag: Ikkje registrert. Naturtypar: Ingen registreringar. Naturvern: Ingen registreringar. Vilt/funksjonsområde: Ingen reg. Artar: Ingen registreringar.	Innspelet er allereie bygd ut, og ei endring i arealføremål vil få avgrensa verknadar for naturmangfald.	0
Friluftsliv	Statleg sikra friluftområde: Ingen Registrerte friluftslivområde: Ingen Innspelet ligg i strandsona og innanfor funksjonell strandsone. Strandsona i området er registrert som ikkje potensielt tilgjengeleg på grunn av nærleik til fritidsbustader.	Slik området er bygd ut i dag (naust), gir det tilgjenge til sjøen i Grunnavåg og langs brygga innanfor innspelet. Ei endring til fritidsbustadføremål vil medføre at strandsona i området i større grad vert privatisert og utilgjengeleg for ålmenta.	-2
Landskap	Innspelet er ein del av Beskyttet indre småkupert kystslette med tettsted (NiN). Innspelet ligg i landskapstypen Brede fjordløp og fjordmøter med landskapsverdi 3 –	Innspelet er allereie planert og bygd ut med naust. Ei endring i frå arealføremålet naust til fritidsbustader vil medføre mindre endringar i landskapsuttrykk.	0

	vanlig førekomande i regional samanheng, og/ eller over gjennomsnittet lokalt. Sjå 3D-kart her: https://3dx.kommunekart.com/		
Kulturminne og kulturmiljø	Eitt av nausta innanfor innspelet er SEFRAK-registrert, som naust/båthus/sjøbu frå 1800-talet.	Ei endring av føremål kan få konsekvens dersom det SEFRAK-registrerte naustet vert rive, og/ eller dei andre nausta får endra uttrykk.	-1
Naturressursar	Ingen registreringar.	Ingen kjende konsekvensar.	0
Teknisk infrastruktur	Området er i frå før bygd med naust, fritidsbustader og bustader, og infrastruktur er etablert. Det er ikkje etablert fortau langs privat tilkomstveg. Langs Bjørgavegen er det ikkje etablert fortau eller kollektivtrafikk, men veglys.		+1
Nærmiljø og stadutvikling	Innspelet ligg i eit område med spreidde bustader, naust og fritidsbustader. Næraste område med senterfunksjonar er på Valevåg, som ligg om lag 3,5 km frå innspelet.		0
Karbonrike areal	Det er ikkje registrert karbonrike areal innanfor innspelet.		0
Næringsliv og sysselsetting	Ikkje relevant		X
Strandsone	Innspelet ligg innanfor byggjeforbodssona (100-metersbeltet langs sjø) og funksjonell strandsone, og ønska arealbruk er fritidsbustad. SPR seier at areal til bustad-, sentrums- og næringsutvikling bør prioriterast føre areal til fritidsbustader. Strandsoneretleiarer for Vestland presiserer at nye område for bustad og fritid som hovudregel ikkje skal leggast i strandsona. Retningslinene seier vidare at tiltak bør samlast og lokalisert til annan busetnad. Innspelet er såleis i all hovudsak ikkje i tråd med strandsoneretleiarer/ SPR.		
Samfunnsnytte og berekraft	Tilrettelegging for private fritidsbustader vil vera positivt for attraktiviteten til kommunen, og fritidsbustader kan styrkje grunnlaget for lokalt handels-, service- og kulturtilbod, som kjem fastbuande til gode. Fritidsbustader har elles avgrensa samfunnsnytte, utover at det er positivt for den einskilde brukaren av områda.		

ROS-analyse			
Naturfare			
Skred	Liv og helse	Ytre Miljø	Mat. verdiar/samfunn
	Det er ikkje registrert fare-/aktsemdområde for skred.		
Kvikkleire	Liv og helse	Ytre Miljø	Mat. verdiar/samfunn
	Innspelet ligg under marin grense. Registrert lausmasstype er morenemateriale.		
Flaum	Liv og helse	Ytre Miljø	Mat. verdiar/samfunn
	Innspelet ligg ikkje innanfor fare-/aktsemdområde for flaum.		
Stormflo/havnivåstigning	Liv og helse	Ytre Miljø	Mat. verdiar/samfunn
	Innspelet vil vera utsett for stormflo og havnivåstigning.		
Menneske- og verksemdbaserte farar			
Trafikktryggleik	Liv og helse	Ytre Miljø	Mat. verdiar/samfunn
	Ei endring av føremål til fritidsbustad vil truleg ikkje medføre store endringar for trafikktryggleik i området. Trafikktryggleik må vera tema for ein ev. reguleringsplan i området.		
Forureina grunn	Liv og helse	Ytre Miljø	Mat. verdiar/samfunn
	Det er ikkje registrert forureina grunn innanfor eller i nærleiken av innspelet.		
Støy	Liv og helse	Ytre Miljø	Mat. verdiar/samfunn
	Det er ingen kjende støykjelder i nærleiken av innspelet, og innspelet vil ikkje medføre støy i seg sjølv.		
Stråling frå høgspent	Liv og helse	Ytre Miljø	Mat. verdiar/samfunn

	Det er ikkje registrert høgspenteleidningar innanfor innspelet
Innsatstid brann	Næraste brannstasjon ligg i Førde, om lag 12 km frå innspelet i luftlinje.

Samla vurdering og tilråding:

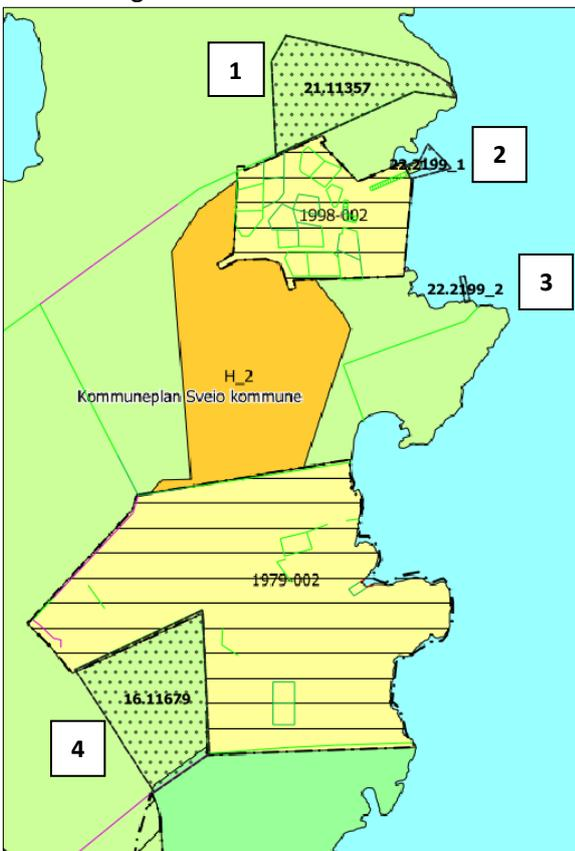
Naturmangfald	Friluftsliv	Landskap	Kulturminne og kulturmiljø	Naturressursar	Teknisk infrastruktur	Nærmiljø og stadutvikling	Karbonrike areal	Næringsliv og sysselsetting
0	-2	0	-1	0	+1	0	0	X

Innspelsområdet er bygd ut med naust i dag, og kommuneplanen viser området som bustad. Områda rundt innspelet inngår i reguleringsplan for fritidsbustad, og ønska arealføremål er fritidsbustad. Infrastruktur, vegsamband etc. er allereie etablert. Det er i utgangspunktet uheldig å etablere område for bustader- og fritidsbustader i strandsona, både med omsyn til friluftsliv og tilgjenge, men òg av landskapsmessige omsyn. Fritidsbustad i strandsona medfører vesentleg meir privatisering enn naust, og innspelet er ikkje i tråd med strandsonerettleiaren for Vestland/SPR. På bakgrunn av dette vert innspelet ikkje tilrådd.

ROS-analyse: Stormflo/havnivåstigning, trafikktryggleik.

Fagleg tilråding innspel: Negativ tilråding

21.11357 og 16.11679 – Fritidsbusetnad, 22.2199_1 og 22.2199_2 - Molo, gbnr. 3/109 m.fl.

<p>Gjeldande arealbruk 21.11257: LNF 22.2199_1: Badeområde, småbåthamn og ferdsel i reguleringsplan. Friluftsområde i sjø, LNF på land i kommuneplan 22.2199_2: Ferdsel i reguleringsplan, friluftsområde i sjø i kommuneplan 16.11679: LNFR, friområde, bustad. Området vist som bustad i kommuneplanen er omfatta av reguleringsplan for Hyttefelt Eidsvåg – gnr. 3, bnr. 5, frå 1979.</p>	<p>Arealendring</p> 
<p>Planlagt arealbruk 21.11257: Fritidsbustad (1) 22.2199_1: Anna bebyggelse og anlegg (småbåtanlegg) (2) 22.2199_2: Molo (3) 16.11679: Fritidsbustad (4)</p>	<p>Arealstorleik planlagt arealbruk 21.11257 (1): 24,3 daa 22.2199_1 (2): 1,6 daa 22.2199_2 (3): 0,3 daa 16.11679 (4): 30,7 daa</p>
<p>Skildring av området</p>	<p>Det er ingen tiltak innanfor innspel 1, og innspelet ligg dels innanfor byggjeforbodssona i 100-metersbeltet. Innspelet grensar i sør til areal som er vist som bustad i gjeldande kommuneplan. Dette området er omfatta av reguleringsplan for fritidsbustader, reguleringsplan «Nordre Buvika, gnr. 3 bnr. 1 m.fl.», frå 2019. Dei nordlege, tilgrensande områda er bygd ut med fritidsbustader, naust og småbåthamn med molo, mens dei sørlege delane av reguleringsplanen ikkje er bygd ut. Innspela om molo (2 og 3) ligg innanfor denne reguleringsplanen. Innspel 4 grensar til reguleringsplan for hyttefelt, som i hovudsak er bygd ut. Det er ingen tiltak innanfor innspelet i dag.</p>
<p>Aktuelle problemstillingar</p>	<p>Overordna behovsvurdering knytt til fritidsbustader i kommunen/området Strandsone</p>

Konsekvensutgreiing	Verdi	Konsekvens
---------------------	-------	------------

Naturmangfald	<p>Markslog: 1: Barskog, impediment 2: Sjø 3: Sjø 4: Barskog, høg bonitet Naturtypar: Ikkje registrert Naturvern: Ikkje registrert Vilt/funksjonsområde: Ikkje registrert Arter: Ikkje registrert</p>	<p>Tiltaket vil medføre arealbeslag, og nedbygging av eit område som kan ha funksjonar for naturmangfald lokalt. Strandsona er utsett for utbyggingspress, og naturmangfaldet i strandsona er generelt sårbart for inngrep og arealbeslag. Innspel 1 og 4 er relativt store areal med urørt natur. Ei utbygging i desse områda vil medføre relativt store arealbeslag og negativ konsekvens for naturmangfaldet i område som i dag er utan tiltak.</p>	<p>1: -1/-2 2: -1 3: -1 4: -1/-2</p>
Friluftsliv	<p>Statleg sikra frilufttområde: Ingen Registrerte friluftslivområde: Ingen innanfor innspela 1, 2 og 3. Innspel 4 overlappar med det svært viktige friluftslivområdet Trollavassnipen/ Målefjellet. Dette er tursti til Trollavassnipen, inkludert fleire traséar som er merka og skilta med startpunkttafler. Innspel 1 ligg dels i strandsona. Funksjonell strandsona i området ligg i 100-metersbeltet. Strandsona i området er definert som potensielt tilgjengeleg (inngrepfri), med i hovudsak «noe» og «stor» hellingsgrad (mellom 3 og 25 grader).</p>	<p>Ei utbygging med fritidsbustader innanfor innspel 1 vil medføre vesentleg privatisering av strandsona i området, og innspelet vil såleis ha vesentleg negativ verknad for friluftsliv. Innspela 2 og 3 (molo) har ingen kjende konsekvensar for friluftsliv. Innspel 4 overlappar med eit friluftslivområde registrert som svært viktig. Området er stort, og innspelet ligg i utkanten av området. Ei utbygging i området har negative konsekvensar for friluftsliv, men ei utbygging vil truleg kunna tilpassast friluftslivverdiane.</p>	<p>1: -2 2: 0 3: 0 4: -2</p>
Landskap	<p>Innspela ligg innanfor landskapsområde Bjoafjorden – Skånevikfjorden, landskapstype breie fjordløp og fjordmøter, med verdi 3 – vanlig førekomande i regional samanheng, og/ eller over gjennomsnittet lokalt. Landskapet i området er småkupert, og består av hei- og skogområde med spreidde fritidsbustader. Området er austvendt, med utsikt mot Nordre og Søre Ilholmen. Sjå 3D-kart her: https://3dx.kommunekart.com/ og her: https://3dx.kommunekart.com/</p>	<p>Ei utbygging innanfor innspel 1 vil medføre terrenginngrep i strandsona i eit område der det ikkje er tiltak i dag. Innspel 2 ligg i nær tilknytning til etablerte tiltak og inneber ei utviding (?) av eksisterande molo. Konsekvensane er såleis avgrensa. Innspel 3 ligg i tilknytning til eit båtopptrekk, men sjøve innspelet ligg i eit område som er utan tiltak i dag. Etablering av molo i området vil medføre negative landskapsmessige konsekvensar Innspel 4 ligg i forlenginga av eksisterande og utbygd område for fritidsbustader. Ei utviding av området vil ikkje ha vesentlege</p>	<p>1: -2 2: 0 3: -1/-2 4: -1</p>

		negative landskapsmessige konsekvensar.	
Kulturminne og kulturmiljø	Det er ikkje registrert kulturminne, kulturmiljø eller SEFRAK-registrerte bygg innanfor innspela.	Ingen kjende konsekvensar	0
Naturressursar	1: Barskog, impediment 4: Barskog, høg bonitet Det er ikkje registrert fiskefelt eller marine ressursar innanfor innspel 2 og 3.	For innspel 1 vil det ikkje vera kjende konsekvensar for naturressursar. For innspel 4 vil ei utbygging medføre tap av barskog med høg bonitet	1: 0 2: 0 3: 0 4: -1
Teknisk infrastruktur	Innspela har ikkje etablert vegtilkomst og annan infrastruktur, men ligg i tilknytning til eksisterande utbygde område, og kan såleis truleg kopla seg på infrastruktur i desse områda relativt enkelt.		-1
Nærmiljø og stadutvikling	Innspela ligg i tilknytning til dels utbygde område for fritidsbustader. Dei ligg ikkje tett på etablerte tettstader eller senter i kommunen. Valevåg sentrum ligg om lag 5 km frå innspela.		0
Karbonrike areal	Innspel 4 er registrert som barskog av høg bonitet, som er definert som karbonrike areal		-1
Næringsliv og sysselsetting	Ikkje relevant		X
Strandsone	Innspel 1 ligg dels innanfor byggjeforbodssona (100-metersbeltet langs sjø) og registrert funksjonell strandsone, og ønska arealbruk er fritid. SPR seier at areal til bustad-, sentrum- og næringsutvikling bør som eit utgangspunkt prioriterast framfor areal til fritidsbustader. Strandsone-rettleiaren for Vestland presiserer at nye område for bustad og fritid som hovudregel ikkje skal leggjast i strandsona. Strandsone-rettleiaren peikar på at tiltak bør samlast og lokalisert til annan busetnad. Innspelet er såleis i all hovudsak ikkje i tråd med strandsone-rettleiaren/SPR. Innspela 2 og 3 ligg i sjø, og inneber etablering av molo. Dette er tiltak som heng naturleg saman med arealbruken i området, og som ikkje er i strid med strandsoneverdiene i området.		
Samfunnsnytte og berekraft	Innspela ligg i tilknytning til eksisterande område for fritidsbustader, og kan såleis truleg relativt enkelt koplast til infrastruktur. Tilrettelegging for private fritidsbustader vil vera positivt for attraktiviteten til kommunen, og fritidsbustader kan styrkje grunnlaget for lokalt handels-, service- og kulturtilbod, som kjem fastbuande til gode. Fritidsbustader, naust og småbåtanlegg har elles avgrensa samfunnsnytte, utover at det er positivt for den einskilde brukaren av områda. Areala er i dag urørte område, og ei utbygging vil vere negativt i eit miljøperspektiv. Positiv tilråding av slike område skal såleis grunnast i behovsvurdering.		

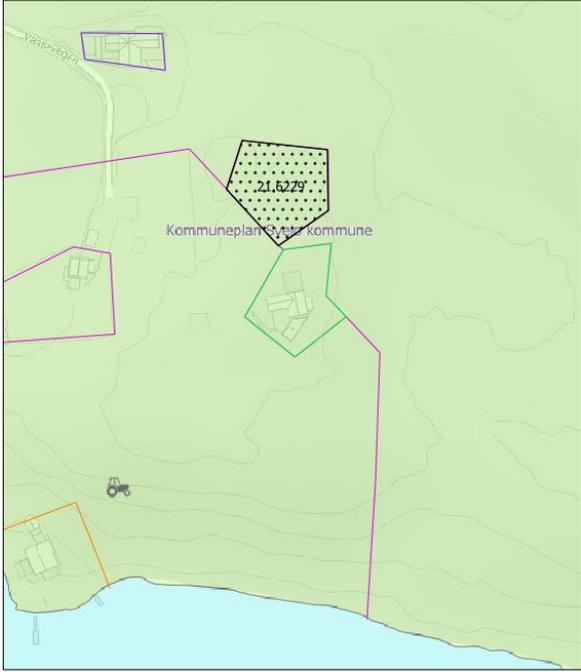
ROS-analyse			
Naturfare			
Skred	Liv og helse	Ytre Miljø	Mat. verdiar/samfunn
	Innspela ligg ikkje innanfor fare-/aktsemdområde for skred.		
Kvikkleire	Liv og helse	Ytre Miljø	Mat. verdiar/samfunn

	Innspela ligg i all hovudsak under marin grense. Registrert lausmasstype er bart fjell.		
Flaum	Liv og helse	Ytre Miljø	Mat. verdiar/samfunn
	Innspela ligg ikkje innanfor fare-/aktsemdområde for flaum.		
Stormflo/havnivåstigning	Liv og helse	Ytre Miljø	Mat. verdiar/samfunn
	Innspel 1, 2 og 3, som ligg i sjø eller strandsone vil vera utsett for risiko knytt til stormflo/havnivåstigning.		
Menneske- og verksemdbaserte farar			
Trafikktryggleik	Liv og helse	Ytre Miljø	Mat. verdiar/samfunn
	Det er vegframføring til tilgrensande hytteområde. Trafikktryggleik må vera tema i ein ev. reguleringsplan for områda (for innspel 1 og 4).		
Forureina grunn	Liv og helse	Ytre Miljø	Mat. verdiar/samfunn
	Det er ikkje kjent at det er forureina grunn innanfor eller i nærleiken av innspela.		
Støy	Liv og helse	Ytre Miljø	Mat. verdiar/samfunn
	Det er ingen støyande verksemdar tett på innspela, og innspela vil heller ikkje medføre støy til omgjevnadane.		
Stråling frå høgspent	Liv og helse	Ytre Miljø	Mat. verdiar/samfunn
	Det er ikkje registrert høgspenteleidningar innanfor innspela.		
Innsatstid brann	Næraste brannstasjon ligg i Førde, om lag 11 km i luftlinje frå innspela.		

Samla vurdering og tilråding:

Naturmangfald	Friluftsliv	Landskap	Kulturminne og kulturmiljø	Naturressursar	Teknisk infrastruktur	Nærmiljø og stadutvikling	Karbonrike areal	Næringsliv og sysselsetting
1: -1/-2	1: -2	1: -2	0	1: 0	-1	0	-1	x
2: -1	2: 0	2: 0		2: 0				
3: -1	3: 0	3: -1/-2		3: 0				
4: -1/-2	4: -2	4: -1		4: -1				
<p>Innspela ligg i eit område som allereie er bygd ut med fritidsbustader, og innspela om molo ligg innanfor gjeldande reguleringsplan for fritidsbustader. Innspel 1 ligg dels i strandsona, og innanfor funksjonell strandsone.</p> <p>Innspela på fritidsbustad ligg i tilknytning til eksisterande fritidsbustad-område. Innspel 1 ligg dels innanfor funksjonell strandsone, mens innspel 4 overlappar med eit svært viktig friluftslivområde. Dersom det er behov for meir areal til fritidsbustader i dette området kan desse områda tilrådest positivt, då justert til utanfor funksjonell strandsone og registrert friluftslivområde.</p> <p>Dei to innspela på molo/småbåtanlegg har ikkje vesentlege negative konsekvensar, og ligg innanfor regulert område, og tett på etablerte tiltak. På bakgrunn av dette vert desse positivt tilrådd.</p> <p>ROS-analyse: Kvikkleire, stormflo/havnivåstigning, trafikktryggleik</p> <p>Fagleg tilråding innspel 1 (21.11357) og 4 (16.11679): Positiv tilråding ved behov for areal til fritidsbustad i dette delområdet, justert til utanfor funksjonell strandsone og registrert friluftslivområde.</p> <p>Fagleg tilråding innspel 2 (22.2199_1) og 3 (22.2199_2): Positiv tilråding</p>								

21.6229 – Fritidsbusetnad, gbnr. 12/18

Gjeldande arealbruk LNF	Arealendring 
Planlagt arealbruk Fritidsbustad	
Arealstorleik planlagt arealbruk	0,9 daa
Skildring av området	Det er ingen tiltak innanfor innspelet, som omfattar heile eigedom gbnr. 12/18. Innspelet er registrert som innmarksbeite, og det ser ut på flyfoto som det også er noko lauvskog innanfor innspelet. Like sør for innspelet ligg det ein fritidsbustad, og det er spreidd utbygging med fritidsbustader og bustader i området. Innspelet ligg i overkant av 80 meter frå Vasslivetnet.
Aktuelle problemstillingar	Overordna behovsvurdering knytt til fritidsbustader i kommunen/området Innmarksbeite

Konsekvensutgreiing	Verdi	Konsekvens	
Naturmangfald	Markslag: Innmarksbeite Naturtypar: Ikkje registrert Naturvern: Ikkje registrert Vilt/funksjonsområde: Ikkje registrert Arter: Ikkje registrert	Tiltaket vil medføre arealbeslag, og nedbygging av eit område som kan ha funksjonar for naturmangfald lokalt.	-1
Friluftsliv	Statleg sikra friluftområde: Ingen Registrerte friluftslivområde: Ingen Innspelet ligg innanfor 100-metersbeltet mot vassdrag.	Avstand til vatnet er om lag 80 meter, og det er bygg nærmare enn innspelet. Ingen kjende konsekvensar.	0
Landskap	Innspelet ligg innanfor landskapsområde Valestrand, landskapstype Vestlandets skogsåser, med verdi 3 – vanlig førekomande i regional samanheng, og/ eller over gjennomsnittet lokalt. Landskapet i området er relativt flatt, og nærområda består av beiteland med noko spreidd	Ei utbygging innanfor innspelet vil medføre terrenginngrep på eit areal der det ikkje er tiltak i dag. Det er spreidd busetnad kring innspelet, og terrenget er relativt flatt. Konsekvensane av innspelet er såleis avgrensa.	-1

	lauvskog, samt spreidd frittliggjande bustader og fritidsbustader. Sjå 3D-kart her: https://3dx.kommunekart.com/		
Kulturminne og kulturmiljø	Det er ikkje registrert kulturminne, kulturmiljø eller SEFRAK-registrerte bygg innanfor innspelet.	Ingen kjende konsekvensar	0
Naturressursar	Innspelet er registrert som innmarksbeite.	Innspelet vil medføre tap av innmarksbeite.	-2
Teknisk infrastruktur	Innspelet har ikkje etablert vegtilkomst og annan infrastruktur, men ligg i tilknytning til eksisterande spreidd utbygde område, og kan såleis truleg kopla seg på infrastruktur i desse områda relativt enkelt.		-1
Nærmiljø og stadutvikling	Innspelet ligg i tilknytning til dels utbygde område for fritidsbustader. Dei ligg ikkje tett på etablerte tettstader eller senter i kommunen. Valevåg sentrum ligg om lag 3 km frå innspelet.		0
Karbonrike areal	Innspelet er registrert som innmarksbeite, som er definert som relativt karbonrikt areal.		-1
Næringsliv og sysselsetting	Ikkje relevant		X
Strandsone	<p>Innspelet ligg innanfor 100-metersbeltet langs vassdrag. Her skal det takast særleg omsyn til natur- og kulturmiljø, friluftsliv, landskap og andre allmenne interesser. Ønska arealbruk er fritidsbustad. I samsvar med vassressurslova § 11 skal det sikrast eit naturleg vegetasjonsbelte langs vassdrag som motverkar avrenning, og er levestad for plantar og dyr.</p> <p>Nye inngrep i ein vassførekomst skal vurderast etter vassforskrifta § 12. På eit overordna plannivå vurderer me at den ikkje kjem til anvending ettersom tiltaka ikkje vil medføre at miljømåla i forskrifta §§ 4-6 ikkje vert nådd eller at tilstanden vert forringa. Vasslivet er ikkje vist med tilstand i vann-nett. Vurderinga er gjort med atterhald om at ein sikrar naturleg vegetasjonsbelte, sikrar godkjende vass- og avløpsløyser og gjennomfører grunnarbeid utan å tilføre organiske massar i vassdraget. Vurderinga må gjennomførast på ny i ein ev. reguleringsplan når ein har meir konkret informasjon, jf. Veiledning til bruk av vannforskriften § 12 - med presisering (Klima- og miljødepartementet 09.07.2021).</p>		
Samfunnsnytte og bærkraft	<p>Innspelet ligg i tilknytning til eksisterande område for frittliggjande fritidsbustader/bustadar. Tilrettelegging for private fritidsbustader vil vera positivt for attraktiviteten til kommunen, og fritidsbustader kan styrkje grunnlaget for lokalt handels-, service- og kulturtilbod, som kjem fastbuande til gode. Fritidsbustader har elles avgrensa samfunnsnytte, utover at det er positivt for den einskilde brukaren av områda.</p> <p>Arealet er i dag urørt område, og ei utbygging vil vere negativt i eit miljøperspektiv. Positiv tilråding av slike område skal såleis grunnast i behovsvurdering.</p>		

ROS-analyse			
Naturfare			
Skred	Liv og helse	Ytre Miljø	Mat. verdiar/samfunn
	Innspelet ligg ikkje innanfor fare-/aktsemdområde for skred.		
Kvikkleire	Liv og helse	Ytre Miljø	Mat. verdiar/samfunn
	Innspelet ligg under marin grense.		
Flaum	Liv og helse	Ytre Miljø	Mat. verdiar/samfunn
	Innspelet ligg ikkje innanfor fare-/aktsemdområde for flaum.		
Stormflo/havnivåstigning	Liv og helse	Ytre Miljø	Mat. verdiar/samfunn
	Innspelet vil ikkje vera utsett for risiko knytt til stormflo/havnivåstigning.		
Menneske- og verksemdbaserte farar			
Trafikktryggleik	Liv og helse	Ytre Miljø	Mat. verdiar/samfunn

	Det er vegframføring til tilgrensande busetnad. Ei utbygging med ein ekstra fritidsbustad vil truleg ikkje medføre store endringar for trafikktryggleik i området		
Forureina grunn	Liv og helse	Ytre Miljø	Mat. verdiar/samfunn
	Det er ikkje kjent at det er forureina grunn innanfor eller i nærleiken av innspelet.		
Støy	Liv og helse	Ytre Miljø	Mat. verdiar/samfunn
	Det er ingen støyande verksemder tett på innspelet, og innspelet vil heller ikkje medføre støy til omgjevnadane.		
Stråling frå høgspenst	Liv og helse	Ytre Miljø	Mat. verdiar/samfunn
	Det er ikkje registrert høgspenstleidningar innanfor innspelet.		
Innsatstid brann	Næraste brannstasjon ligg i Førde, om lag 8 km i luftlinje frå innspelet.		

Samla vurdering og tilråding:

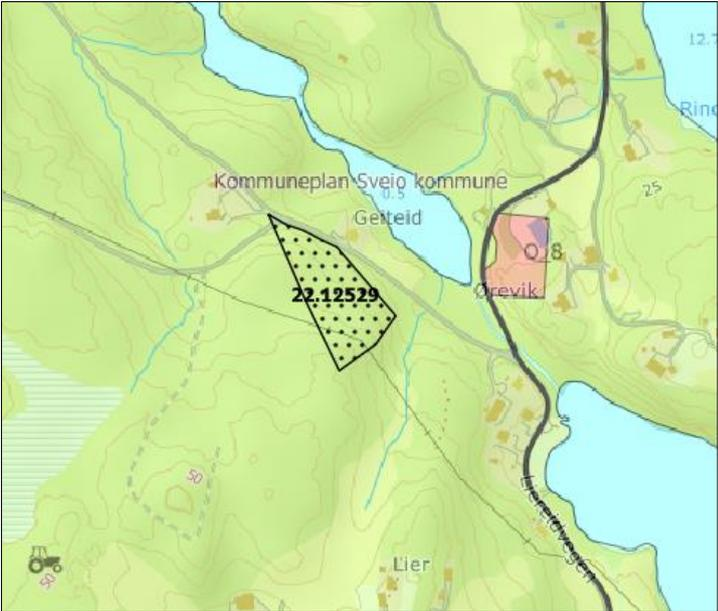
Naturmangfald	Friluftsliv	Landskap	Kulturminne og kulturmiljø	Naturressursar	Teknisk infrastruktur	Nærmiljø og stadutvikling	Karbonrike areal	Næringsliv og sysselsetting
-1	0	-1	0	-2	-1	0	-1	x

Innspelet ligg i eit område der det allereie er bygd ein del spreidde fritidsbustader og bustader i område med LNF-føremål. Heile innspelet ligg innanfor område registrert som innmarksbeite, og utbygging i området vil medføre negative konsekvensar for naturressursar. På bakgrunn av dette vert innspelet ikkje tilrådd.

ROS-analyse: Kvikkleire

Fagleg vurdering: Negativ tilråding

22.12529 Fritidsbusetnad, gbnr. 24/2

Gjeldande arealbruk LNF	Arealendring 
Planlagt arealbruk Fritidsbustad	
Arealstorleik planlagt arealbruk, tal einingar	6 daa, to fritidsbustadtomter.
Skildring av området	Innspelet ligg på Geiteid, nordvest for Ørvikevatnet. Området ligg ved Brokanesvegen. Det er ikkje tiltak innanfor innspelet i dag, og området er skogkledd.
Aktuelle problemstillingar	Overordna behovsvurdering knytt til fritidsbustader i kommunen/området Strandsone

Konsekvensutgreiing	Verdi	Konsekvens	
Naturmangfald	Markslag: Barskog av høg bonitet. Naturtypar: Ingen registreringar. Naturvern: Ingen registreringar. Vilt/funksjonsområde: Ingen reg. Arter: Ingen registreringar.	Tiltaket vil medføre arealbeslag, og nedbygging av eit område som kan ha funksjonar for naturmangfald lokalt.	-1
Friluftsliv	Det er ikkje registrert friluftslivs-område innanfor innspelet. Innspelet ligg i hovudsak innanfor 100-metersbeltet mot sjø, men ligg utanfor funksjonell strandsone. Strandsona i området er dels registrert som potensielt tilgjengeleg, mens området kring fritidsbustaden som ligg nord for innspelet er registrert som ikkje-potensiell tilgjengeleg strandsone	Innspelet vil medføre privatisering av eit område der det er ikkje er tiltak i dag. Innspelet ligg ikkje i funksjonell strandsone, og verk-naden er vurdert som avgrensa.	-1
Landskap	Innspelet er ein del av Beskyttet indre småkupert kystslette med tettsted (NiN). Innspelet ligg innanfor landskapstype Vestlandets skogsåsar, med landskapsverdi 2 - vanlig førekomande i lokal samanheng.	Innspelet vil medføre terrengingrep innanfor byggjeforbodssona i 100-metersbeltet. Innspelet ligg på oppsida av Brokanesvegen og er ikkje del av funksjonell strandsone. Landskaps-	-1

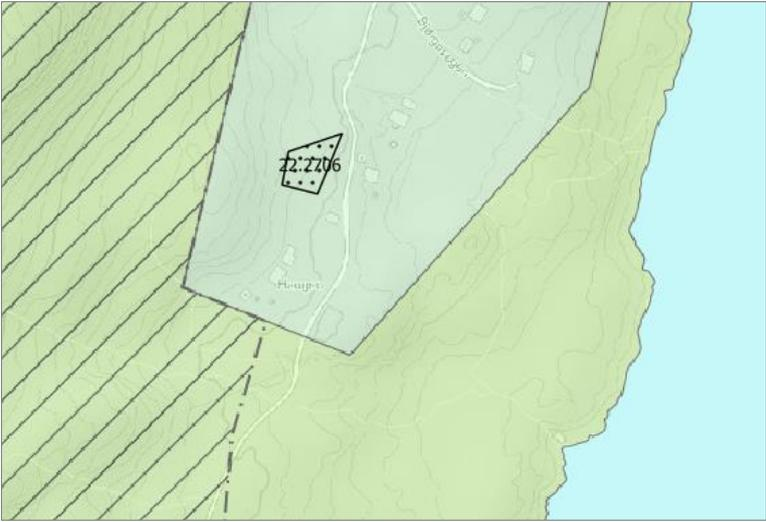
	<p>Terrenget er særskupt i innspelsområdet, og stig frå Brokanesveggen, som ligg på om lag 12 m.o.h., opp til om lag 35 m.o.h.</p> <p>Sjå 3D-kart her: https://3dx.kommunekart.com/</p>	<p>konsekvensane er såleis vurdert å vera moderate.</p>	
Kulturminne og kulturmiljø	<p>Innspelet overlappar litt med omsynssone gardsmiljø i kulturminneplanen. Omsynssona ligg kring garden Lier, sør for innspelet, med fleire SERFRAK-registrerte bygg. Garden er skildra som «tun med fleire autentiske bygningar og restar etter ulike bygningstypar. Kulturlandskap med steingardar og bakkemurar. Mur rundt tunet på fleire sider».</p>	<p>Lier-garden, som er omfatta av omsynssone kulturmiljø, ligg ikkje i direkte visuell kontakt med innspelet, då terrenget skjermar. Det er såleis vurdert at innspelet ikkje vil medføre vesentlege negative konsekvensar for kulturmiljøet.</p>	-1
Naturressursar	<p>Innspelet består av barskog av høg bonitet.</p>	<p>Utbygging i området vil medføre tap av inntil 6 daa barskog av høg bonitet.</p>	-1
Teknisk infrastruktur	<p>Kommunal veg Brokanesveggen ligg tett på innspelet, og vil fungere som tilkomstveg. Det er elles ingen tiltak, og såleis ingen infrastruktur i området i dag. Brokanesveggen er utan fortau og veglys fram til fv. 4988. Langs fv. er det heller ikkje veglys eller fortau, men det er etablert kollektivtilbod.</p>		-1
Nærmiljø og stadutvikling	<p>Innspelet ligg i eit område med spreidd busetnad, og nokre fritidsbygg. Innspelet ligg om lag 6 km frå Valevåg.</p>		0
Karbonrike areal	<p>Det er karbonrike areal i form av skog av høg bonitet innanfor innspelet</p>		-1
Næringsliv og sysselsetting	<p>Ikkje relevant.</p>		X
Strandsone	<p>Innspelet ligg innanfor byggjeforbodssona (100-metersbeltet) langs sjø, men utanfor funksjonell strandsone. Denne går i Brokanesveggen. Ønska arealbruk er fritidsbustad, og Strandsonerettleiaren for Vestland presiserer at nye område for bustad og fritid skal som hovudregel ikkje leggjast i strandsona. SPR seier at areal til bustad-, sentrums- og næringsutvikling bør som eit utgangspunkt prioriterast framfor areal til fritidsbustader. Retningslinene seier vidare at tiltak bør samlast og lokalisert til annan busetnad. Funksjonell strandsone i området følgjer Brokanesveggen som går like nedanfor innspelet, og som utgjer eit naturleg skilje. På bakgrunn av dette er det vurdert at innspelet ikkje er i strid med strandsonerettleiaren/SPR.</p>		
Samfunnsnytte og berekraft	<p>Tilrettelegging for private fritidsbustader vil vera positivt for attraktiviteten til kommunen, og fritidsbustader kan styrkje grunnlaget for lokalt handels-, service- og kulturtilbod, som kjem fastbuande til gode. Fritidsbustader har elles avgrensa samfunnsnytte, utover at det er positivt for den einskilde brukaren av områda. Areala er i dag urørte område, og ei utbygging vil vere negativt i eit miljøperspektiv. Positiv tilråding av slike område skal såleis grunnast i behovsvurdering.</p>		

Naturfare			
Skred	Liv og helse	Ytre Miljø	Mat. verdiar/samfunn
	Det er ikkje registrert aktsemdområde for skred innanfor innspelet.		
Kvikkleire	Liv og helse	Ytre Miljø	Mat. verdiar/samfunn
	Innspelet ligg under marin grense. Registrert lausmasstype er morene-materiale.		
Flaum	Liv og helse	Ytre Miljø	Mat. verdiar/samfunn
	Det er ikkje registrert aktsemdområde for flaum innanfor innspelet.		
Stormflo/havnivåstigning	Liv og helse	Ytre Miljø	Mat. verdiar/samfunn
	Innspelet vil ikkje vera utsett for risiko knytt til stormflo og havnivåstigning.		
Menneske- og verksemdbaserte farar			
Trafikktryggleik	Liv og helse	Ytre Miljø	Mat. verdiar/samfunn
	Trafikktryggleik må vera tema for ein eventuell reguleringsplan for området.		
Forureina grunn	Liv og helse	Ytre Miljø	Mat. verdiar/samfunn
	Det er ikkje registrert forureina grunn innanfor eller i nærleiken av innspelet.		
Støy	Liv og helse	Ytre Miljø	Mat. verdiar/samfunn
	Det er ingen kjende støykjelder i nærleiken av innspelet, og innspelet vil ikkje medføre støy i seg sjølv.		
Stråling frå høgspent	Liv og helse	Ytre Miljø	Mat. verdiar/samfunn
	Det går ei høgspentlinje gjennom innspelet.		
Innsatstid brann	Næraste brannstasjon ligg i Førde, om lag 6 km frå innspelet i luftlinje.		

Samla vurdering og tilråding:

Naturmangfald	Friluftsliv	Landskap	Kulturminne og kulturmiljø	Naturressursar	Teknisk infrastruktur	Nærmiljø og stadutvikling	Karbonrike areal	Næringsliv og sysselsetting
-1	-1	-1	-1	-1	-1	0	-1	x
<p>Innspelet ligg i eit område som er utan tiltak i dag, med unntak av høgspentlinje. Innspelet ligg i byggjeforbodssona (100-metersbeltet) mot sjø, men ikkje innanfor funksjonell strandsone. Det er ikkje kjende vesentlege negative konsekvensar av innspelet.</p> <p>Innspelet kan tilrådest positivt dersom det er behov for fritidsbustader i området.</p> <p>ROS-analyse: Kvikkleire, trafikktryggleik, stråling frå høgspent</p>								
<p>Fagleg tilråding innspelet: Positiv tilråding dersom det er behov for areal til fritidsbustader i området</p>								

22.2706 Fritidsbustad, gbnr. 2/12

Gjeldande arealbruk: LNF – spreidd bustad	Arealendring 
Planlagt arealbruk: Fritidsbustad	
Arealstorleik planlagt arealbruk	0,7 daa
Skildring av området	Innspelet ligg i eit område for spreidd bustadbygging. Det er ingen tiltak innanfor innspelet, men på dei næraste utskilte tomtene er det sett opp fritidsbygg.
Aktuelle problemstillingar	Overordna behovsvurdering knytt til fritidsbustader i kommunen/området.

Konsekvensutgreiing	Verdi	Konsekvens	
Naturmangfald	Markslag: Lauvskog av særst høg og høg bonitet, noko innmarksbeite Naturtypar: Ingen registreringar. Naturvern: Ingen registreringar. Vilt/funksjonsområde: Innspelet ligg tett på eit viktig viltområde i vest (Bjørnga – Tittelsnes). Artar: Ingen registreringar.	Tiltaket vil medføre arealbeslag, og nedbygging av eit område som kan ha funksjonar for naturmangfald lokalt.	-1
Friluftsliv	Statleg sikra friluftsområde: Ingen. Registrerte friluftslivsområde: Ingen, men innspelet ligg tett på det svært viktige friluftslivområdet Trollavassnipen/Målefjellet. Dette er tursti til Trollavassnipen, inkl. fleire trasear som er merka og skilta med startpunkttafler.	Ingen kjende konsekvensar.	0
Landskap	Innspelet er ein del av Relativt Åpent fjordlandskap (NiN). Innspelet ligg innanfor landskapstype Middels brede fjordløp, med verdi 3 – vanlig førekomande i regional samanheng, og/ eller over gjennomsnittet lokalt. Innspelet ligg i utkanten av eit område med fritidsbustader. Arealet er skogkledd i dag, og ligg i ein relativt bratt austvendt skråning.	Ei utbygging av fritidsbustader i området vil ikkje medføre vesentlege negative landskapsmessige konsekvensar.	-1

	Sjå 3D-kart her: https://3dx.kommunekart.com/		
Kulturminne og kulturmiljø	Det er ingen registrerte kulturminne innanfor eller i nærleiken av innspelet. Innspelet grensar til område vist i kulturminneplanen som Gardsmiljø, og markert med omsynssone H570. Det er to registrerte SEFRAK-bygg (raud kategori) innanfor gardsmiljøet, eit våningshus og ei løe. Gardstunet nord for innspelet, på Bjørga, er òg omfatta av omsynssone. Her er det 3 SEFRAK-bygg i raud kategori.	Ingen kjend direkte arealkonflikt med kulturminne, kulturmiljø eller SEFRAK-registrerte bygg. Det er allereie bygd ein del fritidsbygg i området mellom dei to gardsmiljøa/tuna omfatta av omsynssone i kulturminneplanen. Konsekvensen av innspelet er såleis vurdert til å vera avgrensa.	0
Naturressursar	Lauvskog av særskilt høg og høg bonitet, noko innmarksbeite.	Utbygging vil medføre tap av eit mindre areal med lauvskog og innmarksbeite.	0
Teknisk infrastruktur	Det er etablert infrastruktur tilknytt eksisterande busetnad like ved, og ein kan såleis truleg kopla seg på infrastruktur i desse områda relativt enkelt. Det er privat veg utan fortau, veglys eller kollektivtilbod i området.		-1
Nærmiljø og stadutvikling	Innspelet ligg i eit område med fleire andre fritidsbygg, og gardstun. Innspelet ligg ikkje tett på etablerte tettstader eller senter i kommunen.		0
Karbonrike areal	Det er registrert karbonrike areal i form av lauvskog av høg og særskilt høg bonitet (0,7 daa) innanfor innspelet.		0
Næringsliv og sysselsetting	Ikkje relevant.		x
Strandsone	Ikkje relevant.		
Samfunnsnytte og berekraft	Tilrettelegging for private fritidsbustader vil vera positivt for attraktiviteten til kommunen, og fritidsbustader kan styrkje grunnlaget for lokalt handels-, service- og kulturtilbod, som kjem fastbuande til gode. Fritidsbustader har elles avgrensa samfunnsnytte, utover at det er positivt for den einskilde brukaren av områda. Arealet er i dag urørte, og ei utbygging vil vere negativt i eit miljøperspektiv. Positiv tilråding av slike område skal såleis grunnast i behovsvurdering.		

ROS-analyse			
Naturfare			
	Liv og helse	Ytre Miljø	Mat. verdiar/samfunn
Skred	Innspelet ligg ikkje innanfor fareområde, men ligg innanfor aktsemdområde for skred.		
Kvikkleire	Liv og helse	Ytre Miljø	Mat. verdiar/samfunn
	Innspelet ligg over marin grense.		
Flaum	Liv og helse	Ytre Miljø	Mat. verdiar/samfunn
	Innspelet ligg ikkje innanfor fare- eller aktsemdområde for flaum.		
Stormflo/havnivåstigning	Liv og helse	Ytre Miljø	Mat. verdiar/samfunn
	Innspelet ligg ikkje til sjø og vil ikkje vera utsett for risiko for stormflo/havnivåstigning.		
Menneske- og verksemdbaserte farar			
Trafikktryggleik	Liv og helse	Ytre Miljø	Mat. verdiar/samfunn
	Trafikktryggleik må vera tema for ein eventuell reguleringsplan for området.		
Forureina grunn	Liv og helse	Ytre Miljø	Mat. verdiar/samfunn
	Det er ikkje registrert forureina grunn innanfor eller i nærleiken av innspelet.		
Støy	Liv og helse	Ytre Miljø	Mat. verdiar/samfunn
	Det er ingen kjende støykjelder i nærleiken av innspelet, og innspelet vil ikkje medføre støy i seg sjølv.		
Stråling frå høgspenn	Liv og helse	Ytre Miljø	Mat. verdiar/samfunn

	Det er ikkje registrert høgspenteleidningar innanfor innspelet.
Innsatstid brann	Næraste brannstasjon ligg i Førde, om lag 8 km frå innspelet i luftlinje.

Samla vurdering og tilråding:

Naturmangfald	Friluftsliv	Landskap	Kulturminne og kulturmiljø	Naturressursar	Teknisk infrastruktur	Nærmiljø og stadutvikling	Karbonrike areal	Næringsliv og sysselsetting
-1	0	-1	0	0	-1	0	0	x

Innspelet er ikkje i vesentleg konflikt med kjende registreringar, og ligg i eit område med fleire fritidsbygg. På bakgrunn av dette vert innspelet positivt tilrådd, med nytt føremål på heile området; LNF spreidd bustad og fritidsbusetnad

ROS-analyse: Skred, trafikktryggleik. Ein må støtte krav til tryggleik mot naturpåkjenningar for byggverk og tilhøyrande uteareal sett i TEK17. Ein må difor gjennomføre skredfarevurdering og ev. gjennomføre risikoreduserande tiltak før ein kan etablere fritidsbustader i innspelsområdet.

Fagleg tilråding innspel: Positiv tilråding, med nytt føremål på heile området; LNF spreidd bustad og fritidsbusetnad

18.11322 Fritidsbusetnad, gbnr. 8/6, 9/10

Gjeldande arealbruk: LNF	Arealendring 
Planlagt arealbruk: Fritidsbustad	
Arealstorleik planlagt arealbruk	6,1 daa
Skildring av området	Innspelet ligg i Valevåg, og er inneklemt i eit område med bustadføremål. På dei næraste tomtene er det sett opp fritidsbygg og bustad. Innanfor innspelet er det to uthus/garasjar.
Aktuelle problemstillingar	Jordbruksareal Naturregistreringar ROS Overordna behovsvurdering knytt til fritidsbustader i kommunen/området.

Konsekvensutgreiing	Verdi	Konsekvens	
Naturmangfald	Markslag: Lauvskog av høg bonitet, noko innmarksbeite og resten er overflatedyrka jord. Naturtypar: Innspelet overlappar litt med registrert naturbeitemark med utforming fattig beiteeng, som omfattar friske enger på kalkfattig til intermediær mark, området har verdi B. Naturvern: Ingen registreringar. Vilt/funksjonsområde: ingen registreringar Arter: Ingen registreringar.	Tiltaket vil medføre arealbeslag, og nedbygging av overflatedyrka jord, samt eit område som kan ha funksjonar for naturmangfald lokalt.	-2
Friluftsliv	Statleg sikra friluftsområde: Ingen. Registrerte friluftslivsområde: Ingen.	Ingen kjende konsekvensar.	0
Landskap	Innspelet er ein del av landskapsområdet Bømlafjorden. Innspelet ligg innanfor landskapstype brede fjordløp og fjordmøter, med verdi 3 – vanlig førekomande i regional sam-	Ei utbygging av fritidsbustader i området vil ikkje medføre vesentlege negative landskapsmessige konsekvensar då området rundt allereie har utbygd bustad og fritidsbustadar.	-1

	<p>anheng, og/ eller over gjennomsnittet lokalt.</p> <p>Innspelet ligg i området mellom bustad og fritidsbustader, der området rundt har arealføremål bustad. Utbygging av fleire fritidsbustadar her vil difor ikkje ha store konsekvensar for landskapsuttrykket. Arealet er overflatedyrka og eigna for landbruk, noko som vil bli tapt ved utbygging av området.</p> <p>Sjå 3D-kart her: Kommunekart 3D</p>		
Kulturminne og kulturmiljø	Det er ingen registrerte kulturminne innanfor eller i nærleiken av innspelet. Det er heller ingen registrerte SEFRAK-bygg i nærleiken av innspelet.	Ingen kjende konsekvensar.	0
Naturressursar	Lauvskog av høg bonitet, overflate dyrka jord (om lag 3,7 daa) og noko innmarksbeite.	Utbygging vil medføre tap av eit mindre areal med lauvskog, om lag 3,7 daa overflatedyrka jord og noko innmarksbeite.	-2
Teknisk infrastruktur	Det er etablert infrastruktur tilknytt eksisterande busetnad like ved, og ein kan såleis truleg kopla seg på infrastruktur i desse områda relativt enkelt. Det er veg utan fortau, men med veglys og kollektivtilbod i området.		-1
Nærmiljø og stadutvikling	Innspelet ligg i eit område med andre fritidsbygg, og bustadar. Innspelet ligg under 1 km frå Valevåg.		0
Karbonrike areal	Det er registrert karbonrike areal i form av lauvskog av høg bonitet (1,7 daa), og overflatedyrka jord (3,7 daa) innanfor innspelet.		-1
Næringsliv og sysselsetting	Ikkje relevant.		x
Strandsone	Ikkje relevant.		
Samfunnsnytte og berekraft	Innspelet ligg i eit område med etablert infrastruktur, og tett på andre fritidsbustader og heilårsbustadar. Tilrettelegging for private fritidsbustader vil vera positivt for attraktiviteten til kommunen, og fritidsbustader kan styrkje grunnlaget for lokalt handels-, service- og kulturtilbod, som kjem fastbuande til gode. Fritidsbustader har elles avgrensa samfunnsnytte, utover at det er positivt for den einskilde brukaren av områda. Store deler av innspelet er overflatedyrka mark, og nedbygging av dette vil vere negativt med omsyn til berekraft.		

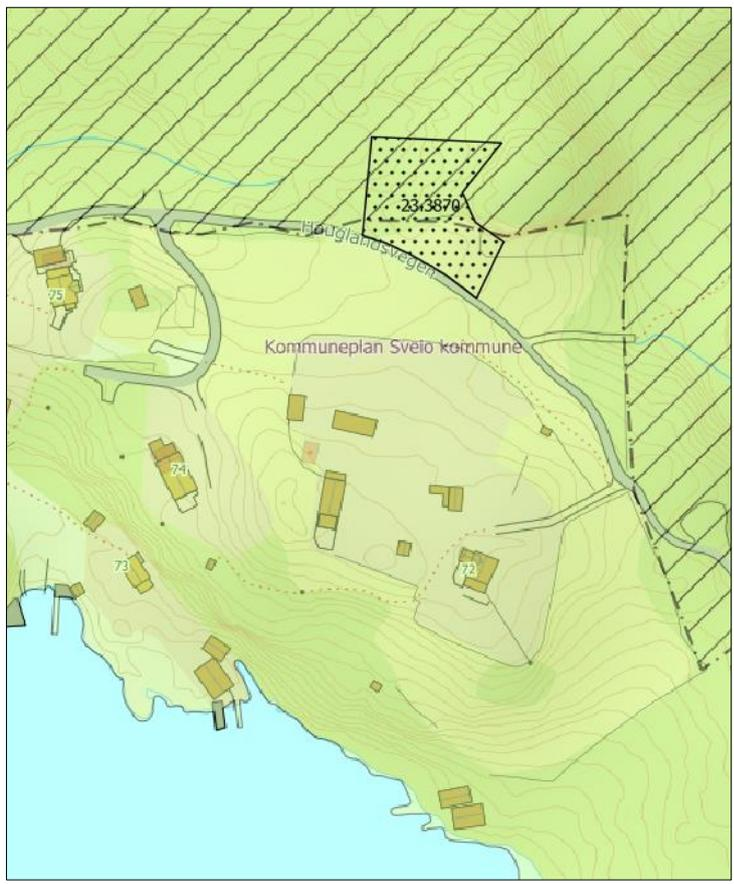
ROS-analyse			
Naturfare			
Skred	Liv og helse	Ytre Miljø	Mat. verdiar/samfunn
	Innspelet ligg ikkje innanfor aktsemdområde for skred.		
Kvikkleire	Liv og helse	Ytre Miljø	Mat. verdiar/samfunn
	Delar av innspelet ligg under marin grense.		
Flaum	Liv og helse	Ytre Miljø	Mat. verdiar/samfunn
	Innspelet ligg innanfor aktsemdområde for flaum.		
Stormflo/havnivåstigning	Liv og helse	Ytre Miljø	Mat. verdiar/samfunn
	Innspelet ligg ikkje til sjø og vil ikkje vera utsett for risiko for stormflo/havnivåstigning.		
Menneske- og verksemdbaserte farar			
Trafikktryggleik	Liv og helse	Ytre Miljø	Mat. verdiar/samfunn

	Trafikktryggleik må vera tema for ein eventuell reguleringsplan for området.		
Forureina grunn	Liv og helse	Ytre Miljø	Mat. verdiar/samfunn
	Det er ikkje registrert forureina grunn innanfor eller i nærleiken av innspelet.		
Støy	Liv og helse	Ytre Miljø	Mat. verdiar/samfunn
	Innspelet ligg innanfor gul støysone frå trafikk på Fv9, innspelet vil ikkje medføre støy i seg sjølv.		
Stråling frå høgspent	Liv og helse	Ytre Miljø	Mat. verdiar/samfunn
	Det er ikkje registrert høgspenteleidningar innanfor innspelet.		
Innsatstid brann	Næraste brannstasjon ligg i Førde, om lag 9 km frå innspelet i luftlinje.		

Samla vurdering og tilråding:

Naturmangfald	Friluftsliv	Landskap	Kulturminne og kulturmiljø	Naturressursar	Teknisk infrastruktur	Nærmiljø og stadutvikling	Karbonrike areal	Næringsliv og sysselsetting
-2	0	-1	0	-2	-1	0	-1	x
<p>Innspelet er i konflikt med naturtype og dyrka mark. Innspelet ligg i eit område med fritidsbygg og bustadar, og har tilgjenge til å kople seg på eksisterande infrastruktur. Området er dekkja av skog av høg bonitet samt overflatedyrka jord. Det er ikkje å tilrå å byggje ned landbruksjord med mindre det er særskilt behov for det. På bakgrunn av dette vert innspelet negativt tilrådd.</p> <p>ROS-analyse: Kvikkleire, flaum, trafikktryggleik, støy</p>								
Fagleg tilråding innspel: Negativ tilråding								

23.3870 Fritidsbustad, gbnr. 16/2

<p>Gjeldande arealbruk: LNF Omsynssone friluftsliv H530_3</p>	<p>Arealendring</p> 
<p>Planlagt arealbruk: Fritidsbustad</p>	
<p>Arealstorleik planlagt arealbruk</p>	<p>1,3 daa</p>
<p>Skildring av området</p>	<p>Innspelet ligg langs vegen ned mot Hauglandsvika. I området sør for innspelet er det sett opp fritidsbygg, bustad og gardsbygg.</p>
<p>Aktuelle problemstillingar</p>	<p>Jordbruksareal Friluftsliv Kulturminne Overordna behovsvurdering knytt til fritidsbustader i kommunen/området.</p>

Konsekvensutgreiing	Verdi	Konsekvens	
<p>Naturmangfald</p>	<p>Markslog: Barskog av høg bonitet, og overflatedyrka jord. Naturtypar: ingen registreringar. Naturvern: Ingen registreringar. Vilt/funksjonsområde: Innspelet overlappar i stor grad med registrert svært viktig viltområde for Kverneset. Arter: Ingen registreringar.</p>	<p>Tiltaket vil medføre arealbeslag, og nedbygging av overflatedyrka jord, samt eit område som kan ha funksjonar for naturmangfald lokalt. Innspelet er i konflikt med viltområde registrert som svært viktig.</p>	<p>-2</p>
<p>Friluftsliv</p>	<p>Statleg sikra friluftsområde: Ingen. Registrerte friluftslivsområde: omsynssone for friluftsliv H530_3 Ulveråkerhammeren/Storåsen/Vas slivatnet med tilhøyrande sjø og vassdrag.</p>	<p>Tiltaket vil medføre beslag av areal som er viktig for friluftslivkvalitetar.</p>	<p>-2</p>

Landskap	<p>Innspelet er ein del av landskapsområdet Bømlafjorden. Innspelet ligg innanfor landskapstype brede fjordløp og fjordmøter, med verdi 3 – vanlig førekomande i regional samanheng, og/ eller over gjennomsnittet lokalt.</p> <p>Innspelet ligg i området mellom bustad, fritidsbustader og eit gardsbruk. Utbygging av fleire fritidsbustadar her vil difor ikkje ha store konsekvensar for landskapsuttrykket. Men området er småkupert og tiltaket vil difor krevja ein del terrenginngrep som vil ha negative konsekvensar for landskapet. Arealet er overflatedyrka og eigna for landbruk, noko som vil bli tapt ved utbygging av området.</p> <p>Sjå 3D-kart her: Kommunekart 3D</p>	Ei utbygging av fritidsbustader i området vil ikkje medføre vesentlege negative landskapsmessige konsekvensar då området rundt allereie har utbygd bustad og fritidsbustadar.	-1
Kulturminne og kulturmiljø	Det er registrerte kulturmiljø innanfor og kring innspelet. Omsynssone H570_25B omfattar gardsmiljøet med fleire tun på Haugland og Breistig. Det er ingen registrerte SEFRAK-bygg i nærleiken av innspelet.	Tiltaket ligg innanfor registrert kulturmiljø, men tiltak innanfor innspelet vil truleg kunna tilpassast, ved at kulturmiljøet vert teke omsyn til i utbygging og planlegging av tiltaket.	-1
Naturressursar	Barskog av høg bonitet og overflate dyrka jord.	Utbygging vil medføre tap av barskog av høg bonitet og overflatedyrka jord	-2
Teknisk infrastruktur	Det er etablert infrastruktur tilknytt eksisterande busetnad i nærleiken. Tilkomstvegen er utan fortau, veglys og kollektivtilbod.		-1
Nærmiljø og stadutvikling	Innspelet ligg i eit område med andre fritidsbygg og bustadar. Innspelet ligg om lag 5 km frå Valevåg sentrum.		0
Karbonrike areal	Det er registrert karbonrike areal i form av barskog av høg bonitet (0,8 daa), og overflatedyrka jord (0,4 daa) innanfor innspelet.		-1
Næringsliv og sysselsetting	Ikkje relevant.		x
Strandsone	Ikkje relevant.		
Samfunnsnytte og berekraft	<p>Innspelet ligg i eit område med etablert infrastruktur, og tett på andre fritidsbustader, heilårsbustadar og gardsmiljø. Tilrettelegging for private fritidsbustader vil vera positivt for attraktiviteten til kommunen, og fritidsbustader kan styrkje grunnlaget for lokalt handels-, service- og kulturtilbod, som kjem fastbuande til gode. Fritidsbustader har elles avgrensa samfunnsnytte, utover at det er positivt for den einskilde brukaren av områda.</p> <p>Arealet er i dag dels urørt område, og ei utbygging vil vere negativt i eit miljøperspektiv. Positiv tilråding av slike område skal såleis grunnast i behovsvurdering</p>		

ROS-analyse			
Naturfare			
Skred	Liv og helse	Ytre Miljø	Mat. verdiar/samfunn
	Innspelet ligg ikkje innanfor aktsemdområde for skred.		

Kvikkleire	Liv og helse	Ytre Miljø	Mat. verdiar/samfunn
	Delar av innspelet ligg under marin grense.		
Flaum	Liv og helse	Ytre Miljø	Mat. verdiar/samfunn
	Innspelet ligg ikkje innanfor aktsemdområde for flaum.		
Stormflo/havnivåstigning	Liv og helse	Ytre Miljø	Mat. verdiar/samfunn
	Innspelet ligg ikkje til sjø og vil ikkje vera utsett for risiko for stormflo/havnivåstigning.		
Menneske- og verksemdbaserte farar			
Trafikktryggleik	Liv og helse	Ytre Miljø	Mat. verdiar/samfunn
	Trafikktryggleik må vera tema for ein eventuell reguleringsplan for området.		
Forureina grunn	Liv og helse	Ytre Miljø	Mat. verdiar/samfunn
	Det er ikkje registrert forureina grunn innanfor eller i nærleiken av innspelet.		
Støy	Liv og helse	Ytre Miljø	Mat. verdiar/samfunn
	Innspelet ligg innanfor registrerte støysoner, innspelet vil ikkje medføre støy i seg sjølv.		
Stråling frå høgspent	Liv og helse	Ytre Miljø	Mat. verdiar/samfunn
	Det er ikkje registrert høgspenteleidningar innanfor innspelet.		
Innsatstid brann	Næraste brannstasjon ligg i Førde, om lag 7 km frå innspelet i luftlinje.		

Samla vurdering og tilråding:

Naturmangfald	Friluftsliv	Landskap	Kulturminne og kulturmiljø	Naturressursar	Teknisk infrastruktur	Nærmiljø og stadutvikling	Karbonrike areal	Næringsliv og sysselsetting
-2	-2	-1	-1	-2	-1	0	-1	x
<p>Innspelet ligg i eit område med fritidsbygg, bustadar og gardstun, og har tilgjenge til å kople seg på eksisterande infrastruktur. Innspelet er i konflikt med registrert svært viktig viltområde, landbruksressursar og omsynssone for friluftslivinteresser, og området er dekkja av skog av høg bonitet samt overflatedyrka jord. På bakgrunn av dette vert innspelet negativt tilrådd.</p> <p>ROS-analyse: Kvikkleire, flaum, trafikktryggleik, støy</p>								
Fagleg tilråding innspel: Negativ tilråding								

4. FRITIDS- OG TURISTFØREMÅL

21.13098 Fritids- og turistføremål, gbnr. 7/41

Gjeldande arealbruk LNF Fritidsbustad	Arealendring 
Planlagt arealbruk Fritid/turisme	
Arealstorleik planlagt arealbruk	30,7 daa
Skildring av området	Innspelet ligg sørvest for, og grensar til eksisterande Kjekse hyttefelt. Det går ein tilkomstveg gjennom innspelet, men området er elles utan tiltak i dag, og er i hovudsak skogkledd. Planen er å bygge ein naturpark med overnatting, og med fiskemoglegheiter, sjøbad, grilling etc, eventuelt også med leirskuleområde. Utbyggjar ønskjer å få til eit samarbeid med kommunen og Turistforeningen i Haugesund om felles tilrettelegging av området.
Aktuelle problemstillingar	Strandsone

Konsekvensutgreiing	Verdi	Konsekvens	
Naturmangfald	Naturtypar: Ikkje registrert Naturvern: Ikkje registrert Vilt/funksjonsområde: Ikkje registrert Artar: Ikkje registrert Markslag: Barskog (impediment og av høg bonitet)	Tiltaket vil medføre arealbeslag, og nedbygging av eit område som kan ha funksjonar for naturmangfald lokalt. Strandsona er utsett for utbyggingspress, og naturmangfaldet i strandsona er generelt sårbart for inngrep og arealbeslag. Innspelet er relativt stort, og består i hovudsak av ubygde område.	-2
Friluftsliv	Det er ingen registrerte friluftslivområde innanfor eller tett på innspelet. Det meste av innspelet ligg i 100-metersbeltet, og innanfor funksjonell strandsone. Det meste av denne strandsona er registrert som potensielt tilgjengeleg, med unntak av dei områda som ligg tettast på eksisterande hyttefelt.	Utbygging i området vil medføre privatisering av strandsona. Fritid/turismeføremålet er potensielt mindre privatiserande enn fritidsbustad-føremål, men ei utbygging i området vil likevel legge beslag på område som i dag er tilgjengeleg for ålmenta.	-2

	Strandsona i område har varierende hellingsgrad.		
Landskap	<p>Innspelet ligg i landskapsområdet Bømlafjorden, som er ein del av landskapstypen «brede fjordløp og fjordmøter». Området har landskapsverdi 3 – middels verdi.</p> <p>Innspelet er i all hovudsak skogkledd, og utan tiltak. Terrenget er kupert, og stig frå strandlinja til om lag 35 m.o.h. lengst aust i innspelet, der det er ein markant kolle.</p> <p>Sjå 3D-kart her: https://3dx.kommunekart.com/</p>	Utbygging i området vil medføre terrenginngrep i strandsona. Kollen som ligg i den austlege delen av innspelet bør bevarast som eit viktig landskapselement. Denne ligg utanfor funksjonell strandsona.	-2
Kulturminne og kulturmiljø	Det er ikkje registrert kulturminne, kulturmiljø eller sefrak-registrerte bygg innanfor innspelet.	Ingen kjende konsekvensar	0
Naturressursar	Innspelet består i hovudsak av barskog, men ein mindre del (146 m ²) overlappar med innmarksbeite.	Utbygging i området vil medføre tap av barskog med til dels høg bonitet, samt eit mindre areal innmarksbeite.	-1
Teknisk infrastruktur	Det er ingen tiltak innanfor innspelet i dag, men innspelet grensar til ein hytteområde, og det er truleg høve til å kopla seg på nærliggjande infrastruktur. Kjeksevegen er utan fortau.		-1
Nærmiljø og stadutvikling	Innspelet grensar til område med fritidsbustader. Valevåg steinbrot ligg tett på området, noko som kan vera utfordrande med omsyn til støy. Innspelet ligg om lag 3 km frå Valevåg. Etablering av fritid/turisme i området kan vera med på å byggje opp under Valevåg-bygda. Innspelet vil vera positivt for barn og unge sine interesser, med omsyn til etablering av naturpark og eventuell leirskule.		+1
Karbonrike areal	Det er karbonrike areal i form av skog av til dels høg bonitet i området, og noko registrert innmarksbeite.		-1
Næringsliv og sysselsetting	Etablering av ein naturpark i område kan vera positivt for næringsliv og sysselsetting i kommunen.		+1
Strandsona	<p>Innspelet ligg i hovudsak innanfor byggjeforbodssona (100-metersbeltet) langs sjø og funksjonell strandsona, og ønska arealbruk er fritid/turismeføremål. SPR seier at behovet for næringsutvikling og arbeidsplassar, t.d. satsing på reiseliv og turisme, skal tilleggast vekt i vurderinga av tiltak i 100-metersbeltet. Det kan vera grunnlag for å tillate visse tiltak nær sjø, som for t.d. brygger, naust, næringstiltak og sjøretta reiselivsbygg. Slike tiltak bør samlast og lokalisert tilknytt anna busetnad. Fritid- og turismeføremålet medfører vesentleg meir privatisering av strandsona enn dagens situasjon. Utleiehytter er til dømes ikkje tiltak som treng å ligga i funksjonell strandsona, men mindre privatiserande tiltak tilknytt fritid- og turismeføremålet kan vurderast innanfor funksjonell strandsona. Innspelet er såleis vurdert til å vera dels i tråd med strandsonerettleiaren/SPR, då det er planlagt ein naturpark med moglegheiter for fiske og sjøbad.</p>		

Samfunnsnytte og berekraft	Fritid- og turismeføremålet kan vere positivt for næringsliv og sysselsetting, og på denne måten verke samfunnsnyttig, men samstundes vil det også kunne medverke til privatisering av ei strandsone som i dag er tilgjengeleg for ålmenta. Areal er i dag urørte område, og ei utbygging vil vere negativt i eit miljøperspektiv.
-----------------------------------	--

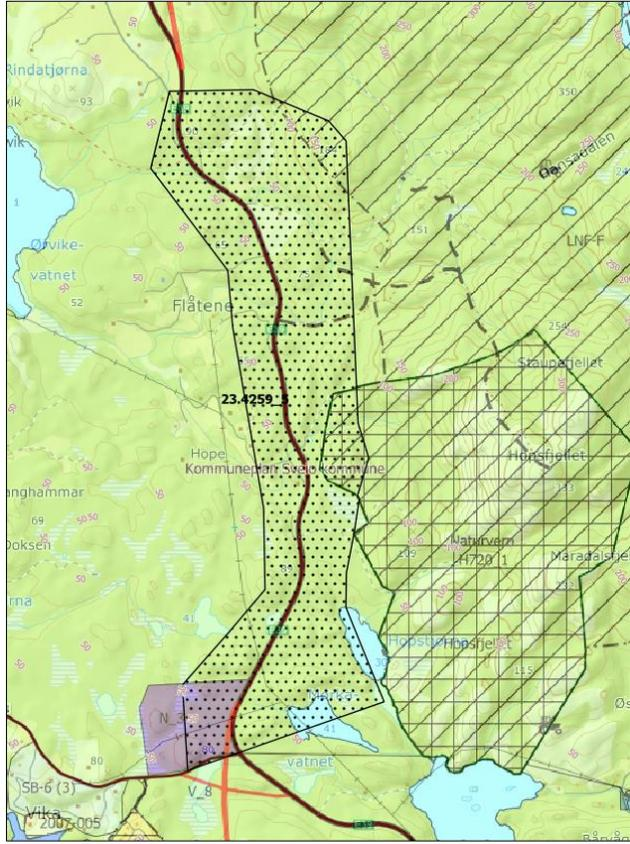
ROS-analyse			
Naturfare			
Skred	Liv og helse	Ytre Miljø	Mat. verdiar/samfunn
	Innspelet overlappar med to aktsemdområde for skred		
Kvikkleire	Liv og helse	Ytre Miljø	Mat. verdiar/samfunn
	Innspelet ligg under marin grense.		
Flaum	Liv og helse	Ytre Miljø	Mat. verdiar/samfunn
	Det går ein bekk gjennom innspelet, men det er ikkje registrert aktsemdområde for flaum.		
Stormflo/havnivåstigning	Liv og helse	Ytre Miljø	Mat. verdiar/samfunn
	Deler av innspelet vil vera utsett for risiko for stormflo og havnivåstigning.		
Menneske- og verksemdbaserte farar			
Trafikktryggleik	Liv og helse	Ytre Miljø	Mat. verdiar/samfunn
	Det er fortau langs Tittelsnesvegen, men ikkje langs Kjeksevegen. Trafikktryggleik må vera tema for reguleringsplan for området.		
Forureina grunn	Liv og helse	Ytre Miljø	Mat. verdiar/samfunn
	Det er ikkje registrert forureina grunn innanfor innspelet.		
Støy	Liv og helse	Ytre Miljø	Mat. verdiar/samfunn
	Det er ikkje registrert støysoner innanfor innspelet. Steinbrotet på Valevåg ligg på det næraste 100 meter frå innspeletsgrensa		
Stråling frå høgspent	Liv og helse	Ytre Miljø	Mat. verdiar/samfunn
	Det er ikkje registrert høgspenteleidningar innanfor innspelet		
Innsatstid brann	Næraste brannstasjon ligg i Førde, om lag 11 km frå innspelet i luftlinje.		

Samla vurdering og tilråding:

Naturmangfald	Friluftsliv	Landskap	Kulturminne og kulturmiljø	Naturressursar	Teknisk infrastruktur	Nærmiljø og stadutvikling	Karbonrike areal	Næringsliv og sysselsetting
-2	-2	-2	0	-1	-1	+1	-1	+1
<p>Innspelet ligg i hovudsak innanfor 100-metersbeltet mot sjø og funksjonell strandsone, og vil ha negative konsekvensar for friluftsliv, med tanke på privatisering av strandsona i området, sjølv om fritid/turisme potensielt vil vera mindre privatiserande enn til dømes bustader eller fritidsbustader. Ei utbygging i området vil også ha negative konsekvensar for landskap. Området grensar til eit hyttefelt, men det er ingen tiltak innanfor innspelet i dag, med unntak av ein tilkomstveg.</p> <p>Innspelet vil vera positivt for næringsliv og sysselsetting, samt nærmiljø og stadutvikling, inkludert barn og unge sine interesser.</p> <p>Innspelet er dels i tråd med strandsonerettleiaren/SPR, så lenge området vert brukt til naturpark, med sjøbad og grilling etc. Utleiehytter er døme på tiltak som vil vera privatiserande, og som ikkje vil vera i tråd med strandsonerettleiaren/SPR. Området vil krevje detaljregulering før realisering, og tilhøvet til plassering av ulike tiltak innanfor funksjonell strandsone må handterast her.</p> <p>ROS-analyse: Skred, kvikkleire, stormflo/havnivåstigning, støy</p>								
Fagleg vurdering: Positiv tilråding								

5. NÆRINGSBYGNINGAR

23.4259_5 Næringsbygningar, gbnr. 26/1 m.fl.

<p>Gjeldande arealbruk LNF Næring Omsyn friluftsliv Bandlegging etter lov om naturvern</p>	<p>Arealendring</p> 
<p>Planlagt arealbruk Næring</p>	
<p>Arealstorleik planlagt arealbruk</p>	<p>1.612 daa</p>
<p>Skildring av området</p>	<p>Innspelet ligg på begge sider av E39 langs ein strekning på nesten 3 km frå Geitåstjørna i sør. Det er lite tiltak i området i dag, og området er i stor grad skogkledd. Innspelet overlappar med Hopsfjellet naturreservat. Det er relativt lite busetnad innanfor innspelet, men nokre hus ligg ved Hope.</p>
<p>Aktuelle problemstillingar</p>	<p>Naturmangfald Strandsone (langs vassdrag) Friluftsliv Behov for næringsareal i dette området</p>

Konsekvensutgreiing	Verdi	Konsekvens	
<p>Naturmangfald</p>	<p>Markslag: Skog av varierende bonitet, myr, dyrka mark Naturtypar: Naturtypane hule eiker med svært stor verdi, tre område med boreonemoral regnskog med stor verdi, engaktig fastmark med middels verdi, og gammal furuskog med stor verdi. Naturvern: Innspelet overlappar med Hopsfjellet naturreservat. Føremålet med vernet er å ta vare på eit skogområde for å kunne</p>	<p>Tiltaket vil medføre arealbeslag og nedbygging av område med stor verdi, og innspelet vil medføre vesentlege negative konsekvensar for naturmangfald.</p>	<p>-3</p>

	<p>forske på ulike suksesjonar etter ein skogbrann.</p> <p>Vilt/funksjonsområde: Innspelet overlappar med Doksen – Hopsfjellet (svært viktig viltområde). Det er òg registrert to vilttrekk innanfor innspelet.</p> <p>Arter: Det er registrert fleire artar innanfor innspelet</p>		
Friluftsliv	<p>Statleg sikra friluftområde: Ingen</p> <p>Registrerte friluftslivområde: Innspelet overlappar med to registrerte friluftslivområde; Ørevik i nord (viktig verdi), som er skildra som tursti gjennom kulturlandskap og skogsområde. Delen av friluftsområdet som er innanfor innspelet er 160 daa. I aust ligg Hopsfjellet (svært viktig verdi). Området er skildra som tursti til Hopsfjellet, fleire trasear. Området er 2779 daa.</p>	<p>Ei utbygging i området vil medføre negative konsekvensar for dei registrerte friluftslivområda. Området er stort, og innspelet ligg i sørleg utkant av området. Ei utbygging i området har negative konsekvensar for friluftsliv, men ei utbygging vil truleg kunna tilpassast friluftslivverdiane.</p>	-2
Landskap	<p>Innspelet er ein del av Beskyttet indre småkupert kystslette og middels kupert ås- og fjellandskap (NiN).</p> <p>Innspelet ligg innanfor landskaps-type Vestlandets skogsåser, og har landskapsverdi 2 – vanlig førekomande i lokal samanheng.</p> <p>Terrenget innanfor innspelet er småkupert, og terrenget stig i aust oppover mot Hopsfjellet. Det er nokre mindre vatn og myrområde innanfor innspelet, og dyrka mark i hovudsak i nord.</p> <p>Sjå 3D-kart her: Kommunekart 3D</p>	<p>Landskapet i området er så kupert at innspelet vil medføre store terrenginngrep. Storleik og type arealbruk (næring) vil medføre vesentlege endringar i området.</p> <p>Området ligg eksponert til i frå E39 mot. innsyn, nærverknad og fjernverknad.</p>	-3
Kulturminne og kulturmiljø	<p>Innanfor innspelet er det registrert automatisk freda kulturminne (ein bautastein).</p>	<p>Det er registrert kulturminne i området, men ei utbygging i kan gjerast utan å røre ved bautasteinen.</p>	-1
Naturressursar	<p>Innspelet består av barskog av ulik grad av bonitet (726 daa høg og 256 daa sær s høg).</p>	<p>Ei utbygging medføre tap av eit skogsareal med høg bonitet. Det bør difor vurderast avgrensing av innspelet område for å unngå område med sær s høg bonitet.</p>	-2
Teknisk infrastruktur	<p>Innspelet ligg langs E39, og det er etablert infrastruktur i området. Det er kollektivtilbod langs E39, men ikkje fortau eller gateløys.</p>		0
Nærmiljø og stadutvikling	<p>Innspelet ligg tilknytt eit eksisterande bygd næringsareal, samt langs E39. Innspelet ligg om lag 6 km frå Valevåg, og 4 km frå Førde sentrum.</p>		0
Karbonrike areal	<p>Delar av området har produktiv barskog, med 266 daa sær s høg bonitet, som har stor evne til å ta opp og lagre CO² i tillegg til fleire myrområde.</p>		-3

Næringsliv og sysselsetting	Utbygging av næringsbygningar langs E39 kan bidra med auka næringsutvikling og sysselsetting for Valestrand-krinsen og Sveio kommune. Det er lite næringsbygningar i Valestrand-krinsen, og tilknyttinga til E39 gjer innspelet tilgjengeleg for forbipasserande og fastbuande. Det er to ubygde næringsareal i gjeldande KPA i Valestrand; eit mindre areal på Staupe (N_21) og næringsarealet tilknytt dette innspelet (N_3). Utviding eller justering ut i frå N_3 kan difor vera positivt for næringsliv og sysselsetting for å leggje betre til rette for næringsarealet enn det er i dag.	+2
Strandsone	Deler av innspelet ligg innanfor byggjeforbodssona (100-metersbeltet) langs vassdrag. Det er fleire vatn i/ved innspelet som er urørt og viktig å sikre i ein ev.reguleringsplan; Mørkavatnet, Hopstjørna, og fleire småvatn på vestsida av E39.	
Samfunnsnytte og berekraft	Næringsområde er isolert sett positivt med omsyn til samfunnsnytte. Store deler av området er i dag urørte område, og ei utbygging vil vere negativt i eit miljøperspektiv. Positiv tilråding av slike område skal såleis grunnast i behovsvurdering.	

ROS-analyse			
Naturfare			
Skred	Liv og helse	Ytre Miljø	Mat. verdiar/samfunn
	Det er aktsområde for skred.		
Kvikkleire	Liv og helse	Ytre Miljø	Mat. verdiar/samfunn
	Delar av innspelet ligg under marin grense.		
Flaum	Liv og helse	Ytre Miljø	Mat. verdiar/samfunn
	Det er aktsområde for flaum i delar av innspelsområdet.		
Stormflo/havnivåstigning	Liv og helse	Ytre Miljø	Mat. verdiar/samfunn
	Innspelet ikkje ligg til sjø og vert såleis ikkje råka av stormflo/havnivåstigning.		
Menneske- og verksemdbaserte farar			
Trafikktryggleik	Liv og helse	Ytre Miljø	Mat. verdiar/samfunn
	Det er vegframføring til- og langs området, men utan fortau. Trafikktryggleik må vera tema i ein ev. reguleringsplan for området.		
Forureina grunn	Liv og helse	Ytre Miljø	Mat. verdiar/samfunn
	Det er ikkje registrert forureina grunn innanfor eller i nærleiken av innspelet.		
Støy	Liv og helse	Ytre Miljø	Mat. verdiar/samfunn
	Det er raud og gul støysoner langs E39. Det er ingen støyande verksemdar tett på innspelet. Innspelet vil medføra auka støy i nærområdet, både i form av aktivitet i frå menneske, maskin og industri, avhengig av kva type næringsbygningar som kjem.		
Stråling frå høgspenn	Liv og helse	Ytre Miljø	Mat. verdiar/samfunn
	Det er registrert høgspennleidningar som går gjennom sørleg del av innspelet.		
Innsatstid brann	Næraste brannstasjon ligg i Førde, om lag 3 km frå innspelet i luftlinje.		

Samla vurdering og tilråding:

Naturmangfald	Friluftsliv	Landskap	Kulturminne og kulturmiljø	Naturressursar	Teknisk infrastruktur	Nærmiljø og stadutvikling	Karbonrike areal	Næringsliv og sysselsetting
-3	-2	-3	-1	-2	0	0	-3	+2

Innspelet vil ha negative verknadar for natur, friluftsliv, kulturminne og landskap. Innspelet ligg i eit relativt urørt område, som gir utslepp av karbon. Det er etablert infrastruktur, og innspelet er plassert langs E39, som gjer ei sentral plassering, og kan gi positive verknader for næringsliv og sysselsetting i kommunen.

Det vil vera positivt å leggje til rette for nye næringsområde langs E39. Eksisterande N_3 har ikkje vore nytta i planperioden, justering av næringsarealet til eit meir eigna område kan difor gjere næringsverksemd i dette området meir aktuelt. Innspelet bør difor justerast til å berre omfatte det som er på vestsida av E39, og nord for registrert viltområde.

Store delar av innspelet omfattar urørt areal. Positiv tilråding av slike område skal såleis grunnast i behovsvurdering.

ROS-analyse: skred, kvikkleire, flaum, trafikktryggleik, støy og stråling frå høgspent

Fagleg tilråding innspel: Området kan tilrådest positivt etter ei heilskapleg vurdering av behov for og lokalisering av næringsområde i kommunen. Innspelet bør eventuelt justerast til å ta med seg ein mindre del av innspelet som ikkje kjem i konflikt med bustadar og naturreservatet, på vestsida av E39 i den midtre delen av innspelet.

23.4259_1 Næringsbygningar, gbnr. 5/1 m.fl.

<p>Gjeldande arealbruk LNF Omsynssone H530_1</p>	<p>Arealendring</p> 
<p>Planlagt arealbruk Næring</p>	
<p>Arealstorleik planlagt arealbruk</p>	<p>866,4 daa (avgrønsing skal eventuelt justerast)</p>
<p>Skildring av området</p>	<p>Innspelet ligg på heilt nord på Klubben på Tittelsnes, med strandlinje ut mot Bømlafjorden. Store delar av innspelet ligg såleis innanfor byggjeforbodssona langs sjø (100-metersbeltet). Funksjonell strandsone er ikkje kartlagd i området. Området er i stor grad skogkledd, omfatta av mindre tjørn, samt at området er utan tiltak. I tillegg er heile området omfatta av omsynssona H530_1 for friluftinteressene på Klubben. Sør for innspelet er eksisterande bustadføre mål B_1, som ikkje har blitt bygd i gjeldande planperiode. Innspela frå Valestrand bygdela er store og omfattande, noko som gjer at det vert vanskeleg å ta stilling til dei.</p>
<p>Aktuelle problemstillingar</p>	<p>Strandsone Friluftsliv Naturmangfald Landskap Overordna vurdering av behov i kommunen og i delområdet</p>

Konsekvensutgreiing	Verdi	Konsekvens	
<p>Naturmangfald</p>	<p>Markslog: Barskog av sær s høg, høg og middels bonitet. Naturtypar: Myr på land, taeskogforekomster i sjø. Naturvern: Ingen registreringar. Vilt/funksjonsområde: Ingen reg. Artar: fleire registreringar, makrellterne (EN), kystskriftlav (VU), ærfugl (VU), gråmåke (VU), gul pærelav (NT), tjeld (NT), purpurlyng (NT), teist (NT)</p>	<p>Tiltaket vil medføre arealbeslag, og nedbygging av eit område som kan ha funksjonar for naturmangfald lokalt. Strandsona er utsett for utbyggingspress, og naturmangfaldet i strandsona er generelt sårbart for inngrep og arealbeslag. Innspelet er relativt stort, og består i hovudsak av ubygde område.</p>	<p>-3</p>
<p>Friluftsliv</p>	<p>Statleg sikra friluftområde: Ingen Registrerte friluftslivområde: heile innspelet er omfatta av omsynssone H530_1 for</p>	<p>Utbygging i området vil medføre privatisering av strandsona, som i dag er tilgjengeleg for ålmenta. Det vil medføre nedbygging av</p>	<p>-3</p>

	<p>friluftslivinteresser. Tittelsnesklubben/Røysaneset er registrert som eit viktig friluftslivsområde med tursti/traktorveg i skogsområde, som er i bruk heile året. Det er gravrøyser ytst på neset.</p> <p>Deler av innspelet ligg i strandsona. Denne er registrert som potensielt tilgjengeleg, med varierende hellingsgrad i området.</p>	<p>området som er registrert som viktig friluftsområde. Innspelet vil såleis ha store negativ verknadar for friluftsliv.</p>	
Landskap	<p>Innspelet er både ein del av Bjoafjorden-Skånevikfjorden og Bømlafjorden. Innspelet ligg såleis i landskapstypen Brede fjordløp og fjordmøter med landskapsverdi 3 – vanlig førekomande i regional samanheng, og/ eller over gjennomsnittet lokalt.</p> <p>Terrenget i området er kupert, og stig frå strandlinja til om lag 40 m.o.h. Området er utan tiltak. Utbygging av bustadar vil difor ha både store fjernverknadar for båttrafikken i fjorden då det er svært synleg frå sjøen, samt nærverknadar for friluftsbuiken av området.</p> <p>Sjå 3D-kart her: Kommunekart 3D</p>	<p>Ei utbygging i området, som ligg svært eksponert i frå sjø, vil medføre terrenngrep i strandsona. Det er ikkje andre inngrep i området rundt i frå før. Ei utbygging i området vil medføre vesentlege endringar i landskapsuttrykk, med negative verknadar i det sårbare landskapet i strandsona.</p>	-3
Kulturminne og kulturmiljø	<p>Ytst på Tittelsnesklubben på Røysneset er det kulturminneregistreringar. Kulturminneregistreringane omfattar to gravrøyser frå bronsealderen, som er automatisk freda. Det er ikkje registrerte SEFRAK-bygningar innanfor, eller i nærleiken av, innspelet.</p>	<p>Utbygging i området vil ha negative verknadar for kulturminne i området.</p>	-2
Naturressursar	<p>180 daa skog av særskilt høg bonitet, 320 daa av høg bonitet og 8,7 daa av middels høg bonitet.</p>	<p>Ei utbygging i området vil medføre tap av store skogressursar.</p>	-2
Teknisk infrastruktur	<p>Det er ikkje etablert infrastruktur i området.</p>		-2
Nærmiljø og stadutvikling	<p>Innspelet grensar til område med bustadføre mål, samt at det er etablert bustadar og bustadfelt inne i Vika på Tittelsnes (Gramshaug). Innspelet ligg om lag 4 km frå Valevåg.</p>		0
Karbonrike areal	<p>Om lag 500 daa skog med særskilt høg og høg bonitet, som er definert som karbonrike areal.</p>		-2
Næringsliv og sysselsetting	<p>Innspelet ligg til sjø og omfattar eit stort areal. Næringsverksemd til sjø kan medføre store moglegheiter for næring i området, med nærleik til Stord via sjøvegen kan næringsverksemd her ha ringverknadar elles i regionen. Større næringsverksemd til sjø vil også vera positivt for sysselsetting i kommunen.</p>		+2

<p>Strandsone</p>	<p>Innspelet ligg dels i byggjeforbodssona (100-metersbeltet) langs sjø. Funksjonell strandsone er ikkje kartlagd i området. Strandsonerettleiaren for Vestland presiserer at nye område for næringsområde som treng tilgang til sjø bør tilleggjast vekt om næringsverksemda bidreg til auka lokal verdiskaping, og statlege planretningslinjer for differensiert forvaltning av strandsona (SPR) seier at areal til bustad-, sentrums- og næringsutvikling bør som eit utgangspunkt prioriterast framfor areal til fritidsbustader. Strandsonerettleiaren presiserer også at karakteristiske hovudtrekk i landskapet bør oppretthaldast og verdifulle førekomstar av naturtypar og artar å takast vare på. Innspelet er såleis ikkje i tråd med strandsonerettleiaren/SPR ettersom tiltaket vil ha for store konsekvensar for landskapet sine hovudtrekk.</p>	
<p>Samfunnsnytte og berekraft</p>	<p>Store nye næringsområde er isolert sett positivt med omsyn til samfunnsnytte, i form av gode vilkår for næringsliv. Området grensar til eit viktig øvingsområde for heimevernet. Det er viktig i eit samfunnsnytte-perspektiv at slike område vert ivaretatt. Store deler av det konkrete området er i dag urørt utan infrastruktur, og ei utbygging vil vere negativt i eit miljøperspektiv.</p>	

ROS-analyse			
Naturfare			
Skred	Liv og helse	Ytre Miljø	Mat. verdiar/samfunn
Det ligg eit aktsemdområde for skred innanfor innspelet			
Kvikkleire	Liv og helse	Ytre Miljø	Mat. verdiar/samfunn
Innspelet ligg under marin grense. Registrert lausmasstype er Bart fjell, stadvis tynt lausmassedekke			
Flaum	Liv og helse	Ytre Miljø	Mat. verdiar/samfunn
Det ligg ikkje aktsemdområde for flaum innanfor innspelet			
Stormflo/havnivåstigning	Liv og helse	Ytre Miljø	Mat. verdiar/samfunn
Deler av innspelet vil vera utsett for risiko for stormflo og havnivåstigning			
Menneske- og verksemdbaserte farar			
Trafikktryggleik	Liv og helse	Ytre Miljø	Mat. verdiar/samfunn
Det er ikkje etablert infrastruktur. Trafikktryggleik må vera tema i reguleringsplan for området.			
Forureina grunn	Liv og helse	Ytre Miljø	Mat. verdiar/samfunn
Det er ikkje registrert forureina grunn i nærleiken av innspelet			
Støy	Liv og helse	Ytre Miljø	Mat. verdiar/samfunn
Det er ikkje registrert støysoner i området, men avhengig av kva type næringsverksemd som blir etablert kan medføre støy i seg sjølv.			
Stråling frå høgspent	Liv og helse	Ytre Miljø	Mat. verdiar/samfunn
Det er ikkje registrert høgspenteledning i området.			
Innsatstid brann	Næraste brannstasjon ligg i Førde, om lag 13 km frå innspelet i luftlinje.		

Samla vurdering og tilråding:

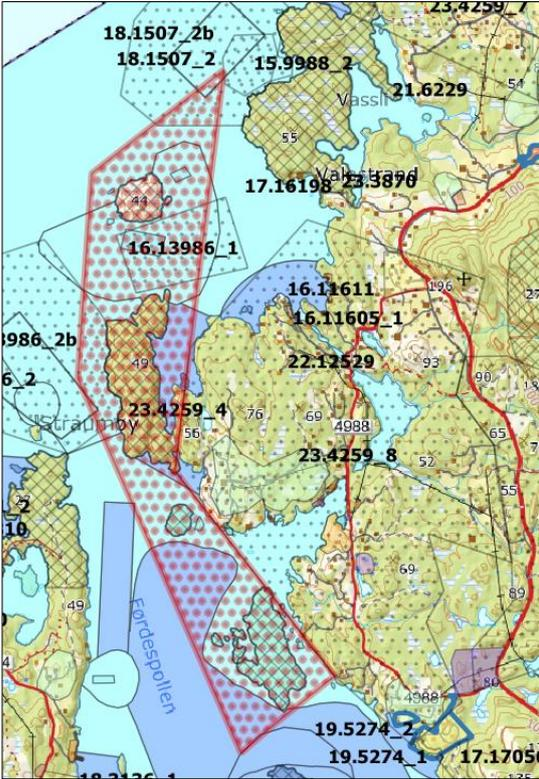
Naturmangfald	Friluftsliv	Landskap	Kulturminne og kulturmiljø	Naturressursar	Teknisk infrastruktur	Nærmiljø og stadutvikling	Karbonrike areal	Næringsliv og sysselsetting
-3	-3	-3	-2	-2	-2	0	-2	+2

Innspelet ligg relativt sentralt plassert i forhold til Valevåg. Det er vesentlege negative konsekvensar ved innspelet, både for naturmangfald, friluftsliv og landskap. Heile Tittelsnesklubben er registrert som viktig friluftsområde, samt at det er automatisk freda kulturminne ute ved Røysaneset. I tillegg vil utbygging i området medføra nedbygging av karbonrik skog, og store visuelle konsekvensar for landskapet. På bakgrunn av dette vert innspelet ikkje tilrådd.

ROS-analyse: Skred, kvikkleire, stormflo/havnivåstigning, trafikktryggleik, støy.

Fagleg tilråding innspel: Negativ tilråding

23.4259_4 Næringsbygningar, gbnr. 5/1 m.fl.

<p>Gjeldande arealbruk LNF Friluftsområde Fiskeområde Akvakultur Omsynssone H530_4, H530_5, H530_7, H530_8, H530_25, H530_36, H530_27</p>	<p>Arealendring</p>  <p><i>Innspel til vurdering markert raudt.</i></p>
<p>Arealstorleik planlagt arealbruk</p>	<p>866,4 daa (avgrensing skal eventuelt justerast)</p>
<p>Skildring av området</p>	<p>Innspelet ligg i sjø vest frå Storåsen til Lindås og omfattar heile Straumøynappen. Innanfor innspelsområdet er det i gjeldande kommuneplan arealføremål akvakultur, friluftsområde i sjø og på land, LNF og fiskeområde Innspela frå Valestrand bygdelag er store og omfattande, noko som gjer at det vert vanskeleg å ta stilling til dei.</p>
<p>Aktuelle problemstillingar</p>	<p>Strandsone Friluftsliv Naturmangfald Landskap Overordna vurdering av behov i kommunen og i delområdet</p>

Konsekvensutgreiing	Verdi	Konsekvens	
<p>Naturmangfald</p>	<p>Markslog: Barskog av sær s høg, høg og middels bonitet. Naturtypar: Lokalt viktig kystfuruskog og myr på land, ålegrassamfunn i sjø. Naturvern: Ingen registreringar. Vilt/funksjonsområde: Hekkeområde for fugl (tyvjo) Arter: fleire registreringar, tyvjo (VU), gråmåke (VU), fiskemåke (VU), svartand (VU), gul pærelav</p>	<p>Tiltaket vil medføre arealbeslag, nedbygging av skogsareal, samt nedbygging av eit område som kan ha funksjonar for naturmangfald lokalt. Strandsona er utsett for utbyggingspress, og naturmangfaldet i strandsona er generelt sårbart for inngrep og arealbeslag. Innspelet er stort, og består i hovudsak av</p>	<p>-3</p>

	(NT), storskarv (NT), laks (NT), gråspurv (NT).	sjøområde og ubygde landområde	
Friluftsliv	<p>Statleg sikra friluftsområde: Ingen Registrerte friluftslivområde: heile innspelet er omfatta av omsynssone H530. Det er Midvikøya, Straumøynappen og Staurøya, som alle er registrert som friluftsområde. Lindøya er registrert som viktig friluftsområde.</p> <p>Innspelet ligg i strandsona. Funksjonell strandsona i området går i 100-metersbeltet. Strandsona i området er registrert som potensielt tilgjengeleg, med varierende hellingsgrad.</p>	Utbygging i området vil medføre privatisering av strandsona, som i dag er tilgjengeleg for ålmenta. Det vil medføre nedbygging av området som er registrert som viktig friluftsområde. Innspelet vil såleis ha store negativ verknadar for friluftsliv.	-3
Landskap	<p>Innspelet er både ein del av Førdespollen og Bømlafjorden. Innspelet ligg såleis i landskapstypene middels brede fjordløp og Brede fjordløp og fjordmøter med landskapsverdi 3 – vanlig førekomande i regional samanheng, og/ eller over gjennomsnittet lokalt.</p> <p>Terrenget i området er kupert, med varierende stigning frå strandlinja. Området er i hovudsak utan tiltak, med unntak av ein fritidsbustad i Vestre Vågen aust på Straumøynappen. Utbygging vil difor ha både store fjernverknadar for båttrafikken i fjorden då det er svært synleg både frå sjøen og land, samt nærverknadar for friluftsbuiken av området.</p> <p>Sjå 3D-kart her: Kommunekart 3D</p>	Ei utbygging i området, som ligg svært eksponert til, vil medføre terrenginngrep i strandsona, samt utbygging og beslag av sjøareal. Det er minimalt med inngrep i området rundt i frå før. Ei utbygging i området vil medføre vesentlege endringar i landskapsuttrykk, med negative verknader i det sårbare landskapet i strandsona.	-3
Kulturminne og kulturmiljø	På Lindøya er det kulturminneregistrering for eit automatisk freda gravfelt. Innspeletområdet omfattar også omsynssone H570_22A for Husmannsplassen på Kjødabakkjen. Bygningane på Kjødabakkjen er registrerte SEFRAK-bygningar og ligg like i nærleiken av innspelet.	Utbygging av næringsverksemd i området kan ha negative verknadar for kulturminne i området.	-2
Naturressursar	Om lag 90 daa skog av særskilt høg bonitet, 630 daa av høg bonitet og 45 daa av middels høg bonitet.	Ei utbygging i området vil medføre tap av store skogressursar.	-2
Teknisk infrastruktur	Det er ikkje etablert infrastruktur i området .		-2
Nærmiljø og stadutvikling	Innspelet ligg om lag 8 km frå Valevåg, og om lag 9 km frå Førde sentrum.		0
Karbonrike areal	Om lag 720 daa skog med særskilt høg og høg bonitet, som er definert som karbonrike areal.		-2

Næringsliv og sysselsetting	Innspelet ligg til og i sjø og omfattar eit svært stort areal. Næringsverksemd til sjø kan medføra store moglegheiter for næring i området, med nærleik til Bømlo via sjøvegen kan næringsverksemd her ha ringverknadar elles i regionen. Større næringsverksemd til sjø vil også vera positivt for sysselsetting i kommunen.	+2
Strandsone	Innspelet ligg i byggjeforbodssona (100-metersbeltet) langs sjø. Strandsonerettleiaren for Vestland presiserer at nye område for næringsområde som treng tilgang til sjø bør tilleggast vekt om næringsverksemda bidreg til auka lokal verdiskaping. Strandsonerettleiaren presiserer også at karakteristiske hovudtrekk i landskapet bør oppretthaldast og verdifulle førekomstar av naturtypar og artar å takast vare på. Innspelet er såleis ikkje i tråd med strandsonerettleiaren/SPR ettersom tiltaket vil ha for store konsekvensar for landskapet sine hovudtrekk.	
Samfunnsnytte og berekraft	Større næringsområde er isolert sett positivt med omsyn til samfunnsnytte, i form av rammevilkår for næringsliv. Store deler av det konkrete området er i dag urørt utan infrastruktur, og ei utbygging vil vere negativt i eit miljøperspektiv.	

ROS-analyse			
Naturfare			
Skred	Liv og helse	Ytre Miljø	Mat. verdiar/samfunn
	Det ligg eit aktsemdområde for skred innanfor innspelet		
Kvikkleire	Liv og helse	Ytre Miljø	Mat. verdiar/samfunn
	Innspelet ligg under marin grense. Registrert lausmasstype er Bart fjell, stadvis tynt lausmassedekke		
Flaum	Liv og helse	Ytre Miljø	Mat. verdiar/samfunn
	Det ligg ikkje aktsemdområde for flaum innanfor innspelet		
Stormflo/havnivåstigning	Liv og helse	Ytre Miljø	Mat. verdiar/samfunn
	Deler av innspelet vil vera utsett for risiko for stormflo og havnivåstigning		
Menneske- og verksemdbaserte farar			
Trafikktryggleik	Liv og helse	Ytre Miljø	Mat. verdiar/samfunn
	Det er ikkje etablert infrastruktur. Trafikktryggleik må eventuelt vera tema i reguleringsplan for området.		
Forureina grunn	Liv og helse	Ytre Miljø	Mat. verdiar/samfunn
	Det er ikkje registrert forureina grunn i nærleiken av innspelet		
Støy	Liv og helse	Ytre Miljø	Mat. verdiar/samfunn
	Det er ikkje registrert støysoner i området, men avhengig av kva type næringsverksemd som er tenkt her kan innspelet medføre støy i seg sjølv. Det er også vurdert gult for ytre miljø ettersom det vi påverke hekkeområdet og artar i sjø/på land.		
Stråling frå høgspent	Liv og helse	Ytre Miljø	Mat. verdiar/samfunn
	Det er ikkje registrert høgspenteledning i området.		
Innsatstid brann	Næraste brannstasjon ligg i Førde, om lag 3 km frå innspelet i luftlinje.		

Samla vurdering og tilråding:

Naturmangfald	Friluftsliv	Landskap	Kulturminne og kulturmiljø	Naturressursar	Teknisk infrastruktur	Nærmiljø og stadutvikling	Karbonrike areal	Næringsliv og sysselsetting
-3	-3	-3	-2	-2	-2	0	-2	+2

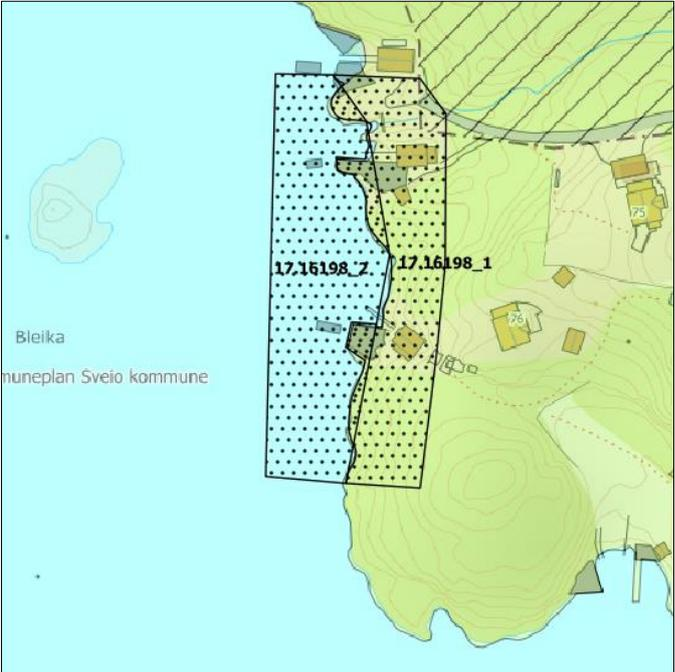
Næringsareal til sjø kan gi store moglegheiter for utvikling av området då det kan gi auka aktivitet, betre omsetning på nærbutikkar og bustad og utleige marknaden i nærområdet. Landareala, Midvikøye, Straumøynappen, Staurøya og Lindøya er registrert som friluftsområde, samt at det er automatisk freda kulturminne på Lindøya. I tillegg vil utbygging i området medføra nedbygging av karbonrik skog, og store visuelle konsekvensar for landskapet. På bakgrunn av dette vert innspelet ikkje tilrådd.

ROS-analyse: Skred, kvikkleire, stormflo/havnivåstigning, trafikktryggleik, støy

Fagleg tilråding innspel: Negativ tilråding

6. ANDRE TYPAR BYGNINGAR OG ANLEGG

17.16198 Naust, gbnr. 16/10 m.fl.

Gjeldande arealbruk: LNF Omsynssone friluftsliv i nordaust	Arealendring 
Planlagt arealbruk 1: Naust 2: Småbåtanlegg – lagt til av adm.	
Arealstorleik planlagt arealbruk	1 – naust: 2,1 daa 2 – småbåtanlegg: 2,6 daa
Skildring av området	Innspelet ligg like nord for Hauglandsvika, og omfattar to eksisterande naust, knytt til eksisterande fritidsbustader. Det er etablert kaianlegg og flytebrygger i tilknytning til nausta.
Aktuelle problemstillingar	Strandsone Overordna vurdering av behov for naust og småbåtanlegg i kommunen og i delområdet

Konsekvensutgreiing	Verdi	Konsekvens	
Naturmangfald	Naturtypar: Ikkje registrert Naturvern: Ikkje registrert Vilt/funksjonsområde: Kvernaneset, som ligg nordaust for innspelet, er registrert som eit svært viktig viltområde. Artar: Ikkje registrert Markslag: Open fastmark, bebyggd, barskog av middels bonitet	Tiltaket vil medføre arealbeslag, og nedbygging av eit område som kan ha funksjonar for naturmangfald lokalt. Strandsone er utsett for utbyggingspress, og naturmangfaldet i strandsone er generelt sårbart for inngrep og arealbeslag	-1
Friluftsliv	Innspelet grensar til, og overlappar så vidt med det kartlagde friluftslivområdet Ulveråkerhammeren/Storåsen/Vasslivatnet i nord. Dette er skildra som eit friluftsområde/landbruksområde med tilgang til sjø og ferskvatn. Innspelet ligg i strandsone, og det meste av innspelet er definert som	Ei endring av føremål kan medføre at det vert bygd fleire naust i området, og dette vil medføre arealbeslag og dels auka privatisering av strandsone. Det ligg fritidsbustader relativt tett på strandsone i området, som medfører at strandsone i området allereie er dels privatisert.	-1

	ikkje potensielt tilgjengeleg strand- sone, grunna fritidsbygg som ligg tett på . Den nordlege delen av inn- spelet, nord for det nordlegaste naustet, er definert som potensielt tilgjengeleg strandsone, med stor helling (10 – 25 grader).		
Landskap	Innspelet ligg innanfor Bømla- fjorden, med landskapstypen brede fjordløp og fjordmøter, med middels verdi. Innspelet ligg i strandsona i eit område med spreidde naust og hytter. Landskapet i området er småkupert. Den sørlege delen av innspelet består av eit nes, som i dag er utan tiltak. Sjå 3D-kart her: https://3dx.kommunekart.com/	Det ligg tre naust i området i dag, to innanfor innspelet, og eitt like nord for innspelet. Ei vidare fortetting med naust i området vil ikkje medføre vesentlege negative konsekvensar for landskap. Den sørlege delen av innspelet (sør for det sørlegaste naustet) bør bevarast som LNF-område av landskapsomsyn.	-2
Kulturminne og kulturmiljø	Det er ingen registrerte kulturminne, kulturmiljø eller sefrak-registrerte bygg innanfor eller like i nærleiken av innspelet.	Ingen kjende konsekvensar	0
Naturressursar	Ein del av innspelet består av barskog av middels bonitet, resten er bebygd og open fastmark	Ingen kjende konsekvensar	0
Teknisk infrastruktur	Det ligg naust innanfor og på nordsida av innspelet, og det er truleg enkelt å kopla seg til eksisterande infrastruktur.		-1
Nærmiljø og stadutvikling	Innspelet ligg i eit område med eksisterande naust, og hytter i bakkant. Innspelet ligg om lag 5 km frå Valevåg sentrum.		0
Karbonrike areal	Det er ikkje registrert karbonrike areal innanfor innspelet		0
Næringsliv og sysselsetting	Ikkje relevant.		x
Strandsone	Innspelet ligg innanfor byggjeforbodssona (100-metersbeltet) langs sjø, og funksjonell strandsone. Strandsonerettleiaren for Vestland peikar på at SPR gir grunnlag for visse tiltak nær sjøen i sone 3, til dømes brygger og naust. Det er vidare presisert at slike tiltak bør samlast og lokaliserast i tilknytning til annan busetnad. Innspelet er såleis dels i tråd med strandsonerettleiaren, då deler av innspelet er bygd ut med naust.		
Samfunnsnytte og berekraft	Området er allereie dels bygd ut med naust og småbåtanlegg. Høve til private naust og småbåtanlegg vil vera positivt for attraktiviteten til kommunen, men slike føremål har elles lite samfunnsnytte, utover at det er positivt for den einskilde brukaren av områda. Når det gjeld berekraft er det uheldig å ta i bruk dei områda som er urørte i funksjonell strandsone til utbyggingsføremål.		

ROS-analyse			
Naturfare			
Skred	Liv og helse	Ytre Miljø	Mat. verdiar/samfunn
	Innspelet ligg ikkje innanfor aktsemdområde for skred		
Kvikkleire	Liv og helse	Ytre Miljø	Mat. verdiar/samfunn
	Innspelet ligg under marin grense		
Flaum	Liv og helse	Ytre Miljø	Mat. verdiar/samfunn
	Innspelet ligg ikkje innanfor aktsemdområde for flaum		
Stormflo/havnivåstigning	Liv og helse	Ytre Miljø	Mat. verdiar/samfunn
	Innspelet vil vera utsett for risiko knytt til stormflo og havnivåstigning		

Menneske- og verksemdbaserte farar			
Trafikktryggleik	Liv og helse	Ytre Miljø	Mat. verdiar/samfunn
	Innspelet vil gi opning for nokre få nye naust. Dette vil truleg ikkje medføre endringar for trafikktryggleik i området.		
Forureina grunn	Liv og helse	Ytre Miljø	Mat. verdiar/samfunn
	Det er ikkje registrert forureina grunn innanfor eller i nærleiken av innspelet.		
Støy	Liv og helse	Ytre Miljø	Mat. verdiar/samfunn
	Det er ingen kjende støykjelder i nærleiken av innspelet, og innspelet vil ikkje medføre støy i seg sjølv.		
Stråling frå høgspent	Liv og helse	Ytre Miljø	Mat. verdiar/samfunn
	Det er ikkje registrert høgspentleidningar innanfor innspelet		
Innsatstid brann	Næraste brannstasjon ligg i Førde, om lag 7 km frå innspelet i luftlinje.		

Samla vurdering og tilråding:

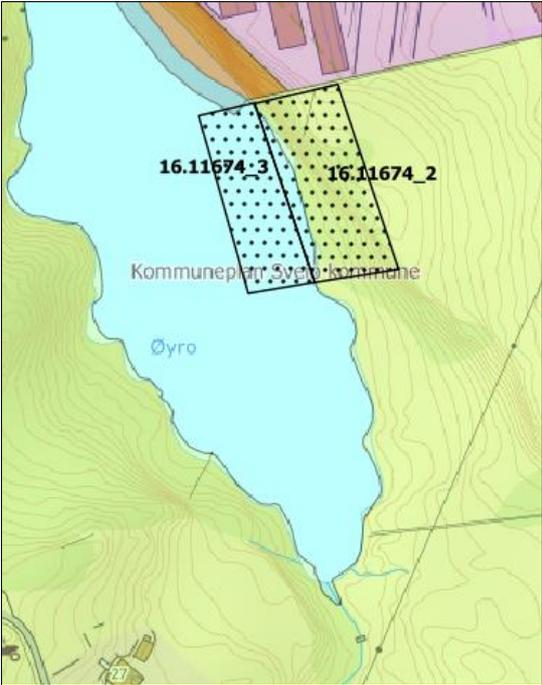
Naturmangfald	Friluftsliv	Landskap	Kulturminne og kulturmiljø	Naturressursar	Teknisk infrastruktur	Nærmiljø og stadutvikling	Karbonrike areal	Næringsliv og sysselsetting
-1	-1	-2	0	0	-1	0	0	x

Innspelet ligg innanfor funksjonell strandsone, og vil ha negative verknader for naturmangfald, friluftsliv og landskap. Innspelet omfattar eksisterande naust, og naustføremål i området vil såleis dels stadfeste gjeldande arealbruk, og samstundes opne for nokre få einingar i tillegg.

Det er tilrådd ei justering av innspelet, der ein tar inn naustet som grensar til innspelet i nord, og tar ut den sørlegaste delen som ikkje er utbygd. På denne måten tek ein vare på neset som ligg utan tiltak sør for innspelet, og ein får konsentrert naustområdet. Småbåtanlegg-føremålet kan leggjast utanfor naustføremålet, og slik at eksisterande tiltak ligg innanfor.

ROS-analyse: Kvikkleire, stormflo/havnivåstigning

Fagleg tilråding: Positiv tilråding, justert til å ta med naustet nord for innspelsgrensa, og bør avsluttast like sør for eksisterande naust i sør.

Gjeldande arealbruk LNF	Arealendring 
Planlagt arealbruk Naust Småbåtanlegg	
Arealstorleik planlagt arealbruk	2,0 daa
Skildding av området	Innspelet ligg inst i Tveitevika, i Øyro, like sør for planteskulen. Sjøområda utanfor innspelet er svært grunt, på flyfoto er det evje i området. Det er ikkje etablert tiltak innanfor innspelet.
Aktuelle problemstillingar	Strandsone Djupneforhold Overordna vurdering av behov for naust og småbåtanlegg i kommunen og i delområdet

Konsekvensutgreiing	Verdi	Konsekvens	
Naturmangfald	Markslag: Lauvskog, innmarksbeite, sjø Naturtypar: Sjøområda utanfor innspelet er ein del av naturtypen Fjorder med naturlig lavt oksygeninnhold i bunnvannet, med verdi Viktig. Området heiter Indre Valevåg. Naturvern: Ikkje registrert Vilt/funksjonsområde: Ikkje registrert Arter: Ikkje registrert	Tiltaket vil medføre arealbeslag, og nedbygging av eit område som kan ha funksjonar for naturmangfald lokalt. Strandsona er utsett for utbyggingspress, og naturmangfaldet i strandsona er generelt sårbart for inngrep og arealbeslag.	-1
Friluftsliv	Det er ikkje registrert friluftslivområde innanfor eller i nærleiken av innspelet. Innspelet ligg innanfor 100-metersbeltet, og innanfor funksjonell strandsone. Det meste av innspelet, med unntak av områda registrert som	Naustføremål i området vil medføre arealbeslag og dels auka privatisering av strandsona, i eit område der det ikkje er tiltak i dag.	-2

	innmarksbeite, er registrert som potensielt tilgjengeleg strandsone.		
Landskap	<p>Innspelet ligg i landskapsområdet Bømlafjorden, som er ein del av landskapstypen «brede fjordløp og fjordmøter». Området har landskapsverdi 3 – middels verdi.</p> <p>Innspelet ligg i kantsona mellom dyrka mark og sjøen, med kantvegetasjon i form av lauvskog. Terrenget heller relativt bratt ned mot sjøen, og høgdeforskjellen innanfor innspelet er om lag 14 meter. Det er ingen tiltak innanfor innspelet i dag.</p> <p>Sjå 3D-kart her: https://3dx.kommunekart.com/</p>	Ei utbygging med naust i området vil medføre relativt markante terrenginngrep i ei strandsone som er utan inngrep i dag.	-2
Kulturminne og kulturmiljø	Det er ingen registrerte kulturminne eller kulturmiljø innanfor innspelet. Garden som ligg ovanfor innspelet er omfatta av omsynsone for kulturmiljø/gardsmiljø i kulturminneplanen, og det er fleire SEFRAK-registrerte bygg i	Ingen kjende konsekvensar.	0
Naturressursar	Innspelet overlappar med 161 m ² innmarksbeite. Resten av arealet er lauvskog (impediment).	Utbygging i området vil medføre tap av eit mindre areal innmarksbeite.	-1
Teknisk infrastruktur	Det er ikkje vegframføring til området i dag. Innspelet grensar til plante-skule, og det er truleg mogleg å kopla seg på infrastruktur der.		-1
Nærmiljø og stadutvikling	Det ligg eit større utbygd naustområde nord for innspelet, og tilgrensande areal i nord er vist som naust i gjeldande kommuneplan. Innspelet ligg like i nærleiken av Valevåg sentrum.		0
Karbonrike areal	Det er registrert mindre areal med innmarksbeite innanfor innspelet.		0
Næringsliv og sysselsetting	Ikkje relevant		x
Strandsone	Innspelet ligg innanfor byggjeforbodssona (100-metersbeltet) langs sjø, og innanfor funksjonell strandsone. Strandsonerettleiaren for Vestland peikar på at SPR gir grunnlag for visse tiltak nær sjøen i sone 3, til dømes brygger og naust. Det er vidare presisert at slike tiltak bør samlast og lokalisert i tilknytning til annan busetnad. Innspelet er såleis dels i tråd med strandsonerettleiaren, då det ligg naustområde nord for innspelet, men det er ingen tiltak i tilgrensande område til innspelet. Det kan sjå ut som om det er svært grunt/evje i sjøområda utanfor innspelet, og det er eit spørsmål om dette er ei god lokalisering for eit naustområde.		
Samfunnsnytte og berekraft	Høve til private naust og småbåtanlegg vil vera positivt for attraktiviteten til kommunen, men slike føremål har elles lite samfunnsnytte, utover at det er positivt for den einkilde brukaren av områda. Når det gjeld berekraft er det uheldig å ta i bruk urørte område i funksjonell strandsone til utbyggingsføremål.		

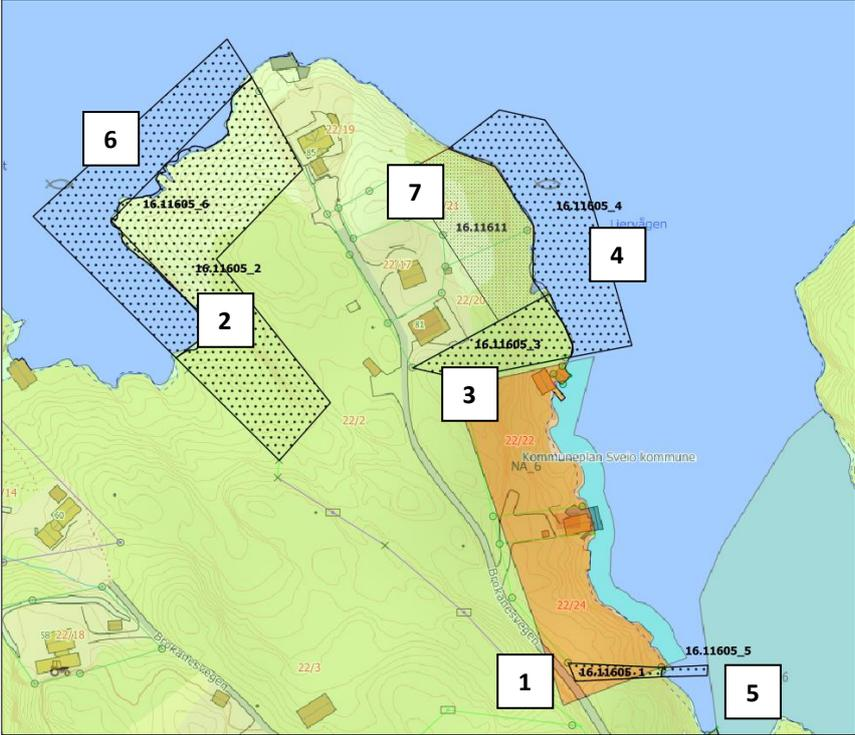
ROS-analyse			
Naturfare			
	Liv og helse	Ytre Miljø	Mat. verdiar/samfunn
Skred	Det er ikkje registrert aktsemdområde for skred innanfor innspelet.		
Kvikkleire	Liv og helse	Ytre Miljø	Mat. verdiar/samfunn
	Innspelet ligg under marin grense		

Flaum	Liv og helse	Ytre Miljø	Mat. verdiar/samfunn
	Det er ikkje registrert aktsemdområde for flaum innanfor innspelet		
Stormflo/havnivåstigning	Liv og helse	Ytre Miljø	Mat. verdiar/samfunn
	Området vil vera utsett for risiko for stormflo/havnivåstigning.		
Menneske- og verksemdbaserte farar			
Trafikktryggleik	Liv og helse	Ytre Miljø	Mat. verdiar/samfunn
	Det er ikkje vegtilkomst til området, og det er uklart korleis vegtilkomst til området ev skal løysast.		
Forureina grunn	Liv og helse	Ytre Miljø	Mat. verdiar/samfunn
	Det er ikkje registrert forureina grunn innanfor eller i nærleiken av innspelet.		
Støy	Liv og helse	Ytre Miljø	Mat. verdiar/samfunn
	Det er ingen kjende støykjelder i nærleiken av innspelet, og innspelet vil ikkje medføre støy i seg sjølv.		
Stråling frå høgspant	Liv og helse	Ytre Miljø	Mat. verdiar/samfunn
	Det er ikkje registrert høgspantlinjer innanfor innspelet.		
Innsatstid brann	Næraste brannstasjon ligg i Førde, om lag 9 km frå innspelet i luftlinje.		

Samla vurdering og tilråding:

Naturmangfald	Friluftsliv	Landskap	Kulturminne og kulturmiljø	Naturressursar	Teknisk infrastruktur	Nærmiljø og stadutvikling	Karbonrike areal	Næringsliv og sysseletting
-1	-2	-2	0	-1	-1	0	0	x
<p>Ei utbygging i området vil medføre vesentlege negative konsekvensar for friluftsliv og landskap. Innspelet ligg i ei urørt strandsone, i eit område der det er svært grunt, og truleg ikkje mogleg med tilflott for båtar. På bakgrunn av dette vert innspelet ikkje tilrådd.</p> <p>ROS-analyse: Kvikkleire, stormflo/havnivåstigning, trafikktryggleik.</p>								
Fagleg tilråding innspel: Negativ tilråding								

16.11605_1-3 Naust, 16.11605_4-6 Småbåtanlegg i sjø, 16.11611 Naust, gbnr. 22/2, 20-21

<p>Gjeldande arealbruk LNF, naust, fiske (i sjø)</p>	<p>Arealendring</p> 
<p>Planlagt arealbruk 16.11605_1 (1): Naust 16.11605_2 (2): Naust 16.11605_3 (3): Naust 16.11605_4 (4): tilhøyrande småbåtanlegg, lagt til av adm. 16.11605_5 (5): tilhøyrande småbåtanlegg, lagt til av adm. 16.11605_6 (6): tilhøyrande småbåtanlegg, lagt til av adm. 16.11611 (7): Naust</p>	
<p>Arealstorleik planlagt arealbruk</p>	<p>16.11605_1 (1): 0,2 daa 16.11605_2 (2): 4 daa 16.11605_3 (3): 0,8 daa 16.11605_4 (4): 2,2 daa 16.11605_5 (5): 0,05 daa 16.11605_6 (6): 2,6 daa 16.11611 (7): 1,6 daa</p>
<p>Schildring av området</p>	<p>Innspelet ligg på Straumøy, Brokaneset, ved Liervågen. Det ligg to naust inn- anfor eksisterande naustområde. Bygningane ytst på neset, som ligg i LNF- området er fritidsbygg, eit våningshus og einebustad. Omsynssone H570_ 21A for sjøbruksmiljø/nothus ligg i området.</p>
<p>Aktuelle problemstillingar</p>	<p>Strandsone Overordna vurdering av behov for naust og småbåtanlegg i kommunen og i delområdet Landskap, terrenginngrep Kulturmiljø</p>

Konsekvensutgreiing	Verdi	Konsekvens	
<p>Naturmangfald</p>	<p>Markslog: Open fastmark, lauvskog av høg bonitet Naturtypar: Ikkje registrert Naturvern: Ikkje registrert Vilt/funksjonsområde: Ikkje registrert Arter: Ikkje registrert</p>	<p>Tiltaka vil medføre arealbeslag, og nedbygging av eit område som kan ha funksjonar for naturmangfald lokalt. Strandsona er utsett for utbyggingspress, og naturmangfaldet i strandsona er generelt sårbart for inngrep og arealbeslag.</p>	<p>-1</p>
<p>Friluftsliv</p>	<p>Statleg sikra friluftsområde: Ingen Registrerte friluftslivområde: Ingen</p>	<p>Det er i dag mogleg å gå ned til sjøen fleire stader i innspelsområ-</p>	<p>-1</p>

	Innspelet ligg i 100-metersbeltet mot sjø, og innanfor funksjonell strandsone. Innspel 1 og 2 er dels registrert som potensielt tilgjengeleg strandsone, mens innspel 3 og 7 er registrert som ikkje potensielt tilgjengeleg strandsone, på grunn av nærleik til bygningar.	da. Bygging av fleire naust i området vil medføre auka arealbeslag og dels auka privatisering av strandsona, og slik ha negativ verknad for friluftsliv.	
Landskap	Innspelet ligg i strandsona på eit nes. Innspel 1 og 3 er utvidingar av eksisterande naustområde, mens innspel 2 og 7 er nye naustområde, i eit område der det ikkje er tiltak i dag. Landskapet i området er småkupert, og det er nokre naust, hytter og bustader i nærområdet. Sjå 3D-kart her: https://3dx.kommunekart.com/	Det ligg naust i området i dag, innanfor naustføremålet som innspel 1 og 3 er ei utviding av. Ei vidare fortetting med naust i dette området vil ikkje medføre vesentlege negative konsekvensar for landskap. Innspel 2 og 7 er i dag ei strandsone utan tiltak, med bratt terreng ned mot sjø. Utbygging med naust i desse områda vil ha vesentlege negative landskapsverkandar	1: -1 2: -2 3: -1 4: -1/-2 5: -1 6: -2 7: -2
Kulturminne og kulturmiljø	Det er ingen registrerte automatisk freda kulturminne innanfor innspela. I nordre del av eksisterande naustføremål ligg det eit nothus som er omfatta av omsynssone i kulturminneplanen. Området er verna etter pbl. Askeladden skildrar området som «Miljø med notahus, naust og steinbryggje». Innspel 3 ligg dels innanfor kulturmiljøet/omsynssona. Nothuset er SEFRAK-registrert i raud kategori, og er frå 1700-talet.	Nothuset og miljøet kring dette ligg i den nordre delen av naustområdet. Ei utviding nordover (innspel 3 og 4), og utbygging med naust i dette området vil kunne ha negative konsekvensar for kulturmiljøet kring nothuset.	1: 0 2: 0 3: -2 4: -2 5: 0 6: 0 7: 0
Naturressursar	1: 0,7 daa skog med høg bonitet 2: 1 daa skog med høg bonitet 3: 0,4 daa skog med høg bonitet 7: 0,1 daa skog med høg bonitet 4-6: Sjøområdet er registrert som låssettingsplass (Liervågen), som òg ligg også inne i gjeldande kommuneplan. Låssettingsplassen er registrert som noko brukt.	1-3 og 7: Utbygging i områda vil medføre tap av noko lauvskog med høg bonitet. Dette gjeld avgrensa areal som vil ha konsekvensar for skogen som naturressurs.	1: 0 2: 0 3: 0 4: -1 5: -1 6: -1 7: 0
Teknisk infrastruktur	Det ligg naust, fritidsbygg og bustadhus i området, og det er truleg enkelt å kopl seg til eksisterande infrastruktur. Det er ikkje vegtilkomst til sjø.		-1
Nærmiljø og stadutvikling	Innspelet inneber ei utviding/fortetting av etablert naustområde, som her ber preg av spreidd utbygging. Det er om lag 7 km til Valevåg.		0

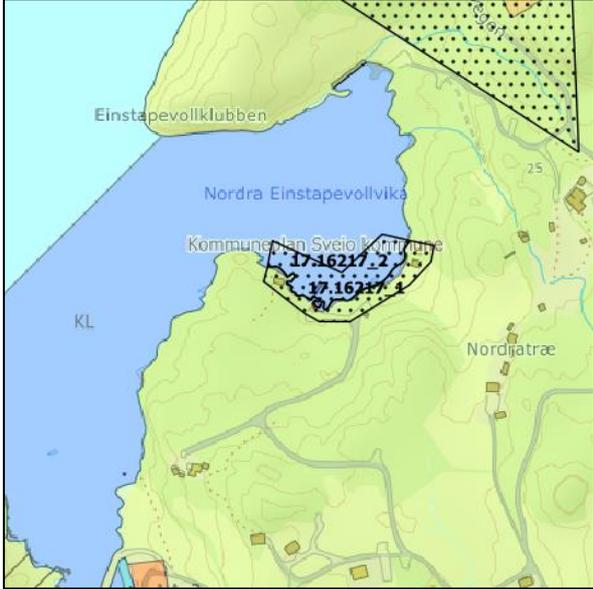
Karbonrike areal	Det er registrert karbonrike areal i form av skog av høg bonitet innanfor innspel 1-3 samt 7, men desse er av avgrensa storleik.	0
Næringsliv og sysselsetting	Ikkje relevant.	X
Strandsone	Innspela ligg innanfor byggjeforbodssona (100-metersbeltet) langs sjø, og funksjonell strandsone. Her skal det takast særleg omsyn til m.a. landskap, og Statlege planretningslinjer (SPR) gir at ein ved planlegging må ta omsyn til å bevare landskapskvalitetar og å tilpasse det bygde miljø til omgjevnadane. Ev. nye tiltak må tilpassast og ta omsyn til landskap, kulturminne og naturmangfald. Strandsone-rettleiaren for Vestland peikar på at SPR gir grunnlag for visse tiltak nær sjøen i sone 3, til dømes brygger og naust. Det er vidare presisert at slike tiltak bør samlast og lokalisert i tilknytning til annan busetnad. Innspel 1 og 3 er såleis dels i tråd med strandsonerettleiaren, mens innspel 2 og 7 ikkje er i tråd med denne, då dette er område som er utan tiltak i dag.	
Samfunnsnytte og berekraft	Deler av områda er allereie dels bygd ut med naust og småbåtanlegg. Høve til private naust og småbåtanlegg vil vera positivt for attraktiviteten til kommunen, men slike føremål har elles lite samfunnsnytte, utover at det er positivt for den einskilde brukaren av områda. Når det gjeld berekraft er det uheldig å ta i bruk dei områda som er urørte i funksjonell strandsone til utbyggingsføremål.	

ROS-analyse			
Naturfare			
Skred	Liv og helse	Ytre Miljø	Mat. verdiar/samfunn
	Innspela ligg ikkje innanfor fare-/aktsemdsområde for skred.		
Kvikkleire	Liv og helse	Ytre Miljø	Mat. verdiar/samfunn
	Innspela ligg under marin grense. Registrerte lausmassar er: 1, 3 og 7: Morenemateriale, 2: Bart fjell		
Flaum	Liv og helse	Ytre Miljø	Mat. verdiar/samfunn
	Innspelsområda ligg ikkje innanfor fare-/aktsemdsområde for flaum.		
Stormflo/havnivåstigning	Liv og helse	Ytre Miljø	Mat. verdiar/samfunn
	Innspela ligg til sjø og vil difor verta råka av stormflo/havnivåstigning.		
Menneske- og verksemdbaserte farar			
Trafikktryggleik	Liv og helse	Ytre Miljø	Mat. verdiar/samfunn
	Opning for nokre nye naust vil truleg ikkje medføre endringar for trafikktryggleik i området. Trafikktryggleik må vera tema i ein ev. reguleringsplan for området		
Forureina grunn	Liv og helse	Ytre Miljø	Mat. verdiar/samfunn
	Det er ikkje registrert forureina grunn innanfor eller i nærleiken av innspela.		
Støy	Liv og helse	Ytre Miljø	Mat. verdiar/samfunn
	Det er ingen kjende støykjelder i nærleiken av innspela, og innspela vil ikkje medføre særskilt støy i seg sjølv.		
Stråling frå høgspant	Liv og helse	Ytre Miljø	Mat. verdiar/samfunn
	Det er ikkje registrert høgspantleidningar innanfor innspela.		
Innsatstid brann	Næraste brannstasjon ligg i Førde, om lag 7 km frå innspelet i luftlinje.		

Samla vurdering og tilråding:

Naturmangfald	Friluftsliv	Landskap	Kulturminne og kulturmiljø	Naturressursar	Teknisk infrastruktur	Nærmiljø og stadutvikling	Karbonrike areal	Næringsliv og sysseletting
-1	-1	1: -1	1: 0	1: 0	-1	0	0	X
		2: -2	2: 0	2: 0				
		3: -1	3: -2	3: 0				
		4: -1/-2	4: -2	4: -1				
		5: -1	5: 0	5: -1				
		6: -2	6: 0	6: -1				
		7: -2	7: 0	7: 0				
<p>Innspela ligg innanfor byggjeforbodssona (100-metersbeltet) langs sjø og funksjonell strandsone. Innspel 1 og 3 er i tråd med strandsonerettleiaren, mens innspel 2 og 7 ikkje er i tråd med denne, då dette er område som er utan tiltak i dag. Innspel 2 og 7 er vurdert som mindre eigna grunna terreng og behov for store inngrep for å kunne etablere naust.</p> <p>Innspel 1 og 3 er justeringar av eksisterande naustområde/føremål i gjeldande kommuneplan. Innspel 1 er ikkje i vesentleg konflikt med registreringar i området, og vert positivt tilrådd. Innspel 3 kjem i konflikt med eit verna sjøbruks-/kulturmiljø. På bakgrunn av dette vert innspel 3 ikkje tilrådd.</p> <p>Innspel 2 og 7: Ei utbygging i området vil medføre vesentlege negative konsekvensar for landskapet, då tiltak vil krevje store terrenginngrep ytst på eit nes. Innspela ligg i ein del av strandsona som i dag er urørt, og det ligg eit naustområde i sør som har rom for fleire naust.</p> <p>ROS-analyse: Kvikkleire, stormflo/havnivåstigning, trafikktryggleik</p>								
<p>Fagleg tilråding innspel 1 (16.11605_1) og 5 (16.11605_5): Positiv tilråding</p>								
<p>Fagleg tilråding innspel 2 (16.11605_2), 3 (16.11605_3), 4 (16.11605_4), 6 (16.11605_6) og 7 (16.11611): Negativ tilråding</p>								

17.16217 Naust og småbåtanlegg, gbnr. 7/5 m.fl.

<p>Gjeldande arealbruk 17.16217_1: LNF 17.16217_2: Fiske</p>	<p>Arealendring</p> 
<p>Planlagt arealbruk 17.16217_1: Naust 17.16217_2: Småbåtanlegg</p>	
<p>Arealstorleik planlagt arealbruk</p>	<p>1 – naust: 2,2 daa 2 – småbåtanlegg: 2,8 daa</p>
<p>Skildring av området</p>	<p>Innspelet ligg på sørsida av Nordre Einstapevollvika. Det ligg to naust, og eit par kaianlegg/småbåtanlegg i området. Det er spreidd busetnad og jordbruksland i områda kring innspelet. Heile Søre og Nordre Einstapevollvika er vist som fiske – låssettingsplass i gjeldande kommuneplan.</p>
<p>Aktuelle problemstillingar</p>	<p>Strandsone Overordna vurdering av behov for naust og småbåtanlegg i kommunen og i delområdet</p>

Konsekvensutgreiing	Verdi	Konsekvens	
<p>Naturmangfald</p>	<p>Naturtypar: Ikkje registrert Naturvern: Ikkje registrert Vilt/funksjonsområde: Ikkje registrert Arter: Ikkje registrert Markslag: Open fastmark, lauvskog, innmarksbeite, sjø</p>	<p>Tiltaket vil medføre arealbeslag, og nedbygging av eit område som kan ha funksjonar for naturmangfald lokalt. Strandsona er utsett for utbyggingspress, og naturmangfaldet i strandsona er generelt sårbart for inngrep og arealbeslag. Innspelet er i relativt stor grad prega av inngrep, til dømes naust og veg, og konsekvensar for naturmangfald er såleis vurdert til å vera avgrensa</p>	<p>-1</p>
<p>Friluftsliv</p>	<p>Det er ikkje registrerte friluftslivområde innanfor eller tett på innspelet. Innspelet på naust ligg i 100-metersbeltet mot sjø, og innanfor funksjonell strandsone. Strandsona</p>	<p>Ei endring til naustføremål, og fleire naust i området vil medføre arealbeslag og dels auka privatisering av strandsona. Naust er mindre privatiserande enn bustader eller fritidsbustader.</p>	<p>-1</p>

	i området er registrert som potensielt tilgjengeleg, med varierende hellingsgrad, med unntak av eit areal som er registrert som innmarksbeite.		
Landskap	Innspelet ligg i landskapsområdet Bømlafjorden, som er ein del av landskapstypen «brede fjordløp og fjordmøter». Området har landskapsverdi 3 – middels verdi. Terrenget er småkupert i området, men det er ikkje svært store hellingar innanfor innspelet. Det ligg allereie ein del tiltak innanfor innspelet. Sjå 3D-kart her: https://3dx.kommunekart.com/	Ei utbygging i området vil medføre terrenginngrep i strandsona. Dette vil likevel truleg ikkje medføre vesentlege negative konsekvensar for landskap, då området allereie dels er prega av utbygging, området ligg ikkje svært eksponert plassert, og det er ikkje svært bratt i området.	-1
Kulturminne og kulturmiljø	Det er ingen registrerte kulturminne innanfor eller i nærleiken av innspelet. Det ligg eit SEFRAK-bygg i grå kategori innanfor innspelet («ruin etter naust») Innspelet ligg innanfor område vist i kulturminneplanen som Gardsmiljø/sjøbruksmiljø, og markert med omsynssone H570.	Ingen kjend direkte arealkonflikt med kulturminne, kulturmiljø eller SEFRAK-registrerte bygg. Det ligg allereie nokre naust og brygger i området, og konsekvensen av innspelet er såleis vurdert til å vera avgrensa.	-1
Naturressursar	Innspelet overlappar med innmarksbeite (276 m ²) Låssettingsplassen Einstabøvollvika dekkjer innspelet i sjø. Dette er i følgje kartverktøyet til Fiskeridirektoratet ein mykje brukt låssettingsplass.	Utbygging med naust i området vil medføre tap av registrert innmarksbeite. Eit småbåtanlegg vil kunne medføre negative konsekvensar for den registrerte låssettingsplassen. Det er allereie etablert kaianlegg og brygger i området, og det er såleis ikkje vurdert som vesentlege endringar i konsekvens ved å endra føremål i området.	-1
Teknisk infrastruktur	Det er vegframføring til området, det ligg naust innanfor innspelet, og det er truleg enkelt å kopla seg til eksisterande infrastruktur.		-1
Nærmiljø og stadutvikling	Innspelet ligg i eit område med eksisterande naust, og spreidd busetnad i områda rundt. Det er relativt kort veg til Valevåg.		0
Karbonrike areal	Det er registrert eit mindre område med lauvskog av særskilt høg bonitet, og eit område med innmarksbeite innanfor innspelet, men det er snakk om små areal.		0
Næringsliv og sysselsetting	Ikkje relevant		
Strandsone	Innspelet ligg innanfor byggjeforbodssona (100-metersbeltet) langs sjø, og funksjonell strandsona. Strandsonerettleiaren for Vestland peikar på at SPR gir grunnlag for visse tiltak nær sjøen i sone 3, til dømes brygger og naust. Det er vidare presisert at slike tiltak bør samlast og lokalisert i tilknytning til annan busetnad. Innspelet er såleis i hovudsak i tråd med strandsonerettleiaren.		

Samfunnsnytte og berekraft	Deler av områda er allereie dels bygd ut med naust og småbåtanlegg. Høve til private naust og småbåtanlegg vil vera positivt for attraktiviteten til kommunen, men slike føremål har elles lite samfunnsnytte, utover at det er positivt for den einskilde brukaren av områda. Når det gjeld berekraft er det uheldig å ta i bruk dei områda som er urørte i funksjonell strandsonen til utbyggingsføremål.
-----------------------------------	---

ROS-analyse			
Naturfare			
Skred	Liv og helse	Ytre Miljø	Mat. verdiar/samfunn
	Det er ikkje registrert aktsemdområde for skred innanfor innspelet.		
Kvikkleire	Liv og helse	Ytre Miljø	Mat. verdiar/samfunn
	Innspelet ligg under marin grense.		
Flaum	Liv og helse	Ytre Miljø	Mat. verdiar/samfunn
	Det er ikkje registrert aktsemdområde for flaum innanfor innspelet.		
Stormflo/havnivåstigning	Liv og helse	Ytre Miljø	Mat. verdiar/samfunn
	Området vil vera utsett for risiko knytt til stormflo og havnivåstigning.		
Menneske- og verksemdbaserte farar			
Trafikktryggleik	Liv og helse	Ytre Miljø	Mat. verdiar/samfunn
	Innspelet vil gi opning for nokre nye naust. Dette vil truleg ikkje medføre endringar for trafikktryggleik i området.		
Forureina grunn	Liv og helse	Ytre Miljø	Mat. verdiar/samfunn
	Det er ikkje registrert forureina grunn innanfor innspelet		
Støy	Liv og helse	Ytre Miljø	Mat. verdiar/samfunn
	Det er ingen kjende støykjelder i nærleiken av innspelet, og innspelet vil ikkje medføre støy i seg sjølv.		
Stråling frå høgspent	Liv og helse	Ytre Miljø	Mat. verdiar/samfunn
	Det er ikkje registrert høgspentlinjer innanfor eller i nærleiken av innspelet		
Innsatstid brann	Liv og helse	Ytre Miljø	Mat. verdiar/samfunn
	Næraste brannstasjon ligg i Førde, om lag 11 km frå innspelet i luftlinje.		

Samla vurdering og tilråding:

Naturmangfald	Friluftsliv	Landskap	Kulturminne og kulturmiljø	Naturressursar	Teknisk infrastruktur	Nærmiljø og stadutvikling	Karbonrike areal	Næringsliv og sysselsetting
-1	-1	-1	-1	-1	-1	0	0	x

Innspelet er dels utbygd med naust i dag, men det er også område med relativt urørt strandsonen i området. Det er vegtilkomst til området, og innspelet er ikkje i vesentleg konflikt med registrerte interesser eller verdiar i området, med unntak av registrert låssettingsplass. Det er registrert innmarksbeite i den austlege delen av innspelet.

Området kan potensielt opna for mange tiltak. Området bør detaljregulerast, der ein sikrar opne område og tilgang til strandsonen, samt innmarksbeite.

ROS-analyse: Kvikkleire, stormflo/havnivåstigning

Fagleg tilråding innspel 1 og 2: Positiv tilråding

7. KOMBINERT BYGGJE- OG ANLEGGSFØREMÅL

17.17366 Kombinert føremål (næring, fritid/turisme, fritidsbustad), gbnr. 5/24

Gjeldande arealbruk Bustad	Arealendring 
Planlagt arealbruk Kombinert føremål næring, fritid/turisme, fritidsbustad	
Arealstorleik planlagt arealbruk	1,4 daa
Skildring av området	Innspelet ligg i eit bustadområde på Tittelsnes, ved Gardvika. Området er omfatta av reguleringsplanen Bustadfelt Gramshaug Treshaugane frå 1975. Den aktuelle eigedomen er utbygd med bustadhus, og har sjølinje, og ligg tett på ei mindre småbåthamn/småbåtanlegg. Området er tenkt brukt til reparasjon og bygging av gamle tradisjonsbåtar, samt utleige og oppleving, levande museum, servering, tradisjonsmat
Aktuelle problemstillingar	Strandsone

Konsekvensutgreiing	Verdi	Konsekvens	
Naturmangfald på land, i sjø og vassdragsnatur	Naturtypar: Ikkje registrert Naturvern: Ikkje registrert Vilt/funksjonsområde: Ikkje registrert Artar: Ikkje registrert Markslag: Bebygd, noko lauvskog	Tiltaket vil medføre arealbeslag, og nedbygging av eit område som kan ha funksjonar for naturmangfald lokalt. Det meste av arealet er allereie i bruk, og ei endring av føremål vil ikkje medføre kjende endringar i konsekvens for naturmangfald.	0
Friluftsliv	Det er ingen registrerte friluftslivområde innanfor innspelet. På nordsida av Gardvika ligg det viktige friluftslivområdet Tittelsnesklubben – Tittelsnes fort. Området er skildra som krigsminne som er sikra og tilrettelagt for	Strandsona i området er allereie privatisert, gjennom at det er bygd bustader heilt ned til sjøen i området. Ei endring av føremål til kombinert næring – fritid/turisme – fritidsbustad vil ikkje medføre	0

	ferdsle, samt at det er i bruk av heimevernet i periodar. Innspelet ligg i strandsona, og arealet er registrert som ikkje potensielt tilgjengeleg, grunna bustadhus som ligg tett på.	vesentlege endringar i tilgjenge til strandsona i området.	
Landskap	Innspelet ligg innanfor landskapsområde Bømlafjorden, landskapstypen breie fjordløp og fjordmøte, med verdi 3 – middels verdi. Innspelet ligg på sørsida av Gardvika, nært ei etablert småbåthamn. Strandsona i området er skjerma mot nord av eit nes, og mot vest av ein molo. Det ligg fleire bustader på sørsida av Gardvika, mens nordsida er ikkje utbygd. Den aktuelle tomte går bratt frå tilkomstvegen ned mot sjøen i området. Sjå 3D-kart her: https://3dx.kommunekart.com/	Innspelet ligg relativt skjerma frå sjøsida, grunna naturleg terreng og etablert molo utanfor småbåthamna. Ei utbygging i strandsona i område vil medføre terrenginngrep, då det er svært bratt i området, og vil vise igjen frå sjøsida. Det er allereie etablert fleire tiltak i strandsona i området, Ei vidare utbygging i området vil såleis ikkje medføre vesentlege endringar i området,	-1
Kulturminne og kulturmiljø	Det er ingen registrerte kulturminne, kulturmiljø eller SEFRAK-registrerte bygg innanfor innspelet. På nordsida av Gardvika ligg Tittelsnes fort. Dette er eit krigshistorisk minne, med ulik vernestatus.	Ingen kjende konsekvensar	0
Naturressursar	Ingen registrerte naturressursar på land eller i sjø	Ingen kjende konsekvensar	0
Teknisk infrastruktur	Området er allereie tatt i bruk til ulike tiltak. Det er truleg god tilgang på infrastruktur, og det er allereie etablert veg til området. Det er meir uklart om eksisterande infrastruktur er tilpassa ønska/planlagd aktivitet på området. Det er til dømes usikkert korleis parkering skal løysast innanfor området, dersom det skal leggast til rette for publikumsretta aktivitetar.		-1
Nærmiljø og stadutvikling	Innspelet ligg i tilknytning til etablerte bustader, samt småbåthamn. Type aktivitet på området må tilpassast nærmiljøet. Næraste område med senterfunksjonar er Valevåg.		0
Karbonrike areal	Det er ikkje registrert vesentlege område med karbonrike areal		0
Næringsliv og sysselsetting	Innspelet kan potensielt vera positivt for næringsliv og sysselsetting, avhengig av kva aktivitet som vert etablert på området		+1
Strandsona	Innspelet ligg innanfor byggjeforbodssona (100-metersbeltet) langs sjø, og ønska arealbruk er kombinert føremål næring, fritid/turisme og fritidsbustad. Strandsonerettleiaren for Vestland seier at næringsområde med tilgang til sjø skal sikrast i kommunal planlegging og prioriterast for sjøretta næring. Rettleiaren peikar vidare på at SPR gir grunnlag for visse tiltak nær sjøen i sone 3, til dømes brygger, naust og næringstiltak. Det er vidare presisert at slike tiltak bør samlast og lokalisert i tilknytning til annan busetnad. SPR seier at areal til bustad-, sentrums- og næringsutvikling bør som eit utgangspunkt prioriterast framfor areal til fritidsbustader. Strandsonerettleiaren for Vestland peikar på at tiltak bør samlast og lokalisert til annan busetnad. Vidare at berre den delen av næring/turisme som må liggje til sjø vert etablert der		

Samfunnsnytte og berekraft	Fritid- og turismeføremålet kan vere positivt for næringsliv og sysselsetting, og på denne måten verke samfunnsnyttig. Næringsområde er isolert sett positivt med omsyn til samfunnsnytte. Tilrettelegging for private fritidsbustader vil vera positivt for attraktiviteten til kommunen, og fritidsbustader kan styrkje grunnlaget for lokalt handels-, service- og kulturtilbod, som kjem fastbuande til gode. Fritidsbustader har elles avgrensa samfunnsnytte, utover at det er positivt for den einskilde brukaren av områda.
-----------------------------------	---

ROS-analyse			
Naturfare			
Skred	Liv og helse	Ytre Miljø	Mat. verdiar/samfunn
	Ein mindre del aust i innspelet er omfatta av aktsemdområde for skred.		
Kvikkleire	Liv og helse	Ytre Miljø	Mat. verdiar/samfunn
	Innspelet ligg under marin grense		
Flaum	Liv og helse	Ytre Miljø	Mat. verdiar/samfunn
	Innspelet ligg ikkje innanfor aktsemdområde for flaum.		
Stormflo/havnivåstigning	Liv og helse	Ytre Miljø	Mat. verdiar/samfunn
	Innspelet vil vera utsett for stormflo og havnivåstigning.		
Menneske- og verksemdbaserte farar			
Trafikktryggleik	Liv og helse	Ytre Miljø	Mat. verdiar/samfunn
	Trafikktryggleik må avklarast, tilpassa dei aktivitetane/tiltaka som skal etablerast i området.		
Forureina grunn	Liv og helse	Ytre Miljø	Mat. verdiar/samfunn
	Det er ikkje registrert forureina grunn i området.		
Støy	Liv og helse	Ytre Miljø	Mat. verdiar/samfunn
	Næring, inkludert bygging og reparasjon av båtar er ein potensielt støyande aktivitet, og samlokalisering med bustadområde er uheldig.		
Stråling frå høgspent	Liv og helse	Ytre Miljø	Mat. verdiar/samfunn
	Det er ikkje registrert høgspentleidningar i området		
Innsatstid brann	Næraste brannstasjon ligg i Førde, om lag 12 km frå innspelet i luftlinje.		

Samla vurdering og tilråding:

Naturmangfald	Friidtsliv	Landskap	Kulturminne og kulturmiljø	Naturressursar	Teknisk infrastruktur	Nærmiljø og stadutvikling	Karbonrike areal	Næringsliv og sysselsetting
0	0	-2	0	0	-1	0	0	+1

Innspelet ligg i strandsona, i eit etablert bustadområde, og i tilknytning til etablert småbåthamn og molo. Det er bratt i området, og vidare utbygging i strandsona vil medføre relativt store terrenginngrep.

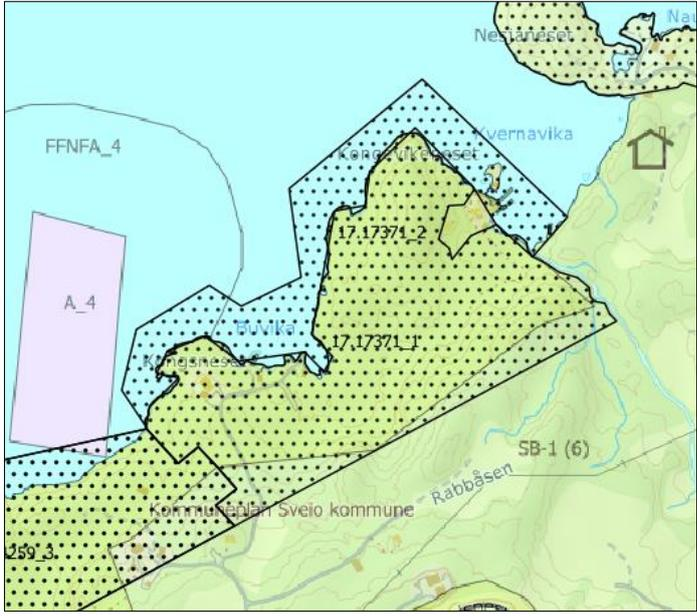
Området ligg tett på utbygde område, men er ikkje nødvendigvis tilrettelagt med infrastruktur som er tilpassa planlagde aktivitetar på området, til dømes parkering.

Næring, inkludert bygging og reparasjon av båtar er ein potensielt støyande aktivitet, og samlokalisering med bustadområde er uheldig.

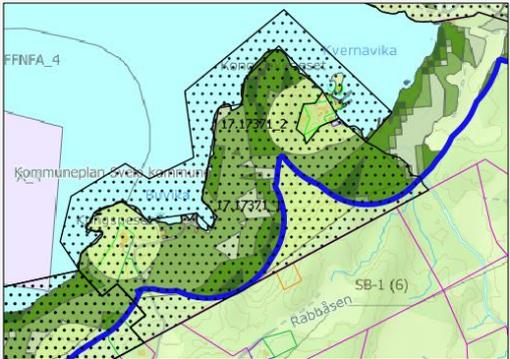
ROS-analyse: Skred, kvikkleire, stormflo/havnivåstigning, trafikktryggleik, støy

Fagleg vurdering: Negativ tilråding

17.17371 Kombinert føremål Bustad – fritidsbustad – naust, gbnr. 6/3

<p>Gjeldande arealbruk LNF LNF spreidd bustad</p>	<p>Arealendring</p> 
<p>Planlagt arealbruk Kombinert føremål bustad, fritidsbustad og naust Småbåtanlegg</p>	
<p>Arealstorleik planlagt arealbruk</p>	<p>Om lag 98 daa</p>
<p>Skildring av området</p>	<p>Innspelet ligg på vestsida av Tittelsnes, på Haugsgjerd, med strandlinje ut mot Bømlafjorden. Det ligg nokre fritidsbygg og naust i Kvernåsen, like nord for innspelet, og det er bygd ei hytte og to naust med vegtilkomst i Buvika, sør i området. I tillegg er det skilt ut ein del tomter i området. Elles er det ikkje etablert tiltak innanfor innspelet. Innspelet ligg i hovudsak innanfor funksjonell strandsone.</p>
<p>Aktuelle problemstillingar</p>	<p>Strandsone Overordna vurdering av behov for bustader i kommunen og i delområdet</p>

Konsekvensutgreiing	Verdi	Konsekvens	
<p>Naturmangfald</p>	<p>Naturtypar: Ikkje registrert Naturvern: Ikkje registrert Vilt/funksjonsområde: Ikkje registrert Arter: Ikkje registrert Markslag: Lauvskog og blandingskog av varierende bonitet.</p>	<p>Tiltaket vil medføre arealbeslag, og nedbygging av eit område som kan ha funksjonar for naturmangfald lokalt. Strandsone er utsett for utbyggingspress, og naturmangfaldet i strandsone er generelt sårbart for inngrep og arealbeslag. Innspelet er relativt stort, og består i hovudsak av ubygde område.</p>	<p>-2</p>
<p>Friluftsliv</p>	<p>Statleg sikra friluftområde: Ingen Registrerte friluftslivområde: Ingen Det meste av innspelet ligg i strandsone. Funksjonell strandsone i området går i 100-metersbeltet. Strandsone i området er i hovudsak registrert som potensielt tilgjengeleg, med varierende hellingsgrad.</p>	<p>Utbygging i området vil medføre privatisering av strandsone, som i dag er tilgjengeleg for ålmenta. Innspelet vil såleis ha negativ verknad for friluftsliv.</p>	<p>-2</p>

Landskap	<p>Innspelet er ein del av Beskyttet indre småkupert kystslette med tettsted (NiN). Innspelet ligg i landskapstypen Brede fjordløp og fjordmøter med landskapsverdi 3 – vanlig førekomande i regional samanheng, og/ eller over gjennomsnittet lokalt.</p> <p>Terrenget i området er småkupert, og stig frå strandlinja til om lag 30 m.o.h. Området er i hovudsak utan tiltak, med unntak av nokre bygg i søraust og ein anleggsveg og høgspentlinje i vest.</p> <p>Sjå 3D-kart her: https://3dx.kommunekart.com/</p>	Ei utbygging i området, som ligg eksponert i frå sjø, vil medføre terrenginngrep i strandsona. Det er få andre eksisterande inngrep i området. Ei utbygging i området vil medføre vesentlege endringar i landskapsuttrykk, med negative verknader i det sårbare landskapet i strandsona.	-2
Kulturminne og kulturmiljø	Det ligg to automatisk freda kulturminne med sikringszone innanfor innspelet, gravrøyser frå bronsealder – jernalder.	Utbygging innanfor innspelet vil vera negativt for dei registrerte kulturminna i området.	-2
Naturressursar	<p>Impediment og middels bonitet skog: Om lag 29 daa.</p> <p>Skog av høg bonitet: Om lag 17 daa</p> <p>Skog av særskild høg bonitet: Om lag 45 daa.</p>	Ei utbygging i området vil medføre tap av store skogressursar, dels med høg og særskild høg bonitet	-2
Teknisk infrastruktur	Det ligg eit fritidsbygg og nokre naust innanfor innspelet, og det er spreidd busetnad aust for innspelet. Det er truleg høve til å kopla seg på nærliggjande infrastruktur. Det er ikkje etablert fortau eller veglys langs vegane i området. Langs fv. er det etablert veglys og kollektivtrafikk langs fv. 4990.		-2
Nærmiljø og stadutvikling	Innspelet grensar til område med spreidde bustader og fritidsbustader. Innspelet ligg om lag 1,5 km frå skule og barnehage i Valevåg.		0
Karbonrike areal	Innspelet består i stor grad av karbonrike areal i form av skog av høg og særskild høg bonitet.		-2
Næringsliv og sysselsetting	Ikkje relevant		x
Strandsone	<p>Innspelet ligg dels innanfor byggjeforbodssona (100-metersbeltet) langs sjø og funksjonell strandsona. Strandsoneretleiarer for Vestland presiserer at nye område for bustad og fritid skal som hovudregel ikkje leggjast i strandsona, men statlege planretningslinjer for differensiert forvaltning av strandsona (SPR) seier at areal til bustad-, sentrums- og næringsutvikling bør som eit utgangspunkt prioriterast framfor areal til fritidsbustader. Retningslinjene seier vidare at tiltak bør samlast og lokaliserast til annan busetnad. Innspela er såleis ikkje i tråd med strandsoneretleiarer/SPR.</p>		
Samfunnsnytte og berekraft	Innspelet ligg i eit relativt urørt område utan mykje infrastruktur. Det er om lag 1,5 km til sentrum av Valevåg, og området er såleis relativt godt plassert med omsyn til lokalisering av nye bustader.		

	Tilrettelegging for private fritidsbustader vil vera positivt for attraktiviteten til kommunen, og fritidsbustader kan styrkje grunnlaget for lokalt handels-, service- og kulturtilbod, som kjem fastbuande til gode. Fritidsbustader, naust og private småbåtanlegg har elles avgrensa samfunnsnytte, utover at det er positivt for den einskilde brukaren av områda. Innspelet er i dag i hovudsak urørte område med gode skogressursar, og ei utbygging vil vere negativt i eit miljøperspektiv. Positiv tilråding av slike område skal såleis grunnast i behovsvurdering.
--	--

ROS-analyse			
Naturfare			
Skred	Liv og helse	Ytre Miljø	Mat. verdiar/samfunn
	Det ligg eit aktsemdområde for snø- og steinsprang på Kongevikeneset.		
Kvikkleire	Liv og helse	Ytre Miljø	Mat. verdiar/samfunn
	Innspelet ligg under marin grense.		
Flaum	Liv og helse	Ytre Miljø	Mat. verdiar/samfunn
	Det ligg eit aktsemdområde for flaum langs elva nord i innspelet.		
Stormflo/havnivåstigning	Liv og helse	Ytre Miljø	Mat. verdiar/samfunn
	Innspelet vil vera utsett for risiko knytt til stormflo og havnivåstigning.		
Menneske- og verksemdbaserte farar			
Trafikktryggleik	Liv og helse	Ytre Miljø	Mat. verdiar/samfunn
	Trafikktryggleik må vera tema i eventuell reguleringsplan for området.		
Forureina grunn	Liv og helse	Ytre Miljø	Mat. verdiar/samfunn
	Det er ikkje registrert forureina grunn i nærleiken av innspelet		
Støy	Liv og helse	Ytre Miljø	Mat. verdiar/samfunn
	Innspelet ligg relativt tett på steinbrot, og kan vera utsett for støy frå dette.		
Stråling frå høgspent	Liv og helse	Ytre Miljø	Mat. verdiar/samfunn
	Det går ikkje høgspenteleidningar gjennom innspelet.		
Innsatstid brann	Næraste brannstasjon ligg i Førde, om lag 12 km frå innspelet i luftlinje.		

Samla vurdering og tilråding:

Naturmangfald	Friluftsliv	Landskap	Kulturminne og kulturmiljø	Naturressursar	Teknisk infrastruktur	Nærmiljø og stadutvikling	Karbonrike areal	Næringsliv og sysselsetting
-2	-2	-2	-2	-2	-2	0	-2	x

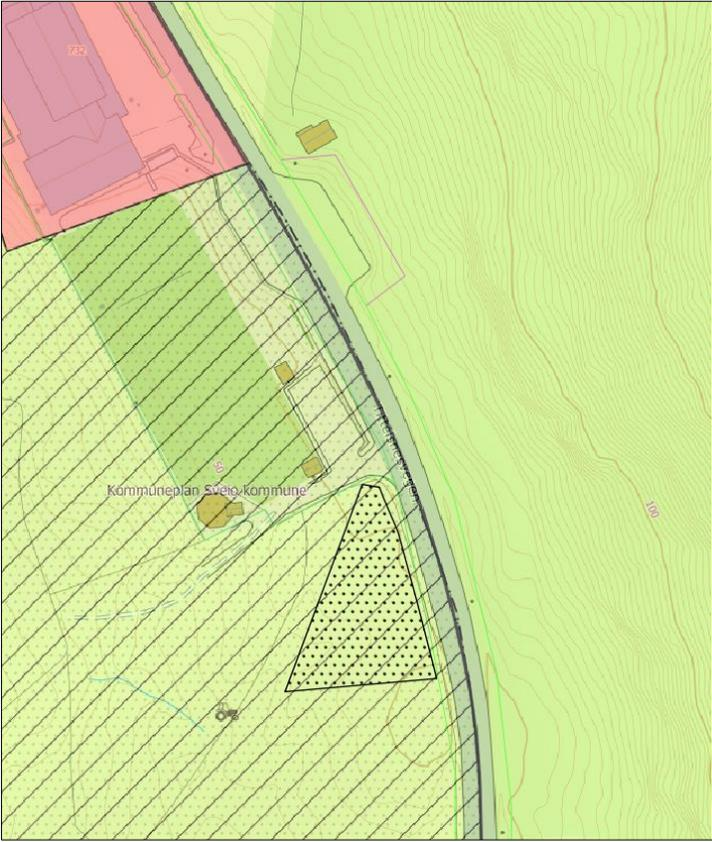
Innspelet er relativt stort, ligg i all hovudsak i strandsona, og er i stor grad urørt. Det ligg relativt sentralt plassert i forhold til Valevåg, , og ligg tett på skule og barnehage. Det er uheldig å etablere bustad- og fritidsbustadområde i strandsona, både med omsyn til friluftsliv og tilgjenge, men òg av landskapsmessige omsyn. Store delar av dette innspelet ligg i funksjonell strandsona. På bakgrunn av desse momenta vert innspelet ikkje tilrådd.

ROS-analyse: Skred, kvikkleire, flaum, stormflo/havnivåstigning, trafikktryggleik, støy.

Fagleg tilråding innspel: Negativ tilråding

8. PARKERING

Adm. 3 Parkering oppvekstsenter, gbnr. 7/1

Gjeldande arealbruk: LNF Omsynssone kulturminne	Arealendring 
Planlagt arealbruk Parkeringsplass tilhørende Valestrand oppvekstsenter	
Arealstorleik planlagt arealbruk	0,6 daa
Skildring av området	Innspelet ligg sør for Valestrand oppvekstsenter på eit relativt flatt innmarksbeite. Arealet ligg langs Tittelsnesvegen, og sør for eksisterande parkeringsareal for Valestrand oppvekstsenter. Innspelet er også innanfor omsynssone for kulturmiljøet på Einstabøvoll gard.
Aktuelle problemstillingar	Omsynssone kultur Naturressursar Landskap

Konsekvensutgreiing	Verdi	Konsekvens	
Naturmangfald	Naturtypar: Ikkje registrert Naturvern: Ikkje registrert Vilt/funksjonsområde: ikkje registrert Artar: Ikkje registrert Markslag: Innmarksbeite	Tiltaket vil medføre arealbeslag, og nedbygging av eit område som kan ha funksjonar for naturmangfald lokalt.	-1
Friluftsliv	Statleg sikra friluftområde: Ingen Registrerte friluftslivområde: ingen	Ingen kjende konsekvensar	0
Landskap	Innspelet ligg innanfor Bømlafjorden, med landskapstypen brede fjordløp og fjordmøter, med middels verdi.	Området er urørt og del av kulturlandskapet til Einstabøvoll gard. Arealet er lite, og området er relativt flatt. Etablering av parkering vil difor medføre	-1

	Sjå 3D-kart her: Kommunekart 3D	terrenginggrep i urørt kulturlandskap.	
Kulturminne og kulturmiljø	Innspelet er innanfor omsynssone H570_4. Bygningane på 7/1 har vore freda sidan 1923. Særprega gardstun og kulturlandskap der heile anlegget er bygt opp med stein frå eige hellebrot. Anlegget strekkjer seg heilt ned til sjøen, der det er naust og steinkai.	Innspelet kan ha negative verknadar for kulturmiljøet.	-2
Naturressursar	Heile innspelsområdet består av innmarksbeite (0,6 daa)	Arealføremålsendinga vil medføre beslag av innmarksbeite.	-2
Teknisk infrastruktur	Innspelet ligg langs Tittelsnesvegen. Det er innkøyring til eksisterande parkeringsplass som kan nyttast for tilkomst til ny parkeringsplass. Det er ikkje fortau, men der er etablert veglys. Det går ei sektorlinje tvers gjennom innspelet.		0
Nærmiljø og stadutvikling	Innspelet ligg tilknytt Valestrand oppvekstsenter. Dette er også nytta som samfunnshus for innbyggjarane i Valestrand-området. Parkeringstilhøva når det er sosiale samankomstar er mangelfull i området. Eit utvida areal for parkering vil difor vera positivt for nærmiljøet i Valestrand og bruken av oppvekstsenteret.		+2
Karbonrike areal	Det er registrert 0,6 daa innmarksbeite.		0
Næringsliv og sysselsetting	Ikkje relevant.		x
Strandsone	Ikkje relevant.		
Samfunnsnytte og berekraft	Etablering av gode parkeringstilhøve i tilknytning til skule, barnehage og samfunnshus vil vera positivt for lokalmiljøet og bruken av området. Det er negativt i eit berekraftperspektiv å byggje ned innmarksbeite.		

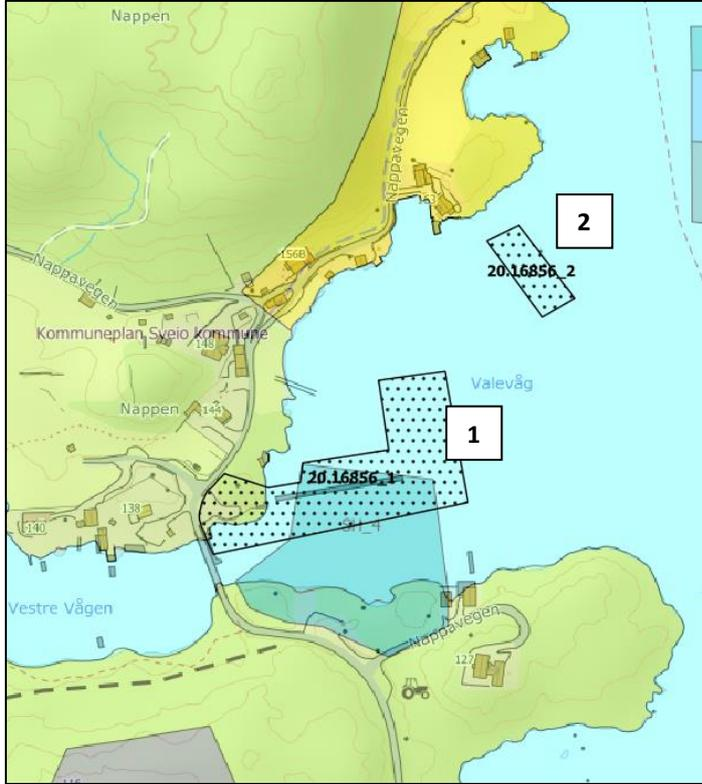
ROS-analyse			
Naturfare			
	Liv og helse	Ytre Miljø	Mat. verdiar/samfunn
Skred	Innspelet ligg innanfor aktsemdområde for skred		
Kvikkleire	Innspelet ligg ikkje under marin grense		
Flaum	Innspelet ligg ikkje innanfor aktsemdområde for flaum		
Stormflo/havnivåstigning	Innspelet vil ikkje vera utsett for risiko knytt til stormflo og havnivåstigning		
Menneske- og verksemdbaserte farar			
Trafikktryggleik	Innspelet vil betra parkeringstilhøva, og kan såleis vera med på å betra trafikktryggleiken i området.		
Forureina grunn	Det er ikkje registrert forureina grunn innanfor eller i nærleiken av innspelet.		
Støy	Det er gul støysone innanfor innspelet, som konsekvens av å liggje langs Tittelsnesvegen. Innspelet vil kunna medføre auka støy i seg sjølv.		
Stråling frå høgspent	Det er ikkje registrert høgspenteleidningar innanfor innspelet		
Innsattid brann	Næraste brannstasjon ligg i Førde, om lag 10 km frå innspelet i luftlinje.		

Samla vurdering og tilråding:

Naturmangfold	Friluftsliv	Landskap	Kulturminne og kulturmiljø	Naturressursar	Teknisk infrastruktur	Nærmiljø og stadutvikling	Karbonrike areal	Næringsliv og sysselsetting
-1	0	-1	-2	-2	0	+2	0	X
<p>Innspelet ligg innanfor omsynssone for kulturmiljøet på Einstabøvoll gard, samt at markslaget er innmarksbeite. Innspelet medfører såleis negative konsekvensar for kulturmiljø og naturressursar.</p> <p>Betra parkeringskapasitet for henting og levering på oppvekstsenteret, samt til sosiale møte der oppvekstsenteret blir nytta vil vera positivt for området. Det er uheldig å byggje ned dyrka mark, samt at eventuell parkering ikkje skal råka kulturmiljøet i området. Steingarden vest for innspelet er ein viktig del av kulturmiljøet, og skal bevarast. Innspelet må difor justerast vekk frå steingarden og nærare vegen.</p> <p>ROS-analyse: Skred, støy</p> <p>Fagleg tilråding: Justert positiv tilråding. Innspelet bør justerast i vest bort frå steingarden.</p>								

9. SMÅBÅTHAMN

20.16856_1 Småbåthamn og 20.16856_2 Molo, gbnr. 10/3

Gjeldande arealbruk LNF Friluftsområde (sjø) Småbåthamn	Arealendring 
Planlagt arealbruk 20.16856_1 (1): Småbåthamn 20.16856_2 (2): Molo	
Arealstorleik planlagt arealbruk	20.16856_1 (1): 6,9 daa 20.16856_2 (2): 1,1 daa
Skildring av området	Innspelet ligg i Valevåg. Småbåthamna med bryggje, slipp og parkeringsplassar er i dag dels lokalisert i området avsett med arealføremål småbåthamn i gjeldande kommuneplan. Denne situasjonen er godkjent i 2019.
Aktuelle problemstillingar	Strandsone Kulturmiljø

Konsekvensutgreiing	Verdi	Konsekvens	
Naturmangfald	Naturtypar: Ikkje registrert Naturvern: Ikkje registrert Vilt/funksjonsområde: Ikkje registrert Artar: Det er registrert ærfugl (VU) i sjøområda i nærleiken av innspela. Det er registrert ask (EN) i nærleiken av innspelsgrensa. Markslag: Sjø Bebygd, impediment skog	Tiltaket vil medføre arealbeslag, og nedbygging av eit område som kan ha funksjonar for naturmangfald lokalt. Småbåthamna er allereie etablert, og det er dels etablert veg og parkeringsareal på land. Konsekvensen er såleis avgrensa for innspel 1. For innspel 2 er det ingen tiltak i dag, og innspelet dekker eit urørt skjer.	-1

Friluftsliv	Innspelet ligg tett på det svært viktige friluftslivområdet Leirvåg. Dette er skildra som friluftsområde med kulturminne (koleragravplass) og badeplass, tilrettelagt av friluftsrådet, med eksisterande og planlagt tursti.	Småbåthamna er allereie etablert i området, og ei endring av føremål vil ikkje endra vesentleg på konsekvensen for friluftsliv, men kan bidra til at det vert enklare å leggje til rette for til dømes parkering i området.	+1
Landskap	Innspela ligg innanfor NiN-område Kystslette/landskap – Beskyttet indre småkupert kystslette med høyt jordbrukspreg. Innspela ligg innanfor landskapsområdet Bømlafjorden, som er ein del av landskapstypen Brede fjordløp og fjordmøter. Verdi 3. Sjå 3D-kart her: https://3dx.kommunekart.com/	Småbåthamna er allereie etablert i området, og det er allereie dels etablert veg og parkering innanfor innspelet. Endring av føremål vil såleis ikkje medføre landskapsmessige endringar i området. Når det gjeld innspelet om molo er dette i eit område utan tiltak i dag, og vil medføre negative landskapsmessige konsekvensar i strandsona.	1: 0 2:-2
Kulturminne og kulturmiljø	Det ligg eit kulturminne – gravrøys innanfor innspel 1. Kulturminnet er registrert med uavklart vernestatus, på grunn av at det ikkje er gjennomført inngripande undersøkingar av gravrøysa. Innspel 1 overlappar med, og innspel 2 grensar til omsynssone for kulturmiljø H570_18B. Dette er eit gardsmiljø på Nappen (10/3 m.fl.) med bygningar frå 1800-talet, m.a. eldhus og utefjos. Det er òg fleire automatisk freda kulturminne i omsynssona.	Innspel 1 vil vera i konflikt med automatisk freda kulturminne og omsynssone kulturmiljø. For innspel 2 er det ingen kjende konsekvensar.	1: -2 2: 0
Naturressursar	Landområda er registrert som utbygd areal og impediment skog. Det er ikkje registrert ressursar i sjø.	Ingen kjende konsekvensar.	0
Teknisk infrastruktur	Småbåthamna er allereie etablert, og det er vegframføring, og noko parkering i området.		1: +2 2: 0
Nærmiljø og stadutvikling	Småbåthamna er allereie etablert i området. Innspelet ligg tett på Valevåg sentrum i luftlinje, men ligg på vestsida av Valevågen, og det er såleis om lag 3 km køyreveg til sentrum.		0
Karbonrike areal	Det er ikkje registrert karbonrike areal i området.		0
Næringsliv og sysselsetting	Ikkje relevant.		x
Strandsone	Innspelet ligg i byggjeforbodssona (100-metersbeltet) i sjø, og innanfor funksjonell strandsone. Strandsonerettleiaren for Vestland peikar på at SPR gir grunnlag for visse tiltak nær sjøen i sone 3, til dømes brygger og naust. Det er vidare presisert at slike tiltak bør samlast og lokalisert i tilknytning til annan busetnad. Innspelet er såleis i tråd med strandsonerettleiaren, då innspelet er tilknytt eit område som er i bruk og er dels bygd ut med infrastruktur tilhøyrande småbåthamna.		
Samfunnsnytte og berekraft	Småbåthamna er allereie etablert i området, og det vil vera positivt at føremålet er i tråd med faktisk bruk av området. Innspelet på molo ligg i eit område som er urørt i dag, og tiltaket vil vera negativt i eit miljøperspektiv.		

ROS-analyse

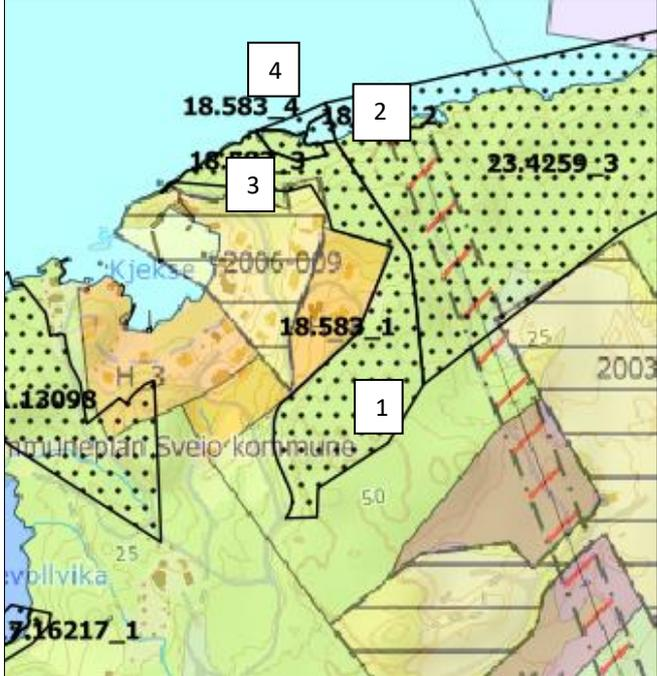
Naturfare			
Skred	Liv og helse	Ytre Miljø	Mat. verdiar/samfunn
	Det er ikkje registrert aktsemdområde for skred innanfor innspela.		
Kvikkleire	Liv og helse	Ytre Miljø	Mat. verdiar/samfunn
	Areal ligg under marin grense.		
Flaum	Liv og helse	Ytre Miljø	Mat. verdiar/samfunn
	Det er ikkje registrert aktsemdområde for flaum innanfor innspela.		
Stormflo/havnivåstigning	Liv og helse	Ytre Miljø	Mat. verdiar/samfunn
	Innspela vil vera utsett for risiko knytt til stormflo og havnivåstigning		
Menneske- og verksemdbaserte farar			
Trafikktryggleik	Liv og helse	Ytre Miljø	Mat. verdiar/samfunn
	Det er ikkje eit tilbod for mjuke trafikantar langs tilkomstvegen. Småbåthamna er allereie etablert, med tilhøyrande trafikkmengd, og ei endring av føremål vil truleg ikkje endra risikoen knytt til trafikktryggleik vesentleg. Det må likevel takast omsyn til temaet ved vidare planlegging av parkering og tilkomst.		
Forureina grunn	Liv og helse	Ytre Miljø	Mat. verdiar/samfunn
Det er ikkje registrert forureina grunn innanfor eller i nærleiken av innspela.			
Støy	Liv og helse	Ytre Miljø	Mat. verdiar/samfunn
Ei endring av arealføremål vil ikkje medføre endringar i støypåverknad.			
Stråling frå høgspent	Liv og helse	Ytre Miljø	Mat. verdiar/samfunn
Det er ikkje registrert høgspenteleidningar innanfor innspela.			
Sjøkablur	Det er registrert ein sjøkabel i den søraustlege delen av innspel 1.		
Innsatstid brann	Næraste brannstasjon ligg i Førde, om lag 10 km frå innspela i luftlinje.		

Samla vurdering og tilråding:

Naturmangfald	Friluftsliv	Landskap	Kulturminne og kulturmiljø	Naturressursar	Teknisk infrastruktur	Nærmiljø og stadutvikling	Karbonrike areal	Næringsliv og sysselsetting
-1	+1	1: 0 2: -2	1: -2 2: 0	0	1: +2 2: 0	+1	0	x
<p>Småbåthamna er allereie etablert i området, med tilhøyrande tilkomstveg og noko parkeringsareal innanfor innspelet. Endring av føremålet til å vera i tråd med utbygd situasjon er ikkje vurdert til å medføre vesentlege negative konsekvensar. Det er knytt noko usikkerheit til registrert kulturminne og kulturmiljø innanfor innspelet, og det er tilrådd at innspelet vert justert slik at kulturminnet nordvest i innspelet vert liggande i LNF-området.</p> <p>Innspel 2 gjeld etablering av molo i eit område som dels ligg over eit skjer/ei grunne. Dette er eit urørt område, og etablering av molo vil ha negative konsekvensar for landskap, strandsone og naturmangfald. Innspelet vert på bakgrunn av dette ikkje tilrådd.</p> <p>ROS-analyse: Kvikkleire, stormflo/havnivåstigning, trafikktryggleik</p>								
Fagleg tilråding innspel 1: Positiv tilråding, justert til utanfor kulturminnet i nordvest.								
Fagleg tilråding innspel 2: Negativ tilråding								

10. FLEIRE FØREMÅL

18.583 Fritidsbusetnad, småbåthamn, naust, molo, gbnr. 7/4

Gjeldande arealbruk 18.583_1: LNF, bustad 18.583_2: Friluftsområde (sjø) 18.583_3: LNF 18.583_4: Friluftsområde (sjø)	Arealendring 
Planlagt arealbruk 18.583_1 – Fritid 18.583_2 – Småbåthamn 18.583_3 – Naust 18.583_4 - Molo	
Arealstorleik planlagt arealbruk	18.583_1 – Fritid – 28,7 daa 18.583_2 – Småbåthamn – 0,7 daa 18.583_3 – Naust – 1,3 daa 18.583_4 – Molo – 0,8 daa
Skildring av området	Innspelet er eit forslag om utviding av tilgrensande Kjekse hyttefelt, med tilhøyrande naustområde og småbåthamn. Innspela er ikkje utbygd i dag.
Aktuelle problemstillingar	Strandsone Overordna behovsvurdering for fritidsbustader, naustområde og småbåthamn i området.

Konsekvensutgreiing	Verdi	Konsekvens	
Naturmangfald	Naturtypar: Ikkje registrert Naturvern: Ikkje registrert Vilt/funksjonsområde: Ikkje registrert Artar: Ikkje registrert Markslag: Skog, sjø	Tiltaket vil medføre arealbeslag, og nedbygging av eit område som kan ha funksjonar for naturmangfald lokalt. Strandsona er utsett for utbyggingspress, og naturmangfaldet i strandsona er generelt sårbart for inngrep og arealbeslag. Innspelet er relativt stort, og består i hovudsak av ubygde område.	-2
Friluftsliv	Det er ikkje registrert friluftslivs-område innanfor eller i nærleiken av innspelet.	Utbygging i området vil medføre privatisering av strandsona, som i dag er tilgjengeleg for ålmenta.	1:-2 2:-1 3:-2 4:-1

	Deler av innspel 1 og heile innspel 3 ligg i strandsona. Innspel 2 og 4 ligg i sjø. Deler av strandsona innanfor innspel 1 og heile strandsona innanfor innspel 3 er registrert som potensielt tilgjengeleg.		
Landskap	Innspelet ligg i landskapsområdet Bømlafjorden, som er ein del av landskapstypen «brede fjordløp og fjordmøter». Området har landskapsverdi 3 – middels verdi. Innspel 1 og 3 er i hovudsak skogkledd, og utan tiltak. Terrenget stig frå strandlinja til om lag 50 m.o.h. lengst sør i innspelet. Sjå 3D-kart her: https://3dx.kommunekart.com/	Ei utbygging i området med fritidsbustader og naust vil medføre terrenginngrep i strandsona, og negative konsekvensar med omsyn til landskap. Etablering av molo og småbåthamn vil ha mindre landskapsmessige konsekvensar	1:-2 2:-1 3:-2 4:-1
Kulturminne og kulturmiljø	Det er ikkje registrert kulturminne, kulturmiljø eller SEFRAK-registrerte bygg innanfor innspela	Ingen kjende konsekvensar.	0
Naturressursar	Det er ikkje registrert dyrka mark innanfor innspelet, men barskog, i hovudsak av høg bonitet. Innspel 2 og 4 overlappar med fiskeplass for passive reiskap (område Valevåg – Otterøy)	Utbygging i området vil medføre tap av skog med høg bonitet. Utbygging innanfor innspel 2 og 4 vil kunne ha negativ påverknad på den registrerte fiskeplassen.	1:-1 2:-1 3: 0 4:-1
Teknisk infrastruktur	Det er ikkje infrastruktur innanfor innspelet, men det ligg eit område med fritidsbygg og einbustader vest for innspelet, og det er truleg høve til å kopla seg på nærliggjande infrastruktur.		-1
Nærmiljø og stadutvikling	Innspelet grensar til område med fritidsbustader. Valevåg steinbrot ligg tett på området (i underkant av 100 meter), noko som kan vera utfordrande med omsyn til støy. Innspelet ligg om lag 1 km frå Valevåg.		0
Karbonrike areal	Det er karbonrike areal i form av skog med høg bonitet innanfor innspelet.		1:-1 2-4: 0
Næringsliv og sysselsetting	Ikkje relevant.		X
Strandsone	Innspelet ligg dels innanfor byggjeforbodssona (100-metersbeltet) langs sjø. Strandsonerettleiaren for Vestland presiserer at nye område for bustad og fritid skal som hovudregel ikkje leggjast i strandsona, men SPR seier at areal til bustad-, sentrums- og næringsutvikling bør som eit utgangspunkt prioriterast framfor areal til fritidsbustader. Retningslinene seier vidare at tiltak bør samlast og lokalisert til annan busetnad. Innspel 1 er såleis ikkje i tråd med strandsonerettleiaren/SPR, men det er positivt at det er ei utviding av eksisterande hyttefelt. Strandsonerettleiaren for Vestland peikar på at SPR gir grunnlag for visse tiltak nær sjøen i sone 3, til dømes brygger og naust. Det er vidare presisert at slike tiltak bør samlast og lokalisert i tilknytning til annan busetnad. Innspel 2, 3 og 4 er såleis ikkje i tråd med strandsonerettleiaren.		

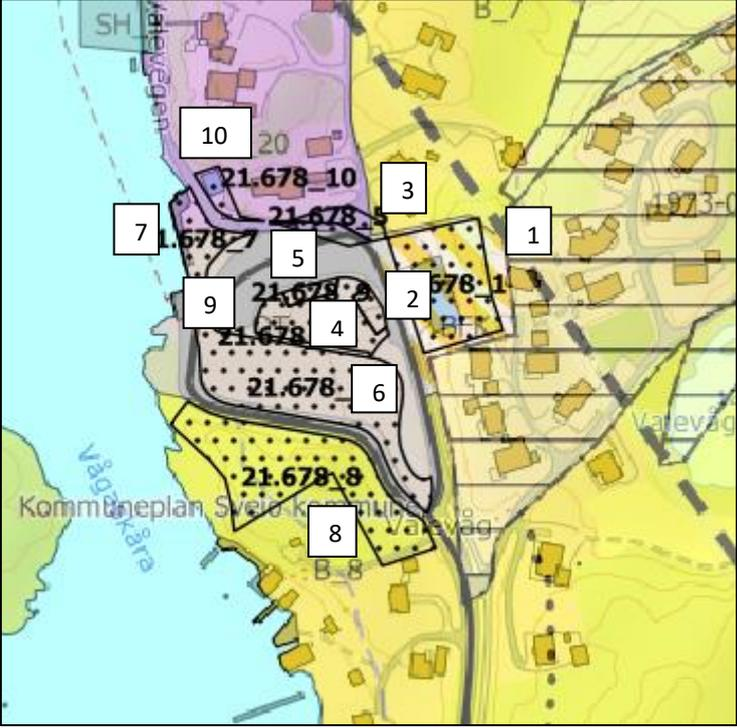
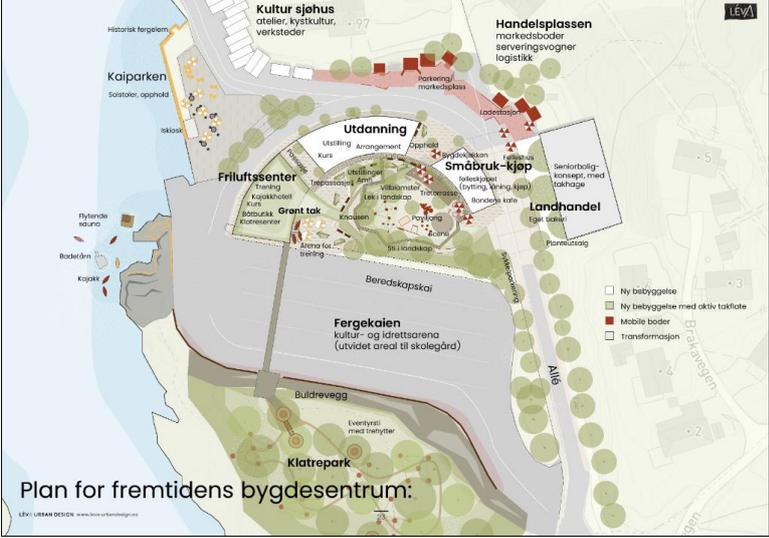
Samfunnsnytte og berekraft	Tilrettelegging for private fritidsbustader vil vera positivt for attraktiviteten til kommunen, og fritidsbustader kan styrkje grunnlaget for lokalt handels-, service- og kulturtilbod, som kjem fastbuande til gode. Fritidsbustader har elles avgrensa samfunnsnytte, utover at det er positivt for den einskilde brukaren av områda. Arealet er i dag dels urørt område, og ei utbygging vil vere negativt i eit miljøperspektiv. Positiv tilråding av slike område skal såleis grunnast i behovsvurdering		
ROS-analyse			
Naturfare			
Skred	Liv og helse	Ytre Miljø	Mat. verdiar/samfunn
	Det er ikkje registrert aktsemdområde for skred innanfor innspelet.		
Kvikkleire	Liv og helse	Ytre Miljø	Mat. verdiar/samfunn
	Innspel 2, 3 og 4, samt det meste av innspel 1 ligg under marin grense.		
Flaum	Liv og helse	Ytre Miljø	Mat. verdiar/samfunn
	Det er ikkje registrert aktsemdområde for flaum innanfor innspelet.		
Stormflo/havnivåstigning	Liv og helse	Ytre Miljø	Mat. verdiar/samfunn
	Innspel 2, 3 og 4, og deler av innspel 1 vil vera utsett for risiko for stormflo og havnivåstigning.		
Menneske- og verksemdbaserte farar			
Trafikktryggleik	Liv og helse	Ytre Miljø	Mat. verdiar/samfunn
	Det er fortau langs Tittelsnesvegen, men ikkje langs Kjeksevegen. Trafikktryggleik må vera tema for reguleringsplan for området.		
Forureina grunn	Liv og helse	Ytre Miljø	Mat. verdiar/samfunn
	Det er ikkje registrert forureina grunn innanfor eller i nærleiken av området.		
Støy	Liv og helse	Ytre Miljø	Mat. verdiar/samfunn
	Det er ikkje registrert støysoner innanfor innspelet. Steinbrotet på Valevåg ligg på det næraste 100 meter frå innspelsgrensa		
Stråling frå høgspant	Liv og helse	Ytre Miljø	Mat. verdiar/samfunn
	Det går ikkje høgspenteleidningar innanfor innspela, men like aust for innspela.		
Innsatstid brann	Næraste brannstasjon ligg i Førde, om lag 11 km frå innspelet i luftlinje.		

Samla vurdering og tilråding:

Naturmangfald	Friluftsliv	Landskap	Kulturminne og kulturmiljø	Naturressursar	Teknisk infrastruktur	Nærmiljø og stadutvikling	Karbonrike areal	Næringsliv og sysselsetting
-2	1: -2	1: -2	0	1: -1	+1	0	1: -1	x
	2: -1	2: -1		2: -1			2: 0	
	3: -2	3: -2		3: 0			3: 0	
	4: -1	4: -1		4: -1			4: 0	
<p>Etablering av fritidsbustader i strandsona er i utgangspunktet ikkje i tråd med strandsonerettleiaren/SPR. Småbåthamn/molo og naust er døme på tiltak som må liggja i strandsona, men dei bør lokaliserast i tilknytning til annan busetnad. Innspela ligg i urørt strandsona, og plasseringa er såleis ikkje i tråd med strandsonerettleiaren. Småbåthamner og -anlegg i nærområdet er i stor grad plassert i meir beskytta område, til dømes inne i viker/bukter, noko som kan indikera at dette området ligg noko eksponert til, og at plasseringa såleis ikkje er optimal.</p> <p>Innspelet om fritidsbustad er utviding av eksisterande hytteområde, men det er ingen tiltak innanfor området i dag. Innspelet ligg dels innanfor funksjonell strandsona. Dei delane av innspelet som ligg utanfor funksjonell strandsona kan tilrådest positivt ved behov for fritidsbustader i området .</p> <p>ROS-analyse: Kvikkleire, stormflo/havnivåstigning, trafikktryggleik, støy</p>								

Fagleg tilråding innspel 18.583_1 (1): Positiv ved behov, utanfor funksjonell strandsone

Fagleg tilråding innspel 2, 3, 4: Negativ tilråding

<p>Gjeldande arealbruk</p> <p>1: Kombinert føremål 2: Veg 3: Næring, bustad, kombinert 4: Veg 5: Næring, veg, kombinert 6: Veg 7: Veg, næring 8: Bustad 9: Veg 10: Næring</p>	<p>Arealendring</p> 
<p>Planlagt arealbruk</p> <p>1: Sentrumsføremål 2: Sentrumsføremål 3: Sentrumsføremål 4: Park 5: Parkering 6: Kombinert føremål 7: Uteoppfallsareal 8: Kombinert føremål, grøntstruktur 9: Offentleg eller privat tenesteyting 10: Offentleg eller privat tenesteyting</p> <p>Sjå skisse til høgre, tatt frå mulighetsstudie for Valestrand, utarbeidd av konsulentfirmaet «Leva Urban Design».</p>	 <p>Plan for fremtidens bygdesentrum:</p>
<p>Arealstorleik planlagt arealbruk</p>	<p>1: 2,4 daa 2: 0,2 daa 3: 0,3 daa 4: 1,3 daa 5: 0,3 daa 6: 3,9 daa 7: 0,7 daa 8: 3,7 daa 9: 0,2 daa 10: 0,3 daa</p>

Skildring av området	Innspele ligg kring den nedlagde fergekaien i Valevåg. Området består i dag av store veg- og kaiareal som ligg brakk etter tidlegare bruk som fergekai. Det er elles etablert ein matbutikk, samt ein leikeplass i området. Den nedlagde fergekaien fungerer i dag som beredskapskai.
Aktuelle problemstillingar	Strandsone Behov for beredskapskai

Konsekvensutgreiing	Verdi	Konsekvens	
Naturmangfald	Naturtypar: Sjøområda sør for innspelet – Indre Valevåg – er registrert som naturtypen Fjorder med naturlig lavt oksygeninnhold i bunnvannet, med verdi Viktig Naturvern: Ikkje registrert Vilt/funksjonsområde: Ikkje registrert Arter: Framandarten Parkslirekne (Svært høy risiko) er registrert i nærleiken av innspele. Markslag: I hovudsak bebygd, og samferdsel. Innspel 1 består dels av barskog med høg bonitet, og innspel 8 består av lauvskog av høg bonitet.	Tiltaket vil medføre arealbeslag, og nedbygging av eit område som kan ha funksjonar for naturmangfald lokalt. Store deler av innspele er påverka av tiltak, og området har avgrensa verdi for naturmangfald slik det ligg i dag. Unntaket er innspel 8, som består v lauvskog, og innspel 1 som dels består av barskog.	1: 0 2: 0 3: 0 4: 0 5: 0 6: 0 7: 0 8: -1 9: 0 10: 0
Friluftsliv	Det er ikkje registrert friluftslivområde innanfor eller i nærleiken av innspele. Alle innspele med unntak av innspel 1 og ein liten del av innspel 6 ligg innanfor 100-metersbeltet mot sjø. Heile innspel 8, og ein mindre del av innspel 6 og 7 ligg dels innanfor funksjonell strandsone. Mykje av strandsona i området er registrert som potensielt tilgjengeleg.	Området er tilgjengeleg for ålmenta i dag, og innspele vil ikkje endre på dette. Det er såleis vurdert at innspele ikkje vil føre til endringar når det gjeld privatisering av strandsona, eller ha andre kjende konsekvensar når det gjeld friluftsliv.	0
Landskap	Innspelet ligg i landskapsområdet Bømlafjorden, som er ein del av landskapstypen «brede fjordløp og fjordmøter». Området har landskapsverdi 3 – middels verdi. Området består av den nedlagde fergekaien på Valevåg, med kringliggande område. Området består i stor grad av asfalterte flater, vegar og kaianlegg. Sjå 3D-kart her: https://3dx.kommunekart.com/	Dei føreslåtte arealendringane vil truleg medføre ei positiv endring i området med omsyn til landskap; då det vert opna for meir aktivitet og tiltak i eit område som i dag i hovudsak er ei stor grå asfaltert flate.	+2
Kulturminne og kulturmiljø	Innspel 8 overlappar så vidt med sikringssona til det automatisk freda kulturminnet Valevåg. I tillegg ligg det eit arkeologisk minne – Steinalderlokalitet	Innspele kan leggja til rette for ny aktivitet i området, som ikkje er relatert til historisk bruk av området som fergekai. Dette kan potensielt koma i konflikt med	1: -1 2: -1 3: -1 4: -1 5: -1

	<p>innanfor innspel 8; men denne lokaliteten er frigitt, og vernestatus til kulturminnet er oppgitt til uavklart.</p> <p>Dei fleste innspela, med unntak av deler av innspel 1 og 8 er omfatta av omsynssone bevaring kulturmiljø – samferdsle i kulturminneplanen.</p>	omsyna bak omsynssona for bevaring av kulturmiljø – samferdsle	<p>6: -1</p> <p>7: -1</p> <p>8: -2</p> <p>9: -1</p> <p>10: -1</p>
Naturressursar	<p>Innspel 8 er registrert som lauvskog av høg bonitet, og innspel 1 består dels av barskog med høg bonitet. Det er ikkje registrert landbruksinteresser eller marine ressursar innanfor eller i nærleiken av innspela.</p>	Noko negativ konsekvens for innspel 8, ingen kjende konsekvensar for dei andre innspela.	<p>1: 0</p> <p>2: 0</p> <p>3: 0</p> <p>4: 0</p> <p>5: 0</p> <p>6: 0</p> <p>7: 0</p> <p>8: -1</p> <p>9: 0</p> <p>10: 0</p>
Teknisk infrastruktur	Området er i stor grad utbygd i dag, og eksisterande teknisk infrastruktur kan truleg i stor grad nyttast.		+2
Nærmiljø og stadutvikling	Innspela vil i stor grad medverke til ei positiv utvikling av nærmiljø og stadutvikling i Valevåg.		+3
Karbonrike areal	Det er registrert noko skog av høg bonitet innanfor innspel 1, og heile innspel 8 består av skog av høg bonitet.		<p>1: -1</p> <p>2: 0</p> <p>3: 0</p> <p>4: 0</p> <p>5: 0</p> <p>6: 0</p> <p>7: 0</p> <p>8: -1</p> <p>9: 0</p> <p>10: 0</p>
Næringsliv og sysselsetting	Innspela vil kunne føre til ei positiv utvikling knytt til næringsliv og sysselsetting i Valevåg.		+2
Strandsone	Innspela ligg dels innanfor byggjeforbodssona (100-metersbeltet) langs sjø. Strandsone i området er allereie i dag sterkt påverka av tiltak, men er tilgjengeleg for ålmenta. Dette vil også vera tilfelle med dei arealendingane som er føreslått i innspela. Innspela er såleis ikkje vurdert som vesentlege endringar med omsyn til strandsonevurderingar.		
Samfunnsnytte og berekraft	Det vil vera positivt for Valevåg og for kommunen med ein revitalisering av området kring fergekaien på Valevåg. Det er også positivt i eit miljøperspektiv å nytta område som er utbygd til nye føremål framfor å ta i bruk urørte område.		

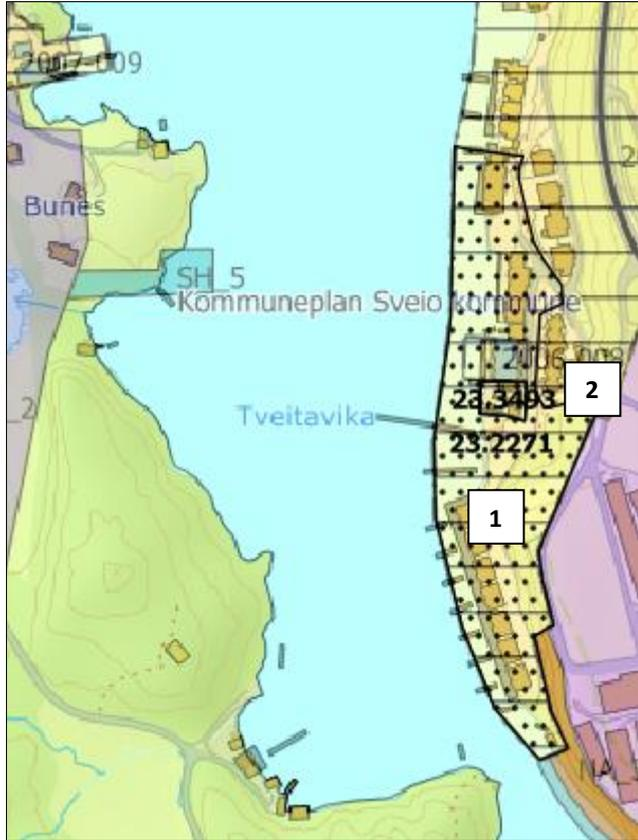
ROS-analyse			
Naturfare			
	Liv og helse	Ytre Miljø	Mat. verdiar/samfunn
Skred	Det er ikkje registrert aktsemdområde for skred innanfor innspela.		
Kvikkleire	Liv og helse	Ytre Miljø	Mat. verdiar/samfunn
	Innspela ligg under marin grense.		
Flaum	Liv og helse	Ytre Miljø	Mat. verdiar/samfunn
	Det er ikkje registrert aktsemdområde for flaum innanfor innspela.		
Stormflo/havnivåstigning	Liv og helse	Ytre Miljø	Mat. verdiar/samfunn
	Nokre av innspela vil vera utsett for risiko knytt til stormflo og havnivåstigning.		

Menneske- og verksemdbaserte farar			
Trafikktryggleik	Liv og helse	Ytre Miljø	Mat. verdiar/samfunn
	Det må utarbeidast reguleringsplan for området, der trafikktryggleik er tema. Dette er særleg relevant dersom kaien framleis skal vera beredskapskai.		
Forureina grunn	Liv og helse	Ytre Miljø	Mat. verdiar/samfunn
	Det er ikkje registrert forureina grunn innanfor eller i nærleiken av innspelet.		
Støy	Liv og helse	Ytre Miljø	Mat. verdiar/samfunn
	Dei sørlege delane av innspel 6 og 8 er omfatta av gul støysone.		
Stråling frå høgspent	Liv og helse	Ytre Miljø	Mat. verdiar/samfunn
	Det er ikkje registrert høgspenteleidningar innanfor eller tett på innspela.		
Innsatstid brann	Næraste brannstasjon ligg i Førde, om lag 10 km frå innspelet i luftlinje.		

Samla vurdering og tilråding:

Naturmangfald	Friluftsliv	Landskap	Kulturminne og kulturmiljø	Naturressursar	Teknisk infrastruktur	Nærmiljø og stadutvikling	Karbonrike areal	Næringsliv og sysselsetting
1: 0	0	+2	1: -1	1: 0	+2	+3	1: -1	+2
2: 0			2: -1	2: 0			2: 0	
3: 0			3: -1	3: 0			3: 0	
4: 0			4: -1	4: 0			4: 0	
5: 0			5: -1	5: 0			5: 0	
6: 0			6: -1	6: 0			6: 0	
7: 0			7: -1	7: 0			7: 0	
8: -1			8: -2	8: -1			8: -1	
9: 0			9: -1	9: 0			9: 0	
10: 0			10: -1	10: 0			10: 0	
<p>Innspela har i hovudsak positive konsekvensar, og vil kunna vera positivt for utvikling av Valevåg. Det er positivt å nytta område som allereie er avsett til utbyggingsareal, og område som allereie er bygd ut før ein tek i bruk nytt og urørt areal.</p> <p>Det må avklarast om innspela (særleg innspel 6) er i konflikt med behovet for å nytta fergekaien som beredskapskai. Det må avklarast i kva grad det registrerte kulturminnet innanfor innspel 8 er i konflikt med eventuell bruk av området. Området er omfatta av omsynssone kulturmiljø – samferdsel. Det må også avklarast om innspela er i konflikt med omsyna bak denne omsynssona.</p> <p>Det må utarbeidast ein reguleringsplan, der ein må sjå på heilskapen i området. Det vil truleg vera aktuelt å nytta ein del kombinerte føremål i området for å leggja til rette for ønska bruk.</p> <p>ROS-analyse: Kvikkleire, stormflo/havnivåstigning, trafikktryggleik, støy.</p>								
Fagleg tilråding innspel: Positiv tilråding								

23.2271 Bustader, gbnr. 8/16 m.fl, og 23.3493 Fritids- og turistformål, gbnr. 8/16 m.fl.

<p>Gjeldande arealbruk Bustader, med omsynssone reguleringsplan skal framleis gjelde; Naust (reg.plan Valevåg grn. 8, bnr. 16 m.fl., PlanID 2004003) Næring/utleige (reg.plan Valevåg - gnr. 9, bnr. 1 m.fl., PlanID 2006008)</p>	<p>Arealendring</p> 
<p>Planlagt arealbruk 23.2271 (1): Bustader 23.3493 (2): Fritids- og turistformål</p>	<p>Arealstorleik planlagt arealbruk 23.2271 (1): 17,1 daa (skal skrenkast inn for å unngå overlapp av gjeldande reg.plan Valevåg - gnr. 9, bnr. 1 m.fl., PlanID 2006008) 23.3493 (2): 0,5 daa</p>
<p>Skildring av området</p>	<p>Området ligg sentralt på Valevåg, og er i dag bygd med naust, fritidsbustader og bustader, samt tilhøyrande infrastruktur. Aktuelt område ligg ved sjø, der arealet skrå oppover i bakkant av naustbygningane. Bygga innanfor innspelet er i hovudsak naust. Bygga innanfor innspel 2 (23.3493) er også naust (3 stk), mens det nord for dette innspelet ligg fire bygg registrert som camping-/utleiehytte. Eksisterande bustader ligg åtskilt på eit anna høgdenivå, i bakkant av nausta. Området ligg i Tveitavika, innanfor byggjeforbodsbeltet langs sjø (100-metersbeltet).</p>
<p>Aktuelle problemstillingar</p>	<p>Strandsone Overordna vurdering av behov for bustader i kommunen og i delområdet</p>

Konsekvensutgreiing	Verdi	Konsekvens	
<p>Naturmangfald</p>	<p>Markslag: Bygd areal. Naturtypar: Ingen registreringar. I tilgrensande areal er det registrert ein marin naturtype; Fjordar med naturleg lågt oksygenivå (Indre Valevåg), med viktig verdi. Naturvern: Ingen registreringar. Vilt/funksjonsområde: Ingen reg. Arter: Granmeis (sårbar art).</p>	<p>Tiltaka vil ikkje medføre ytterlegare arealbeslag, og verknadane for naturmangfald er avgrensa.</p>	<p>0</p>

Friluftsliv	Statleg sikra friluftområde: Ingen Registrerte friluftslivområde: Ingen Innspela ligg i strandsona, som i området er registrert som utilgjengeleg grunna eksisterande tiltak.	1: Ei arealføremålsending i frå naust til bustader i området vil medføre privatisering av strandsona, som i dag er tilgjengeleg for ålmenta. Innspelet vil såleis ha negativ verknad for friluftsliv. 2: Føremålsendinga vil medføre meir privatisering av strandsona i området, og innspelet vil såleis ha negativ verknad for friluftsliv.	-2
Landskap	Innspelet er ein del av Beskyttet indre småkupert kystslette med tettsted (NiN). Innspelet ligg i landskapstypen Brede fjordløp og fjordmøter med landskapsverdi 3 – vanlig førekomande i regional samanheng, og/ eller over gjennomsnittet lokalt. Terrenget i området er småkupert, og stig frå strandlinja til om lag 30 m.o.h. Området er i hovudsak utan tiltak, med unntak av nokre bygg i søraust og ein anleggsveg og høgspenlinje i vest. Sjå 3D-kart her: https://3dx.kommunekart.com/	Tiltaka vil ikkje medføre ytterlegare arealbeslag, og verknadane for landskap vert avgrensa. Ei ending i frå naust til bustader/ fritids- og turistformål vil medføre endringar i landskapsuttrykk.	-1
Kulturminne og kulturmiljø	Det er ingen registrerte SEFRAK-bygningar, kulturminne innanfor, eller i nærleiken av, innspela. Det er registrert eit sjøbruksmiljø H570_76A innanfor i området, men denne er feilplassert, og brann elles ned for nokre år sidan.	Ingen kjende konsekvensar.	0
Naturressursar	Bygd areal.	Bygd areal, og såleis ingen konsekvensar.	0
Teknisk infrastruktur	Området er i frå før bygd med naust, fritidsbustader og bustader, og infrastruktur er etablert. Det er ikkje etablert fortau eller veglys langs privat tilkomstveg. Langs fv. 4990 er det etablert fortau, veglys og kollektivtrafikk. Fortau ligg på motsett side av fv., utan etablert overgang.		1: -1 2: 0
Nærmiljø og stadutvikling	Innspela ligg i område med naust, utleiehytter, fritidsbustader og bustader. Innspelsområda ligg i sentrum av Valevåg, med kort veg til m.a. skule og barnehage.		1: +2 2: 0
Karbonrike areal	Områda er bygd ned i frå før, og består såleis ikkje av karbonrike areal.		0
Næringsliv og sysselsetting	Ikkje relevant.		x
Strandsone	Innspela ligg byggjeforbodssona (100-metersbeltet) langs sjø. Funksjonell strandsone er ikkje kartlagd i området. Strandsonerettleiaren for Vestland presiserer at nye område for bustad og fritid skal som hovudregel ikkje leggjast i strandsona. Retningslinene seier vidare at tiltak bør samlast og lokaliserast til annan busetnad. Innspel 1 er såleis ikkje i tråd med strandsonerettleiaren/SPR. Vidare skal behovet for næringsutvikling og arbeidsplassar, t.d. satsing på reiseliv og turisme, leggjast vekt i vurderinga av tiltak i 100-metersbeltet. Det kan vera grunnlag for å tillate visse tiltak nær sjø, som for t.d. brygger, naust, næringstiltak og sjøretta reiselivsbygg. Fritid- og turismeføremålet medfører vesentleg meir privatisering av strandsona enn dagens situasjon, som er naust. Utleiehytter er til dømes ikkje		

	tiltak som treng å ligga i funksjonell strandsone. Innspelet er såleis ikkje i tråd med strandsonerettleiaren/SPR.
Samfunnsnytte og berekraft	Innspelet ligg i eit utbygd område med infrastruktur. Innspelet ligg svært sentralt til på Valevåg, og tett på annan busetnad, og kan såleis vektast positivt der fortetting og utviding er gode plangrep. Det er også positivt å nytta areal som allereie er utbygd framfor å ta i bruk nye, urørte område til utbyggingsføremål.

ROS-analyse			
Naturfare			
Skred	Liv og helse	Ytre Miljø	Mat. verdiar/samfunn
	Innspelet ligg ikkje innanfor fare-/eit aktsemdområde for skred.		
Kvikkleire	Liv og helse	Ytre Miljø	Mat. verdiar/samfunn
	Innspelet ligg under marin grense. Registrert lausmassestype er Morene-materiale, usammenhengende eller tynt dekke over berggrunnen.		
Flaum	Liv og helse	Ytre Miljø	Mat. verdiar/samfunn
	Innspelet ligg ikkje innanfor fare-/eit aktsemdområde for flaum.		
Stormflo/havnivåstigning	Liv og helse	Ytre Miljø	Mat. verdiar/samfunn
	Deler av innspelet vil vera utsett for risiko for stormflo og havnivåstigning		
Menneske- og verksemdbaserte farar			
Trafikktryggleik	Liv og helse	Ytre Miljø	Mat. verdiar/samfunn
	Det er ikkje etablert fortau eller veglys langs privat tilkomstveg. Langs fv. 4990 er det etablert fortau og veglys, på motsett side av fv. utan etablert overgang. Trafikktryggleik må vera tema i ev. reguleringsplan for området.		
Forureina grunn	Liv og helse	Ytre Miljø	Mat. verdiar/samfunn
	Det er ikkje registrert forureina grunn i nærleiken av innspelet		
Støy	Liv og helse	Ytre Miljø	Mat. verdiar/samfunn
	Det er ingen kjende støykjelder i nærleiken av innspelet, og innspelet vil ikkje medføre støy i seg sjølv.		
Stråling frå høgspent	Liv og helse	Ytre Miljø	Mat. verdiar/samfunn
	Det går ikkje høgspenteledning gjennom innspelet.		
Innsatstid brann	Næraste brannstasjon ligg i Førde, om lag 10 km frå innspelet i luftlinje.		

Samla vurdering og tilråding:

Naturmangfald	Friluftsliv	Landskap	Kulturminne og kulturmiljø	Naturressursar	Teknisk infrastruktur	Nærmiljø og stadutvikling	Karbonrike areal	Næringsliv og sysselsetting
0	1: -2 2: -1	-1	0	0	1: -1 2: 0	1: +2 2: 0	0	X

1: Innspelet inneber ei utviding av eksisterande spreidd bustadområde, der konsekvensane av justeringa er vurdert å vera avgrensa. Det er etablert infrastruktur og området ligg svært sentralt til på Valevåg. Det er i utgangspunktet uheldig å etablere bustadområde i strandsone, både med omsyn til friluftsliv og tilgjenge, men òg av landskapsmessige omsyn. Innspelet vert på bakgrunn av dette ikkje tilrådd.

2: Innspeletområde er i dag bygd ned, og det er etablert infrastruktur. Innspelet vil medføre meir privatisering av strandsone, og er ikkje vurdert å vera i tråd med strandsonerettleiaren/SPR. Innspelet vert på bakgrunn av dette ikkje tilrådd.

Området er vist som bustad i gjeldande kommuneplan. Eventuelle endringar må vurderast i samband med ei reguleringsendring av gjeldande reguleringsplan for området.

ROS-analyse: Kvikkleire, stormflo/havnivåstigning. trafikktryggleik

Fagleg tilråding innspel 1 (23.2271) og 2 (23.3493): Negativ tilråding.